



АДМИНИСТРАЦИЯ
ДОБРЯНСКОГО ГОРОДСКОГО ОКРУГА

ПОСТАНОВЛЕНИЕ

26.01.2024

№ 224

г.Добрянка

**О назначении общественных
обсуждений**

В соответствии со статьей 5.1, частями 5-11 статьи 46 Градостроительного кодекса Российской Федерации, пунктом 26 части 1 статьи 16, статьей 28 Федерального закона Российской Федерации от 06 октября 2003 г. № 131-ФЗ «Об общих принципах организации местного самоуправления в Российской Федерации», статьей 7 Федерального закона Российской Федерации от 14 марта 2022 г. № 58-ФЗ «О внесении изменений в отдельные законодательные акты Российской Федерации», Уставом Добрянского городского округа, решением Думы Добрянского городского округа от 30 сентября 2020 г. № 298 «Об утверждении Положения об организации и проведении общественных обсуждений, публичных слушаний по вопросам градостроительной деятельности в Добрянском городском округе», обращением от 12 января 2024 г. № 265-02-07вн-42 администрация округа ПОСТАНОВЛЯЕТ:

1. Провести в границах территории кадастрового квартала 59:18:0450101, расположенного в д. Городище Добрянского городского округа Пермского края, общественные обсуждения по проекту внесения изменений в документацию по планировке территории «Проект межевания территории населенного пункта - деревня Городище, Добрянский городской округ, Пермский край, в границах кадастрового квартала 59:18:0450101», утвержденный постановлением администрации Добрянского городского округа от 20 сентября 2023 г. № 2984 (далее - Проект).

2. Срок проведения общественных обсуждений по Проекту - с 07 февраля 2024 года по 21 февраля 2024 года.

3. Определить местами размещения оповещения о начале общественных обсуждений информационные стенды по адресам:

Пермский край, г. Добрянка, ул. Копылова, д. 114, (административное здание);

Пермский край, Добрянский городской округ, д. Залесная,



пер. Советский, д. 3 (административное здание).

4. Открытие экспозиции состоится 07 февраля 2024 года в здании управления градостроительства и архитектуры по адресу: 618740, Пермский край, г. Добрянка, ул. Копылова, д. 114, в здании территориального отдела в деревне Залесная администрации Добрянского городского округа по адресу: Пермский край, Добрянский городской округ, д. Залесная, пер. Советский, д. 3.

Срок проведения экспозиции: с 07 февраля 2024 г. по 14 февраля 2024 г. с понедельника по четверг с 8.30 час до 13.00 час. и с 14.00 час. до 17.30 час., в пятницу с 8.30 час до 13.00 час. и с 14.00 час. до 16.30 час. по местному времени.

5. В состав организационного комитета по организации общественных обсуждений включить:

Степанову Елену Михайловну, начальника управления градостроительства и архитектуры администрации Добрянского городского округа, главного архитектора городского округа, председателя комиссии;

Якушеву Наталию Юрьевну, консультанта управления градостроительства и архитектуры администрации Добрянского городского округа, секретаря комиссии;

Касаткину Венеру Раисовну, заместителя начальника управления имущественных и земельных отношений администрации Добрянского городского округа;

Онучина Антона Владимировича, директора МКУ «Добрянский городской информационный центр»;

Котельникову Елену Анатольевну, начальника юридического управления администрации Добрянского городского округа;

Семенова Сергея Александровича, начальника территориального отдела в д. Залесная.

6. Утвердить порядок учета предложений и замечаний по проекту внесения изменений в документацию по планировке территории «Проект межевания территории населенного пункта – деревня Городище, Добрянский городской округ, Пермский край, в границах кадастрового квартала 59:18:0450101», утвержденный постановлением администрации Добрянского городского округа от 20 сентября 2023 г. № 2984 и участия граждан в его обсуждении согласно приложению к настоящему постановлению.

7. Разместить Проект постановления на официальном сайте Добрянского городского округа в информационно-телекоммуникационной сети Интернет <http://добрянка.рус/>.

8. Разместить настоящее постановление на официальном сайте правовой информации Добрянского городского округа в информационно-телекоммуникационной сети Интернет с доменным именем dobr-pravo.ru.

9. Контроль за исполнением настоящего постановления возложить на первого заместителя главы администрации Добрянского городского округа.

Глава городского округа –
глава администрации
Добрянского городского округа



Д.В. Антонов



ПОРЯДОК

учета предложений и замечаний по проекту внесения изменений в документацию по планировке территории «Проект межевания территории населенного пункта – деревня Городище, Добрянский городской округ, Пермский край, в границах кадастрового квартала 59:18:0450101», утвержденный постановлением администрации Добрянского городского округа от 20 сентября 2023 г. № 2984 и участия граждан в его обсуждении

1. Предложения и замечания по проекту внесения изменений в документацию по планировке территории «Проект межевания территории населенного пункта – деревня Городище, Добрянский городской округ, Пермский край, в границах кадастрового квартала 59:18:0450101», утвержденный постановлением администрации Добрянского городского округа от 20 сентября 2023 г. № 2984 (далее - Проект), принимаются от граждан Российской Федерации, постоянно проживающих в границах территории кадастрового квартала 59:18:0450101, расположенного в д. Городище Добрянского городского округа Пермского края, и достигших возраста 18 лет, прошедших идентификацию в соответствии с частью 12 статьи 5.1 Градостроительного кодекса Российской Федерации.

2. Предложения и замечания граждан принимаются со дня опубликования (обнародования) оповещения о начале общественных обсуждений по Проекту по 14 февраля 2024 г. включительно. Предложения и замечания, направленные по истечении указанного срока, не рассматриваются.

3. Предложения и замечания направляются по электронной почте или в письменном виде на бумажных носителях посредством почтовой связи по форме согласно приложению к настоящему Порядку.

4. Предложения и замечания принимаются организационным комитетом по подготовке и организации проведения общественных обсуждений в письменной форме посредством почтовой связи на адрес: 618740, Пермский край, г. Добрянка, ул. Советская, д. 14, с пометкой на конверте «В организационный комитет по подготовке и организации проведения общественных обсуждений по Проекту», через интернет-приемную Добрянского городского округа, расположенную на официальном сайте в сети «Интернет»: <http://добрянка.рус/>, через интернет-приемную «Интернет-приемная Пермского края», расположенную на официальном сайте в сети «Интернет»: <http://reception.permkrai.ru>, посредством электронной почты по адресу: uga@dobrraion.ru, посредством записи в книге (журнале) учета посетителей экспозиции проекта, подлежащего рассмотрению на общественных обсуждениях.

5. Все замечания и предложения по Проекту подлежат рассмотрению при условии представления участниками общественных обсуждений сведений

о себе с приложением документов, подтверждающих такие сведения (в целях идентификации):

для физических лиц: фамилия, имя, отчество (при наличии), дата рождения, адрес места жительства (регистрации);

для юридических лиц: наименование, основной государственный регистрационный номер, место нахождения и адрес.

6. Поступившие предложения и замечания рассматриваются на заседании организационного комитета по подготовке и организации проведения общественных обсуждений.

7. На основании протокола общественных обсуждений Организационный комитет осуществляет подготовку заключения о результатах общественных обсуждений с указанием аргументированных рекомендаций о целесообразности или нецелесообразности учета внесенных участниками общественных обсуждений предложений и замечаний и выводы по результатам общественных обсуждений.

8. Обсуждение проекта решения проводится в форме общественных обсуждений в порядке, установленном статьей 5.1 Градостроительного кодекса Российской Федерации и Положением об организации и проведении общественных обсуждений, публичных слушаний по вопросам градостроительной деятельности в Добрянском городском округе, утвержденным решением Думы Добрянского городского округа от 30 сентября 2020 г. № 298.



Приложение
к Порядку учета предложений и замечаний замечания по проекту внесения изменений в документацию по планировке территории «Проект межевания территории населенного пункта – деревня Городище, Добрянский городской округ, Пермский край, в границах кадастрового квартала 59:18:0450101», утвержденный постановлением администрации Добрянского городского округа от 20 сентября 2023 г. № 2984 и участия граждан в его обсуждении

ПРЕДЛОЖЕНИЯ И ЗАМЕЧАНИЯ

замечания по проекту внесения изменений в документацию по планировке территории «Проект межевания территории населенного пункта – деревня Городище, Добрянский городской округ, Пермский край, в границах кадастрового квартала 59:18:0450101», утвержденный постановлением администрации Добрянского городского округа от 20 сентября 2023 г. № 2984

Фамилия, имя, отчество гражданина _____

Год рождения _____

Адрес места жительства _____

Номер телефона/электронная почта _____

Личная подпись и дата _____



Внесение изменений в документацию по планировке территории «Проект межевания территории населенного пункта – деревня Городище, Добрянский городской округ, Пермский край, в границах кадастрового квартала 59:18:0450101», утвержденный постановлением администрации Добрянского городского округа от 20.09.2023 г. № 2984»

Пермь, 2023

13-2023-ПМТ

Согласовано			
Разработка			
Взам.иев.№			
Подп. И дата			
Инв. №			

Изм.	Кол.уч	Лист	Недок.	Подпись	Дата	Стадия	Лист	Листов
						ПМТ	1	134
Исполнитель	Мачинская В.С.				09.09.2024	Филиал ППК Роскадастр по Пермскому краю		
Руководитель	Абашева А.З.				09.09.2024			



Внесение изменений в документацию по планировке территории «Проект межевания территории населенного пункта – деревня Городище, Добрянский городской округ, Пермский край, в границах кадастрового квартала 59:18:0450101», утвержденный постановлением администрации Добрянского городского округа от 20.09.2023 г. № 2984»



СОСТАВ ПРОЕКТА

№ тома	Обозначение	Наименование	Примечание
1	13-2023-ПМТ.ПЗ	Основная часть проекта межевания территории	
2	13-2023-ПМТ.МО	Материалы по обоснованию проекта межевания территории	

СОДЕРЖАНИЕ

№ п/п	Наименование	Лист
Том 1	Основная часть проекта межевания территории	3
1.1.	Текстовая часть	4
1.1.1.	Основные положения	4
1.1.2.	Общая характеристика объекта проектирования	6
1.1.3.	Описание предлагаемых проектных решений	9
1.1.4.	Установление публичных сервитутов, обременений	13
1.1.5.	Перечень и сведения о площади и виде разрешенного использования земельных участков фактического землепользования	15
1.1.6.	Перечень и сведения о площади и виде разрешенного использования образуемых земельных участков	57
1.1.7.	Целевое назначение лесов	67
1.1.8.	Основные технико-экономические показатели проекта межевания территории	67
1.1.9.	Сведения о границах территории, в отношении которой утвержден проект межевания	67
1.1.9.1.	Ведомость координат поворотных точек границ красных линий	71
1.1.9.2.	Ведомость координат поворотных точек границ формируемых и изменяемых земельных участков	83
1.2.	Графическая часть	129
	Чертеж межевания территории М 1:1500	130
Том 2	Материалы по обоснованию проекта межевания территории	131
2.1.	Границы особо охраняемых природных территорий	132
2.2.	Границы территорий объектов культурного наследия	132
2.3.	Границы лесничеств, участковых лесничеств, лесных кварталов, лесотаксационных выделов или частей лесотаксационных выделов	132
	Чертеж фактического землепользования М 1:2000	133
	Чертеж границ зон с особыми условиями использования территорий М 1:2000	134

Взаим. инв. №	
Подп. и дата	
Ин. № подл.	

Изм.	Кол.уч.	Лист	№	Подпись	Дата	13-2023-ПМТ	Лист
							2
							2

Внесение изменений в документацию по планировке территории «Проект межевания территории населенного пункта – деревня Городище, Добрянский городской округ, Пермский край, в границах кадастрового квартала 59:18:0450101», утвержденный постановлением администрации Добрянского городского округа от 20.09.2023 г. № 2984»

**Том 1
Основная часть**

Пермь, 2023

Согласовано	
Разработка	

Взам. иев. №	
Подп. И дата	

Инв. №	

Изм.	Кол.уч	Лист	№ док.	Подпись	Дата
					09.01.2024
					09.01.2024

13-2023-ПМТ

Стадия	Лист	Листов
ПМТ	3	133
Филиал ППК Роскадастр ³ по Пермскому краю		

Внесение изменений в документацию по планировке территории «Проект межевания территории населенного пункта – деревня Городище, Добрянский городской округ, Пермский край, в границах кадастрового квартала 59:18:0450101», утвержденный постановлением администрации Добрянского городского округа от 20.09.2023 г. № 2984»

20.09.2023 г. № 2984»

1.1.1. Основные положения

Проект межевания территории кадастрового квартала 59:18:0450101, расположенного по адресу: Пермский край, Добрянский городской округ, д. Городище, разработан в рамках договора субподряда на выполнение работ по разработке проекта межевания территории и проведению комплексных кадастровых работ от 20.04.2023 г. № 106/2023/ЕП.

Целью разработки проекта межевания территории является:

- составление перечня сведений о площади уточняемых, образуемых земельных участков, в том числе с указанием возможных способов их образования;
- составление перечня сведений о площади образуемых земельных участков, которые будут отнесены к территориям общего пользования или имуществу общего пользования;
- установление красных линий (проектируемых);
- установление отступа от красных линий в целях определения мест допустимого размещения зданий, строений, сооружений;
- установление границ образуемых, уточняемых и (или) изменяемых земельных участков;
- установление границ зон действия публичных сервитутов.

При разработке проекта межевания территории была использована следующая нормативная документация:

- Градостроительный кодекс Российской Федерации от 29.12.2004 № 190-ФЗ;
- Земельный кодекс Российской Федерации от 25.10.2001 № 136-ФЗ;
- СП 42.13330.2016. Свод правил. Градостроительство. Планировка и застройка городских и сельских поселений. Актуализированная редакция СНиП 2.07.01-89*;
- Инструкция о порядке проектирования и установления красных линий в городах и других поселениях Российской Федерации РДС 30-201-98;
- Генеральный план Добрянского городского округа Пермского края, утверждённый решением Думой Добрянского городского округа Пермского края от 26.08.2021 №471 «Об утверждении Генерального плана Добрянского городского округа Пермского края»;
- Правила землепользования и застройки Добрянского городского округа Пермского края, утвержденные Постановлением администрации Добрянского городского округа от 20.09.2021 № 1878 «Об утверждении правил землепользования и застройки Добрянского городского округа Пермского края»;
- Градостроительная, землеустроительная документация, материалы и данные федерального, территориальных и ведомственных картографо-геодезических фондов, ситуационные планы, содержащихся в технических паспортах расположенных на земельных участках объектов недвижимости, планово-картографические материалы. документы о правах на землю и иные документы, содержащие сведения о местоположении границ земельных участков (материалы инвентаризации – межевания земельных участков).



При разработке проекта межевания территории использованы следующие исходные данные:

- Постановление администрации Добрянского городского округа от 11.04.2023 г. № 1012 «О подготовке проекта межевания территории населенного пункта – деревня Городище, Добрянский городской округ, Пермский край, в границах кадастрового квартала 59:18:0450101»;
- Кадастровый план территории кадастрового квартала 59:18:0450101;
- Кадастровый план территории кадастрового квартала 59:18:0000000.



1.1.2. Общая характеристика объекта проектирования

Разработка проекта межевания территории осуществляется в отношении кадастрового квартала 59:18:0450101, расположенного в границах населенного пункта д. Городище, Добрянского городского округа Пермского края.

Территория проектирования ограничена территорией кадастрового квартала 59:18:0450101. Местоположение территории кадастрового квартала представлено на рисунках 1, местоположение территории проектирования представлено на рисунке 2.



Рис. 1. Местоположение территории кадастрового квартала 59:18:0450101



Рис. 2. Местоположение территории проектирования

Площадь территории в утвержденных границах проектирования составляет 261121 кв.м. (26,11 га).

Рассматриваемая территория является застроенной, имеется сложившееся землепользование, представленное в основном такими видами использования как Для ведения личного подсобного хозяйства, Для индивидуального жилищного строительства, Для садоводства и огородничества.

Фрагмент карты градостроительного зонирования д. Городище представлен на рисунке 3.

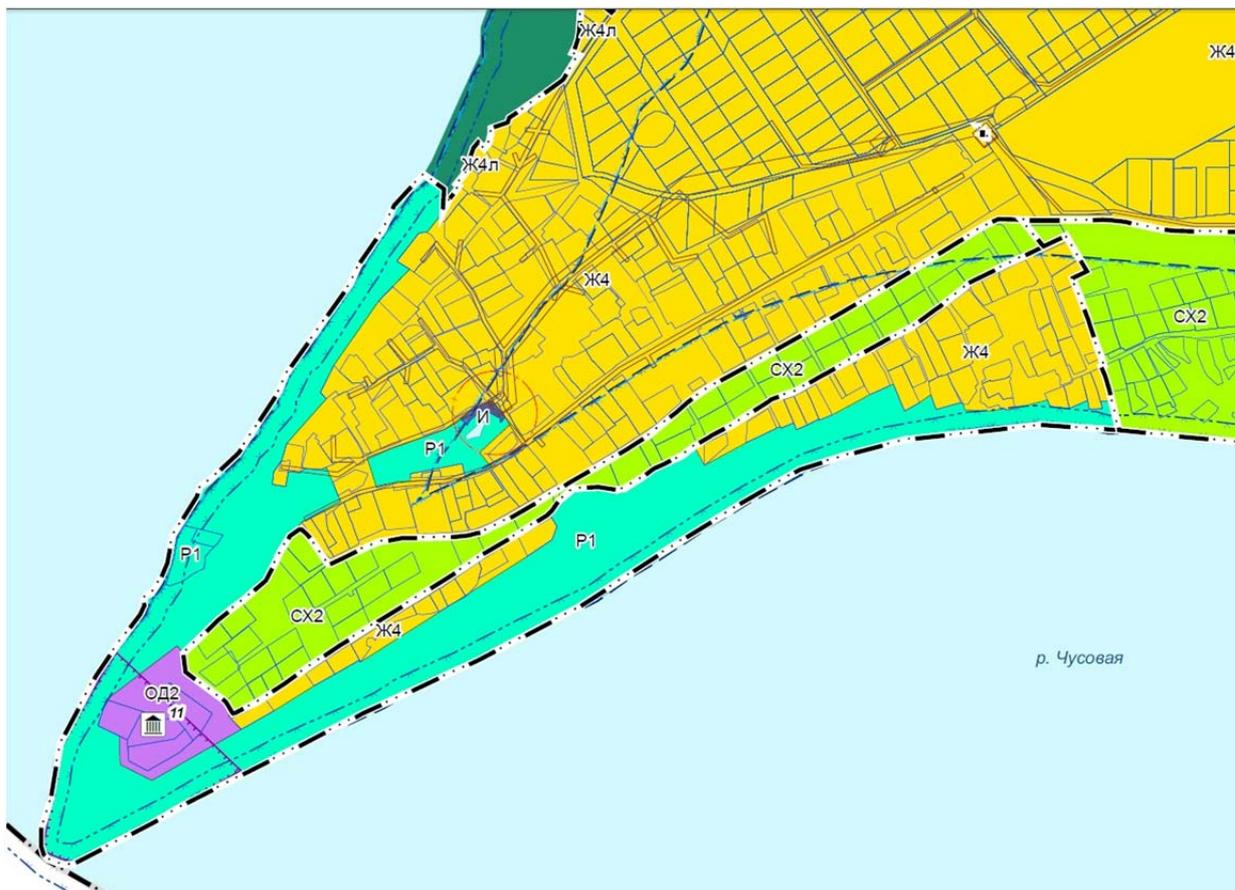


Рис.3 Фрагмент карты градостроительного зонирования д. Городище

В соответствии с Правилами землепользования и застройки Добрянского городского округа Пермского края, утвержденных Постановлением администрации Добрянского городского округа Пермского края, рассматриваемая территория расположена в границах территориальных зон: Ж4 (Зона застройки индивидуальными жилыми домами), Ж4л (Зона застройки индивидуальными жилыми домами), ОД2 (Зона специализированной общественной застройки), Р1 (Зона озелененных территорий общего пользования), И (Зона инженерной инфраструктуры).

В жилых зонах допускается размещение отдельно стоящих, встроенных или пристроенных объектов социального и коммунально-бытового назначения, объектов здравоохранения, объектов дошкольного, начального общего и среднего общего образования, культовых зданий, стоянок автомобильного транспорта, гаражей, объектов, связанных с проживанием граждан и не оказывающих негативного

воздействия на окружающую среду. В состав жилых зон могут включаться также территории, предназначенные для ведения садоводства.

В границах проектируемой территории выявлены:

- 201 земельный участок, местоположение границ которых установлено ранее в результате выполнения работ по межеванию земельных участков,
- 67 ранее учтенных земельных участков, местоположение границ которых не установлено в соответствии с требованиями земельного законодательства.

Подробная информация о земельных участках, расположенных в границах проектируемой территории, приведена в таблице 3 «Перечень и сведения о площади и виде разрешенного использования земельных участков фактического землепользования».



1.1.3. Описание предлагаемых проектных решений

С учетом произведенных измерений и результата анализа имеющихся документов об объектах недвижимости, расположенных в пределах кадастрового квартала 59:18:0450101, проектом межевания предлагается:

1. Установить на территории проектирования красные линии с учетом сформированных земельных участков, с учетом требуемой ширины проезжей части существующих улиц и проездов и предусмотренных проектом изменяемых границ земельных участков. Координаты поворотных точек утверждаемых красных линий приведены в таблице 9 «Ведомость координат поворотных точек утверждаемых красных линий»;

2. В отношении земельных участков, местоположение границ которых не установлено в соответствии с требованиями земельного законодательства, в том числе в случае, если местоположение границ характерных точек границ земельных участков определено с точностью ниже нормативной (для земельных участков, отнесенных к землям населенных пунктов эта величина составляет – 0,1 м), установить местоположение границ таких земельных участков исходя из сведений, содержащихся в документах, подтверждающих право на земельные участки, документах, определявших местоположение границ земельных участков при образовании, в соответствии с фактическим положением границ на местности.

3. Сформировать:

- земельные участки из земель, находящихся в государственной собственности. Подробная информация об образуемых земельных участках представлена в таблице 5. Проектом межевания территории предусматривается уточнение земельных участков (в том числе путем исправления реестровой ошибки). Указанная информация представлена в таблице 4, графическая часть отображена на чертеже межевания территории.

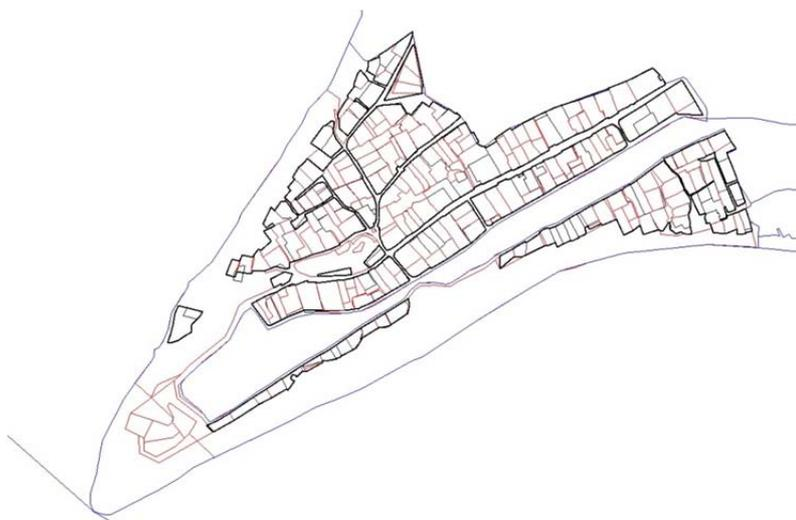


Рис.4 Местоположение утверждаемых красных линий



Рекомендуется внести изменения в Правила землепользования и застройки, а именно: включить земельные участки с кадастровыми номерами 59:18:0450101:412, 59:18:0450101:413 (вид разрешенного использования «Для индивидуального жилищного строительства») в территориальную зону Ж4; скорректировать границы территориальных зон Р1, Ж4.

Рекомендуется внести изменения в сведения о виде разрешенного использования земельных участков, расположенных в границах водоохранной зоны с реестровым номером 59:01-6.1326. Перечень земельных участков, а также сведения о виде разрешенного использования представлен в таблице 1.

Таблица 1

Кадастровый номер	ВРИ по документу	ВРИ по классификатору	Установить ВРИ
59:18:0450101:52	Для ведения личного подсобного хозяйства	Для ведения личного подсобного хозяйства	Для индивидуального жилищного строительства
59:18:0450101:129	Для ведения личного подсобного хозяйства	Для ведения личного подсобного хозяйства	Для индивидуального жилищного строительства
59:18:0450101:139	Для ведения личного подсобного хозяйства	Для ведения личного подсобного хозяйства	Для индивидуального жилищного строительства
59:18:0450101:174	Для ведения личного подсобного хозяйства	Для ведения личного подсобного хозяйства	Для индивидуального жилищного строительства
59:18:0450101:204	Для ведения личного подсобного хозяйства	Для ведения личного подсобного хозяйства	Для индивидуального жилищного строительства
59:18:0450101:75	Для ведения личного подсобного хозяйства	Для ведения личного подсобного хозяйства	Для индивидуального жилищного строительства
59:18:0450101:493	Для личного подсобного хозяйства	Для ведения личного подсобного хозяйства	Для индивидуального жилищного строительства
59:18:0450101:454	Для ведения личного подсобного хозяйства	Для ведения личного подсобного хозяйства	Для индивидуального жилищного строительства
59:18:0450101:40	Для ведения личного подсобного хозяйства	Для ведения личного подсобного хозяйства	Для индивидуального жилищного строительства
59:18:0450101:217	Для ведения личного подсобного хозяйства(расширение существующего земельного участка с кадастровым номером 59:18:0450101:211)	Для ведения личного подсобного хозяйства	Для индивидуального жилищного строительства
59:18:0450101:657	Для ведения личного подсобного хозяйства	Для ведения личного подсобного хозяйства	Для индивидуального жилищного строительства



	подсобного хозяйства	подсобного хозяйства	жилищного строительства
59:18:0450101:142	Для ведения личного подсобного хозяйства	Для ведения личного подсобного хозяйства	Для индивидуального жилищного строительства
59:18:0450101:47	личное подсобное хозяйство	Для ведения личного подсобного хозяйства	Для индивидуального жилищного строительства
59:18:0450101:32	Для ведения личного подсобного хозяйства	Для ведения личного подсобного хозяйства	Для индивидуального жилищного строительства
59:18:0450101:636	Для ведения личного подсобного хозяйства	Для ведения личного подсобного хозяйства	Для индивидуального жилищного строительства
59:18:0450101:169	Для ведения личного подсобного хозяйства	Для ведения личного подсобного хозяйства	Для индивидуального жилищного строительства
59:18:0450101:145	Для ведения личного подсобного хозяйства	Для ведения личного подсобного хозяйства	Для индивидуального жилищного строительства
59:18:0450101:2	Для ведения личного подсобного хозяйства	Для ведения личного подсобного хозяйства	Для индивидуального жилищного строительства
59:18:3630101:2007	Для ведения личного подсобного хозяйства	Для ведения личного подсобного хозяйства	Для индивидуального жилищного строительства



1.1.4. Установление публичных сервитутов, обременений

В пределах территории кадастрового квартала 59:18:0450101 объекты культурного наследия, включенные в единый государственный реестр, либо выявленные объекты культурного наследия приведены в таблице 2.

Таблица 2

Кадастровый номер земельного участка	Адрес земельного участка	Предмет ограничения
59:18:0450101:142	Пермский край, район Добрянский, г Добрянка, д Городище	Границы территории объекта археологического наследия - достопримечательного места "Галкинское I, городище", учетный номер территории 59.18.0.18. Пермский край, Добрянский район, Краснослудское сельское поселение, д.Городище,кад.№ 59:18:0450101:142,земельный участок, категория земель: земли населенных пунктов, разрешенное использование: для ведения личного подсобного хозяйства, общая площадь 1794 кв. м
59:18:0450101:143	Пермский край, район Добрянский, г Добрянка, д Городище	Границы территории объекта культурного наследия "Галкинское I, городище", утвержденные приказом Министерства культуры, молодежной политики и массовых коммуникаций Пермского края от 02.10.2014 № СЭД-27-01-09-442, учтены в ГКН под номером 59.18.0.18
59:18:0450101:144	Пермский край, район Добрянский, г Добрянка, д Городище	Границы территории объекта археологического наследия - Достопримечательного места "Галкинское I", городище", учетный номер территории 59.18.0.18. Пермский край, Добрянский район, Краснослудское сельское поселение, д. Городище,кад.№ 59:18:0450101:144,земельный участок, категория земель: земли населенных пунктов, разрешенное использование: для ведения личного подсобного хозяйства , общая площадь 1500 кв. м

59:18:0450101:145	Пермский край, район Добрянский, г Добрянка, д Городище	границы территории объекта археологического наследия - достопримечательного места "Галкинское I, городище", учетный номер территории 59.18.0.18.
-------------------	--	--

Проектом межевания территории не предусмотрено установление публичных сервитутов на земельных участках.

Информация о зонах с особыми условиями использования территории, установленными в границах проектирования, приведена в таблице 3.

Таблица 3

Номер зоны	Наименование зоны	Тип зоны
59:18-6.513	Охранная зона КТПП 10/0,4кВ № 10095, входящей в состав электросетевого комплекса "Полазна"	Охранная зона инженерных коммуникаций
59:18-6.325	охранная зона ВЛ 0,4кВ от ТП 95	Охранная зона инженерных коммуникаций
59:18-6.400	Охранная зона ВЛ-6 кВ ф. Городище	Охранная зона инженерных коммуникаций
59:18-6.543	ОХРАННАЯ ЗОНА ВЛ-0,4кВ от ТП-95 фидер № 1	Охранная зона инженерных коммуникаций
59:18-6.1252	Охранная зона ВЛ-0,4 кВ ф.№3 оп.10-4-оп.10-5.1, оп.10-5-оп.10-7 от ТП-10131	Охранная зона инженерных коммуникаций



1.1.5. Перечень и сведения о площади и виде разрешенного использования земельных участков фактического землепользования

Таблица 4

Номер земельного участка в соответствии с чертежом межевания	Кадастровый номер	Правовое положение	Адрес (описание местоположения)	Вид разрешенного использования	Площадь ЕГРН, кв.м	Площадь по проекту, кв.м	Примечание
:15659	59:18:0000000:15659	Собственность	Пермский край,г Добрянка,д Городище,ул Центральная,д 11	Для индивидуального жилищного строительства	1100	1474	Местоположение границ земельного участка установлено, требуется исправление реестровой ошибки с целью исключения пересечения со зданием с кадастровым номером 59:18:0450101:456
:1	59:18:0450101:1	Собственность	Пермский край,г Добрянка	для ведения садоводства	640	640	Местоположение границ земельного участка установлено, требуется установление средней квадратической погрешности характерных точек границ участка в соответствии с требованиями действующего законодательства. Конфигурация и площадь участка не изменяются
:10	59:18:0450101:10	Собственность	Пермский край,г Добрянка,д Городище	Для ведения садоводства	608	608	Местоположение границ земельного участка установлено, требуется исправление реестровой ошибки
:100	59:18:0450101:100	Собственность	Пермский край,Город Добрянка,Деревня Городище,Улица Центральная,земельный участок 35А	Для садоводства	464	476	Местоположение границ земельного участка установлено, требуется исправление реестровой ошибки
:101	59:18:0450101:101	Собственность	Пермский край,г Добрянка,д Городище	Для садоводства	978	-	Местоположение границ земельного участка установлено. Границы земельного участка не



Номер земельного участка в соответствии с чертежом межевания	Кадастровый номер	Правовое положение	Адрес (описание местоположения)	Вид разрешенного использования	Площадь ЕГРН, кв.м	Площадь по проекту, кв.м	Примечание
							изменяются.
:102	59:18:0450101:102	Собственность	Пермский край,г Добрянка,д Городище	Для садоводства и огородничества	600	643	Местоположение границ земельного участка не установлено, требуется уточнение
:103	59:18:0450101:103	-	Пермский край,г Добрянка,д Городище	Для садоводства	1200	-	Фактически расположен в другом кадастровом квартале
:104	59:18:0450101:104	Собственность	Пермский край,г Добрянка,д Городище	Для садоводства	540	528	Местоположение границ земельного участка установлено, требуется исправление реестровой ошибки
:105	59:18:0450101:105	Собственность	Пермский край,Город Добрянка,Деревня Городище,Улица Луговая,Земельный участок 11	Для садоводства	600	600	Местоположение границ земельного участка установлено, требуется установление средней квадратической погрешности характерных точек границ участка в соответствии с требованиями действующего законодательства. Конфигурация и площадь участка не изменяются
:106	59:18:0450101:106	Общая долевая собственность	Пермский край,г Добрянка,д Городище	Для садоводства	1200	1141	Местоположение границ земельного участка установлено, требуется исправление реестровой ошибки
:107	59:18:0450101:107	-	Пермский край,г Добрянка,д Городище	Для садоводства и огородничества	1130	1393	Единое землепользование



Номер земельного участка в соответствии с чертежом межевания	Кадастровый номер	Правовое положение	Адрес (описание местоположения)	Вид разрешенного использования	Площадь ЕГРН, кв.м	Площадь по проекту, кв.м	Примечание
:108	59:18:0450101:108	-	Пермский край	-	1009	1157	Обособленный. Местоположение границ земельного участка не установлено, требуется уточнение
:109	59:18:0450101:109	-	Пермский край	-	91	236	Обособленный. Местоположение границ земельного участка не установлено, требуется уточнение
:111	59:18:0450101:111	Собственность	Пермский край,г Добрянка,д Городище	Для садоводства	1000	929	Местоположение границ земельного участка не установлено, требуется уточнение
:113	59:18:0450101:113	Собственность	Пермский край,г Добрянка, д. Городище	Для садоводства	1155	1245	Единое землепользование
:114	59:18:0450101:114	-		-	313	403	Обособленный. Местоположение границ земельного участка установлено, требуется исправление реестровой ошибки
:115	59:18:0450101:115	-		-	842	-	Обособленный, Местоположение границ земельного участка установлено. Границы земельного участка не изменяются.
:116	59:18:0450101:116	Собственность	Пермский край,Город Добрянка,Деревня Городище,Улица Чусовская,Земельный участок 29	Для садоводства	605	-	Местоположение границ земельного участка установлено. Границы земельного участка не изменяются.



Номер земельного участка в соответствии с чертежом межевания	Кадастровый номер	Правовое положение	Адрес (описание местоположения)	Вид разрешенного использования	Площадь ЕГРН, кв.м	Площадь по проекту, кв.м	Примечание
:117	59:18:0450101:117	Собственность	Пермский край,г Добрянка,д Городище	для ведения садоводства	897,2	899	Местоположение границ земельного участка не установлено, требуется уточнение
:118	59:18:0450101:118	-	Пермский край,г Добрянка,д Городище	Для садоводства	1200	-	Не идентифицирован
:119	59:18:0450101:119	Собственность	Пермский край,город Добрянка,д Городище	Для садоводства	1012	1032	Местоположение границ земельного участка установлено, требуется исправление реестровой ошибки
:12	59:18:0450101:12	Собственность	Пермский край,г Добрянка,д Городище	Для ведения личного подсобного хозяйства	1981,6	-	Местоположение границ земельного участка установлено. Границы земельного участка не изменяются.
:120	59:18:0450101:120	Собственность	Пермский край,г Добрянка,д Городище	Для садоводства	566	611	Местоположение границ земельного участка установлено, требуется исправление реестровой ошибки
:121	59:18:0450101:121	Собственность	Пермский край,г Добрянка,д Городище	Для садоводства	748,1	733	Местоположение границ земельного участка не установлено, требуется уточнение
:122	59:18:0450101:122	Собственность	Пермский край,г Добрянка,д Городище	Для садоводства	1600	1572	Местоположение границ земельного участка не установлено, требуется уточнение
:123	59:18:0450101:123	Собственность	Пермский край,г Добрянка,д Городище	Для ведения огородничества	442	-	Местоположение границ земельного участка установлено. Границы земельного участка не изменяются



Номер земельного участка в соответствии с чертежом межевания	Кадастровый номер	Правовое положение	Адрес (описание местоположения)	Вид разрешенного использования	Площадь ЕГРН, кв.м	Площадь по проекту, кв.м	Примечание
:124	59:18:0450101:124	-	Пермский край,г Добрянка,д Городище	Для огородничества	400	-	Единое землепользование (входящие земельные участки 59:18:0450101:125, 59:18:0450101:126)
:125	59:18:0450101:125	-	Пермский край	-	400	-	Дубликат земельного участка с кадастровым номером 59:18:0450101:220
:126	59:18:0450101:126	-	Пермский край	-	160	-	Дубликат земельного участка с кадастровым номером 59:18:0450101:24
:127	59:18:0450101:127	Собственность	Пермский край,г Добрянка,д Городище	Для садоводства	1300	1412	Местоположение границ земельного участка не установлено, требуется уточнение
:128	59:18:0450101:128	Собственность	Пермский край,район Добрянский,г Добрянка,д Городище	Для садоводства	1205	1193	Местоположение границ земельного участка установлено, требуется исправление реестровой ошибки
:129	59:18:0450101:129	Собственность	Пермский край,район Добрянский,г Добрянка,д Городище,ул Цветочная,д 3	Для индивидуального жилищного строительства	1300	1434	Местоположение границ земельного участка не установлено, требуется уточнение
:13	59:18:0450101:13	Собственность	Пермский край,г Добрянка,д Городище	Для ведения личного подсобного хозяйства	1079,9	-	Местоположение границ земельного участка установлено. Границы земельного участка не изменяются
:130	59:18:0450101:130	Собственность	Пермский край,г Добрянка,д Городище	Для садоводства	1394	1401	Местоположение границ земельного участка установлено, требуется исправление реестровой ошибки



Номер земельного участка в соответствии с чертежом межевания	Кадастровый номер	Правовое положение	Адрес (описание местоположения)	Вид разрешенного использования	Площадь ЕГРН, кв.м	Площадь по проекту, кв.м	Примечание
:131	59:18:0450101:131	-	Пермский край,г Добрянка,д Городище	Для садоводства	1100	-	Фактически расположен в кадастровом квартале 59:18:0450101
:133	59:18:0450101:133	-	Пермский край,г Добрянка,д Городище	Для садоводства	1200	-	Фактически расположен в кадастровом квартале 59:18:0450101
:134	59:18:0450101:134	Собственность	Пермский край,г Добрянка,д Городище	Для садоводства	784	-	Единое землепользование
:135	59:18:0450101:135	-	Пермский край	-	365	-	Местоположение границ земельного участка установлено. Границы земельного участка не изменяются
:136	59:18:0450101:136	-	Пермский край	-	419	-	Местоположение границ земельного участка установлено. Границы земельного участка не изменяются
:137	59:18:0450101:137	Собственность	Пермский край,г Добрянка,д Городище	Для садоводства	1000	1016	Местоположение границ земельного участка установлено, требуется исправление реестровой ошибки
:138	59:18:0450101:138	Собственность	Пермский край,Город Добрянка,Деревня Городище,Улица Цветочная,Земельный участок 11	Индивидуальные жилые дома	1750	1856	Местоположение границ земельного участка установлено, требуется исправление реестровой ошибки
:139	59:18:0450101:139	Собственность	Пермский край,город Добрянка,д Городище	Для индивидуального жилищного строительства	1002,9	961	Местоположение границ земельного участка не установлено, требуется уточнение



Номер земельного участка в соответствие с чертежом межевания	Кадастровый номер	Правовое положение	Адрес (описание местоположения)	Вид разрешенного использования	Площадь ЕГРН, кв.м	Площадь по проекту, кв.м	Примечание
:14	59:18:0450101:14	Собственность	Пермский край,Город Добрянка,Деревня Городище,Улица Центральная,Земельный участок 1а	Для ведения личного подсобного хозяйства	1972,8	-	Местоположение границ земельного участка установлено. Границы земельного участка не изменяются
:140	59:18:0450101:140	Собственность	Пермский край,г Добрянка,д Городище	Для садоводства	586,9	645	Местоположение границ земельного участка не установлено, требуется уточнение
:142	59:18:0450101:142	Собственность	Пермский край,район Добрянский,г Добрянка,д Городище	Для индивидуального жилищного строительства	1794	1794	Местоположение границ земельного участка установлено, требуется установление средней квадратической погрешности характерных точек границ участка в соответствии с требованиями действующего законодательства. Конфигурация и площадь участка не изменяются
:143	59:18:0450101:143	Общая долевая собственность	Пермский край,район Добрянский,г Добрянка,д Городище	Для индивидуального жилищного строительства	1780	1780	Местоположение границ земельного участка установлено, требуется установление средней квадратической погрешности характерных точек границ участка в соответствии с требованиями действующего законодательства. Конфигурация и площадь участка не изменяются
:144	59:18:0450101:144	Собственность	Пермский край,район	Для индивидуального	1500	1500	Местоположение границ земельного участка установлено,



Номер земельного участка в соответствии с чертежом межевания	Кадастровый номер	Правовое положение	Адрес (описание местоположения)	Вид разрешенного использования	Площадь ЕГРН, кв.м	Площадь по проекту, кв.м	Примечание
			Добрянский,д Городище	жилищного строительства			требуется установление средней квадратической погрешности характерных точек границ участка в соответствии с требованиями действующего законодательства. Конфигурация и площадь участка не изменяются
:145	59:18:0450101:145	Собственность	Пермский край,район Добрянский,г Добрянка,д Городище	Для индивидуального жилищного строительства	1659	1659	Местоположение границ земельного участка установлено, требуется установление средней квадратической погрешности характерных точек границ участка в соответствии с требованиями действующего законодательства. Конфигурация и площадь участка не изменяются
:146	59:18:0450101:146	Собственность	Пермский край,район Добрянский,г Добрянка,д Городище,ул Чусовская,д 8	Для индивидуального жилищного строительства	600	607	Местоположение границ земельного участка установлено, требуется исправление реестровой ошибки
:147	59:18:0450101:147	Собственность	Пермский край,Городской округ Добрянский,Деревня Городище,Улица Камская,Земельный участок 14	Для ведения садоводства и огородничества	1100	-	Местоположение границ земельного участка установлено. Границы земельного участка не изменяются
:148	59:18:0450101:148	Собственность	Пермский край,г Добрянка,д Городище	Для ведения личного подсобного хозяйства	1292,2	-	Местоположение границ земельного участка установлено. Границы земельного участка не изменяются



Номер земельного участка в соответствии с чертежом межевания	Кадастровый номер	Правовое положение	Адрес (описание местоположения)	Вид разрешенного использования	Площадь ЕГРН, кв.м	Площадь по проекту, кв.м	Примечание
:149	59:18:0450101:149	Собственность	Пермский край,Город Добрянка,Деревня Городище,Улица Центральная,Земельный участок 36	Для ведения личного подсобного хозяйства	1292,2	-	Местоположение границ земельного участка установлено. Границы земельного участка не изменяются
:15	59:18:0450101:15	Собственность	Пермский край,г Добрянка,д Городище	Для ведения личного подсобного хозяйства	1979,3	1979	Местоположение границ земельного участка установлено, требуется установление средней квадратической погрешности характерных точек границ участка в соответствии с требованиями действующего законодательства. Конфигурация и площадь участка не изменяются
:150	59:18:0450101:150	Собственность	Пермский край,г Добрянка,д Городище,ул Луговая	Для садоводства и огородничества	550	-	Местоположение границ земельного участка установлено. Границы земельного участка не изменяются
:151	59:18:0450101:151	Собственность	Пермский край,г Добрянка,д Городище	Для садоводства и огородничества	450	451	Местоположение границ земельного участка установлено, требуется исправление реестровой ошибки
:152	59:18:0450101:152	Собственность	Пермский край,г Добрянка,д Городище	Для ведения садоводства и огородничества	891	-	Местоположение границ земельного участка установлено. Границы земельного участка не изменяются
:153	59:18:0450101:153	Собственность	Пермский край,Город Добрянка,Деревня Городище,Улица Чусовская,Земельный участок	Для ведения садоводства	1218,3	1218	Местоположение границ земельного участка установлено, требуется установление средней квадратической погрешности



Номер земельного участка в соответствии с чертежом межевания	Кадастровый номер	Правовое положение	Адрес (описание местоположения)	Вид разрешенного использования	Площадь ЕГРН, кв.м	Площадь по проекту, кв.м	Примечание
			11				характерных точек границ участка в соответствии с требованиями действующего законодательства. Конфигурация и площадь участка не изменяются
:154	59:18:0450101:154	Собственность	Пермский край,г Добрянка,д Городище	Для садоводства и огородничества	600	572	Местоположение границ земельного участка установлено, требуется исправление реестровой ошибки
:155	59:18:0450101:155	Собственность	Пермский край,г Добрянка,д Городище	Для размещения торгового киоска	7,5	7	Местоположение границ земельного участка установлено, требуется установление средней квадратической погрешности характерных точек границ участка в соответствии с требованиями действующего законодательства. Конфигурация и площадь участка не изменяются
:156	59:18:0450101:156	Общая долевая собственность	Пермский край,г Добрянка,д Городище,ул Центральная,д 37	Для индивидуального жилищного строительства	1127,1	1127	Местоположение границ земельного участка установлено, требуется установление средней квадратической погрешности характерных точек границ участка в соответствии с требованиями действующего законодательства. Конфигурация и площадь участка не изменяются



Номер земельного участка в соответствии с чертежом межевания	Кадастровый номер	Правовое положение	Адрес (описание местоположения)	Вид разрешенного использования	Площадь ЕГРН, кв.м	Площадь по проекту, кв.м	Примечание
:157	59:18:0450101:157	Собственность	Пермский край,г Добрянка,д Городище	Для садоводства и огородничества	600	555	Местоположение границ земельного участка установлено, требуется исправление реестровой ошибки
:159	59:18:0450101:159	Общая долевая собственность	Пермский край,город Добрянка,д Городище,ул Центральная,д 3	Индивидуальные жилые дома	1000	1000	Местоположение границ земельного участка установлено, требуется исправление реестровой ошибки
:16	59:18:0450101:16	Собственность	Пермский край,г Добрянка,д Городище	Для индивидуального жилищного строительства	1481,5	1426	Местоположение границ земельного участка установлено, требуется исправление реестровой ошибки
:162	59:18:0450101:162	Собственность	Пермский край,г Добрянка	Для ведения садоводства и огородничества	600	-	Не идентифицирован
:163	59:18:0450101:163	Собственность	Пермский край,г Добрянка,д Городище	Для индивидуального жилищного строительства	595,3	595	Местоположение границ земельного участка установлено, требуется исправление реестровой ошибки
:164	59:18:0450101:164	Собственность	Пермский край,Город Добрянка,Деревня Городище,Улица Центральная,Земельный участок 25	Для садоводства и огородничества	1764	1839	Местоположение границ земельного участка установлено, требуется исправление реестровой ошибки
:165	59:18:0450101:165	Собственность	Пермский край,г Добрянка,д Городище	Для огородничества	607,4	-	Местоположение границ земельного участка установлено. Границы земельного участка не изменяются



Номер земельного участка в соответствии с чертежом межевания	Кадастровый номер	Правовое положение	Адрес (описание местоположения)	Вид разрешенного использования	Площадь ЕГРН, кв.м	Площадь по проекту, кв.м	Примечание
:166	59:18:0450101:166	Собственность	Пермский край, Город Добрянка, Деревня Городище, Улица Чусовская	для индивидуального жилищного строительства	1046,6	1043	Местоположение границ земельного участка установлено, требуется исправление реестровой ошибки
:168	59:18:0450101:168	Собственность	Пермский край, г Добрянка, д Городище	Для садоводства и огородничества	537	537	Местоположение границ земельного участка установлено, требуется установление средней квадратической погрешности характерных точек границ участка в соответствии с требованиями действующего законодательства. Конфигурация и площадь участка не изменяются
:169	59:18:0450101:169	Собственность	Пермский край, г Добрянка, д Городище	Для индивидуального жилищного строительства	1030,05	1043	Местоположение границ земельного участка установлено, требуется исправление реестровой ошибки
:171	59:18:0450101:171	Собственность	Пермский край, г Добрянка, д Городище	Для садоводства и огородничества	1160,46	1077	Местоположение границ земельного участка установлено, требуется исправление реестровой ошибки
:172	59:18:0450101:172	Собственность	Пермский край, Город Добрянка, Деревня Городище, Улица Чусовская, Земельный участок 8	Для садоводства и огородничества	1078	-	Местоположение границ земельного участка установлено. Границы земельного участка не изменяются
:174	59:18:0450101:174	Собственность	Пермский край, г Добрянка, д Городище	Для индивидуального жилищного	1700	1296	Местоположение границ земельного участка не установлено, требуется уточнение



Номер земельного участка в соответствии с чертежом межевания	Кадастровый номер	Правовое положение	Адрес (описание местоположения)	Вид разрешенного использования	Площадь ЕГРН, кв.м	Площадь по проекту, кв.м	Примечание
				строительства			
:175	59:18:0450101:175	Собственность	Пермский край,г Добрянка,д Городище	Для ведения садоводства и огородничества	947	949	Местоположение границ земельного участка установлено, требуется исправление реестровой ошибки
:176	59:18:0450101:176	Собственность	Пермский край,г Добрянка,д Городище,ул Солнечная,д 19	Для садоводства и огородничества	749	749	Местоположение границ земельного участка установлено, требуется исправление реестровой ошибки
:177	59:18:0450101:177	Собственность	Пермский край,г Добрянка,д Городище	Для садоводства и огородничества	749	-	Местоположение границ земельного участка установлено. Границы земельного участка не изменяются
:178	59:18:0450101:178	Собственность	Пермский край,Городской округ Добрянский,Деревня Городище,Улица Чусовская, Земельный участок 7	Для садоводства и огородничества	1010	1010	Местоположение границ земельного участка установлено, требуется установление средней квадратической погрешности характерных точек границ участка в соответствии с требованиями действующего законодательства. Конфигурация и площадь участка не изменяются
:179	59:18:0450101:179	Собственность	Пермский край,г Добрянка,д Городище	Для ведения садоводства и огородничества	921	921	Местоположение границ земельного участка установлено, требуется исправление реестровой ошибки
:18	59:18:0450101:18	Собственность	Пермский край,г Добрянка,д Городище	Для ведения личного подсобного хозяйства	333	-	Местоположение границ земельного участка установлено. Границы земельного участка не



Номер земельного участка в соответствии с чертежом межевания	Кадастровый номер	Правовое положение	Адрес (описание местоположения)	Вид разрешенного использования	Площадь ЕГРН, кв.м	Площадь по проекту, кв.м	Примечание
							изменяются
:180	59:18:0450101:180	Собственность	Пермский край,г Добрянка,д Городище	Для садоводства и огородничества	1076	1076	Местоположение границ земельного участка установлено, требуется исправление реестровой ошибки
:181	59:18:0450101:181	Собственность	Пермский край,Город Добрянка,Деревня Городище,Улица Чусовская,Земельный участок 1	Индивидуальное жилищное строительство	1039	1039	Местоположение границ земельного участка установлено, требуется установление средней квадратической погрешности характерных точек границ участка в соответствии с требованиями действующего законодательства. Конфигурация и площадь участка не изменяются
:182	59:18:0450101:182	Собственность	Пермский край,Район Добрянский,д Городище	Для садоводства и огородничества	679	-	Местоположение границ земельного участка установлено. Границы земельного участка не изменяются
:183	59:18:0450101:183	Собственность	Пермский край,г Добрянка,д Городище	Для садоводства и огородничества	860	-	Местоположение границ земельного участка установлено. Границы земельного участка не изменяются
:184	59:18:0450101:184	Собственность	Пермский край,г Добрянка,д Городище	Для садоводства и огородничества	930	-	Местоположение границ земельного участка установлено. Границы земельного участка не изменяются
:186	59:18:0450101:186	Собственность	Пермский край,город Добрянка,д Городище	Для ведения личного подсобного хозяйства	806	807	Местоположение границ земельного участка установлено, требуется исправление реестровой ошибки



Номер земельного участка в соответствии с чертежом межевания	Кадастровый номер	Правовое положение	Адрес (описание местоположения)	Вид разрешенного использования	Площадь ЕГРН, кв.м	Площадь по проекту, кв.м	Примечание
:187	59:18:0450101:187	Собственность	Пермский край,город Добрянка,д Городище	Для ведения личного подсобного хозяйства	773	786	Местоположение границ земельного участка установлено, требуется исправление реестровой ошибки
:188	59:18:0450101:188	Собственность	Пермский край,г Добрянка	Индивидуальные жилые дома	1106	1156	Местоположение границ земельного участка установлено, требуется исправление реестровой ошибки
:189	59:18:0450101:189	Собственность	Пермский край,р-н Добрянский,г Добрянка,д Городище	Для садоводства и огородничества	510	-	Местоположение границ земельного участка установлено. Границы земельного участка не изменяются
:19	59:18:0450101:19	Собственность	Пермский край,г Добрянка,д Городище	Для ведения садоводства	377	381	Местоположение границ земельного участка не установлено, требуется уточнение
:190	59:18:0450101:190	Собственность	Пермский край,р-н Добрянский,г Добрянка,д Городище	Для садоводства и огородничества	728	728	Местоположение границ земельного участка установлено. Границы земельного участка не изменяются
:192	59:18:0450101:192	Собственность	Пермский край,район Добрянский,д Городище	Для ведения садоводства и огородничества	753	-	Местоположение границ земельного участка установлено. Границы земельного участка не изменяются
:193	59:18:0450101:193	Собственность	Пермский край,район Добрянский,г Добрянка,д Городище	Для ведения садоводства и огородничества	618	630	Местоположение границ земельного участка установлено, требуется исправление реестровой ошибки
:194	59:18:0450101:194	Общая долевая собственность	Пермский край,район Добрянский,г Добрянка,д	Для ведения садоводства	735,1	824	Местоположение границ земельного участка не установлено, требуется



Номер земельного участка в соответствии с чертежом межевания	Кадастровый номер	Правовое положение	Адрес (описание местоположения)	Вид разрешенного использования	Площадь ЕГРН, кв.м	Площадь по проекту, кв.м	Примечание
			Городище				уточнение
:196	59:18:0450101:196	Общая долевая собственность	Пермский край, район Добрянский, г Добрянка, д Городище	Для ведения личного подсобного хозяйства	1700	-	Местоположение границ земельного участка не установлено, требуется уточнение
:197	59:18:0450101:197	Собственность	Пермский край, город Добрянка, д Городище, переулок Набережный, д 7	Индивидуальное жилищное строительство	605	605	Местоположение границ земельного участка установлено, требуется установление средней квадратической погрешности характерных точек границ участка в соответствии с требованиями действующего законодательства. Конфигурация и площадь участка не изменяются
:199	59:18:0450101:199	Собственность	Пермский край, г Добрянка, д Городище, ул Цветочная, д 6, Краснослудское с/п	Для ведения садоводства и огородничества	1200	1230	Местоположение границ земельного участка не установлено, требуется уточнение
:2	59:18:0450101:2	Собственность	Пермский край, г Добрянка, д Городище	Для индивидуального жилищного строительства	630,5	656	Местоположение границ земельного участка установлено, требуется исправление реестровой ошибки
:20	59:18:0450101:20	Общая совместная собственность	Пермский край, г Добрянка	Для садоводства	552,6	-	Местоположение границ земельного участка установлено. Границы земельного участка не изменяются
:200	59:18:0450101:200	Собственность	Пермский край, район Добрянский, г Добрянка, д Городище	Для ведения садоводства и огородничества	600	446	Местоположение границ земельного участка не установлено, требуется уточнение



Номер земельного участка в соответствии с чертежом межевания	Кадастровый номер	Правовое положение	Адрес (описание местоположения)	Вид разрешенного использования	Площадь ЕГРН, кв.м	Площадь по проекту, кв.м	Примечание
:202	59:18:0450101:202	Собственность	Пермский край,Город Добрянка,Деревня Городище,Улица Цветочная,Земельный участок 7	Для ведения садоводства и огородничества	1320	1370	Местоположение границ земельного участка установлено, требуется исправление реестровой ошибки
:203	59:18:0450101:203	Общая долевая собственность	Пермский край,район Добрянский,г Добрянка,д Городище	под домами индивидуальной жилой застройки	1437	1288	Местоположение границ земельного участка установлено, требуется исправление реестровой ошибки
:204	59:18:0450101:204	Собственность	Пермский край,район Добрянский,г Добрянка,д Городище	Для индивидуального жилищного строительства	1000	900	Местоположение границ земельного участка не установлено, требуется уточнение
:206	59:18:0450101:206	Собственность	Пермский край,р-н Добрянский,д Городище	Для садоводства и огородничества	792	792	Местоположение границ земельного участка установлено, требуется исправление реестровой ошибки
:208	59:18:0450101:208	Собственность	Пермский край,г.о. Добрянский,д Городище,ул Солнечная,зу 17	Для садоводства и огородничества	600	660	Местоположение границ земельного участка установлено, требуется исправление реестровой ошибки
:209	59:18:0450101:209	Собственность	Пермский край,район Добрянский,г Добрянка,д Городище	личное подсобное хозяйство	490	514	Местоположение границ земельного участка установлено, требуется исправление реестровой ошибки
:21	59:18:0450101:21	Собственность	Пермский край,г Добрянка,д Городище	Для садоводства	388,9	402	Местоположение границ земельного участка установлено, требуется исправление реестровой ошибки



Номер земельного участка в соответствии с чертежом межевания	Кадастровый номер	Правовое положение	Адрес (описание местоположения)	Вид разрешенного использования	Площадь ЕГРН, кв.м	Площадь по проекту, кв.м	Примечание
:210	59:18:0450101:210	Собственность	Пермский край,АО Добрянский,д Городище	Для ведения личного подсобного хозяйства	999	999	Местоположение границ земельного участка установлено, требуется исправление реестровой ошибки
:211	59:18:0450101:211	Собственность	Пермский край,Город Добрянка,Деревня Городище,Улица Луговая	Для индивидуального жилищного строительства	998	998	Местоположение границ земельного участка установлено, требуется исправление реестровой ошибки
:212	59:18:0450101:212	Собственность	Пермский край,р-н Добрянский,д Городище	Для ведения личного подсобного хозяйства со строительством индивидуального дома	1500	-	Фактически расположен в кадастровом квартале 59:18:3630104
:214	59:18:0450101:214	Собственность	Пермский край,Город Добрянка,Деревня Городище,Улица Центральная,Земельный участок 46	Для ведения личного подсобного хозяйства	550	-	Местоположение границ земельного участка установлено. Границы земельного участка не изменяются
:215	59:18:0450101:215	Собственность	Пермский край,Город Добрянка,Деревня Городище,Улица Цветочная,Земельный участок 9А	Ведение садоводства	812	823	Местоположение границ земельного участка установлено, требуется исправление реестровой ошибки
:216	59:18:0450101:216	Собственность	Пермский край,г Добрянка,д Городище,ул Луговая,д 19	Для индивидуального жилищного строительства	876	876	Местоположение границ земельного участка установлено, требуется исправление реестровой ошибки



Номер земельного участка в соответствии с чертежом межевания	Кадастровый номер	Правовое положение	Адрес (описание местоположения)	Вид разрешенного использования	Площадь ЕГРН, кв.м	Площадь по проекту, кв.м	Примечание
:217	59:18:0450101:217	Собственность	Пермский край,г Добрянка,д Городище	Для индивидуального жилищного строительства	565	565	Местоположение границ земельного участка установлено, требуется исправление реестровой ошибки
:218	59:18:0450101:218	Собственность	Пермский край,г Добрянка,д Городище	индивидуальное жилищное строительство	700	947	Местоположение границ земельного участка не установлено, требуется уточнение
:219	59:18:0450101:219	Собственность	Пермский край,Городской округ Добрянский,Деревня Городище,Улица Центральная,Земельный участок 32	Индивидуальное жилищное строительство	917	-	Местоположение границ земельного участка установлено. Границы земельного участка не изменяются
:22	59:18:0450101:22	Собственность	Пермский край,Город Добрянка,Деревня Городище,Улица Центральная,Земельный участок 56	Для ведения садоводства	933,4	-	Местоположение границ земельного участка установлено. Границы земельного участка не изменяются
:221	59:18:0450101:221	-	Пермский край,город Добрянка,д Городище,ЭСК «Полазна» ВЛ-6 кВ ф. Городище	Под объекты инженерного оборудования электроснабжения (под ТП № 95, под опорами №№ 49-56, ВЛ-6кВ ф. Городище, входящей в состав ЭСК Полазна", принадлежащего	40	40	Местоположение границ земельного участка установлено, требуется исправление реестровой ошибки



Номер земельного участка в соответствии с чертежом межевания	Кадастровый номер	Правовое положение	Адрес (описание местоположения)	Вид разрешенного использования	Площадь ЕГРН, кв.м	Площадь по проекту, кв.м	Примечание
				"МРСК Урала""			
:225	59:18:0450101:225	Собственность	Пермский край,Город Добрянка,Деревня Городище,Улица Чусовская,земельный участок 18	Для индивидуального жилищного строительства	810	-	Местоположение границ земельного участка установлено. Границы земельного участка не изменяются
:226	59:18:0450101:226	Собственность	Пермский край,город Добрянка,д Городище	Для садоводства и огородничества	600	-	Не идентифицирован
:23	59:18:0450101:23	Собственность	Пермский край,г Добрянка,д Городище	Для ведения садоводства	477,7	489	Местоположение границ земельного участка установлено, требуется исправление реестровой ошибки
:24	59:18:0450101:24	Собственность	Пермский край,г Добрянка,д Городище	Для ведения садоводства	172,5	164	Местоположение границ земельного участка установлено, требуется исправление реестровой ошибки
:25	59:18:0450101:25	Собственность	Пермский край,Город Добрянка,Деревня Городище,Улица Центральная,Земельный участок 58	индивидуальное жилищное строительство	1313,7	-	Местоположение границ земельного участка установлено. Границы земельного участка не изменяются
:26	59:18:0450101:26	Общая долевая собственность	Пермский край,г Добрянка,д Городище	Для ведения садоводства	1158,1	-	Местоположение границ земельного участка установлено. Границы земельного участка не изменяются



Номер земельного участка в соответствии с чертежом межевания	Кадастровый номер	Правовое положение	Адрес (описание местоположения)	Вид разрешенного использования	Площадь ЕГРН, кв.м	Площадь по проекту, кв.м	Примечание
:27	59:18:0450101:27	Собственность	Пермский край,г.о. Добрянский,д Городище,ул Центральная,зу 23А	Для индивидуального жилищного строительства	1086	1110	Местоположение границ земельного участка установлено, требуется исправление реестровой ошибки
:28	59:18:0450101:28	Собственность	Пермский край,г Добрянка,д Городище	Для индивидуального жилищного строительства	697	-	Местоположение границ земельного участка установлено. Границы земельного участка не изменяются
:29	59:18:0450101:29	Общая долевая собственность	Пермский край,г Добрянка,д Городище	Для индивидуального жилищного строительства	248,2	248	Местоположение границ земельного участка установлено, требуется установление средней квадратической погрешности характерных точек границ участка в соответствии с требованиями действующего законодательства. Конфигурация и площадь участка не изменяются
:3	59:18:0450101:3	Собственность	Пермский край,город Добрянка,д Городище,с/т 'Городище'	Для ведения садоводства	881,6	-	Местоположение границ земельного участка установлено. Границы земельного участка не изменяются
:30	59:18:0450101:30	Собственность	Пермский край,г Добрянка,д Городище	Индивидуальное жилищное строительство	737,5	855	Местоположение границ земельного участка установлено, требуется исправление реестровой ошибки



Номер земельного участка в соответствии с чертежом межевания	Кадастровый номер	Правовое положение	Адрес (описание местоположения)	Вид разрешенного использования	Площадь ЕГРН, кв.м	Площадь по проекту, кв.м	Примечание
:31	59:18:0450101:31	Собственность	Пермский край,г Добрянка,д Городище	Для индивидуального жилищного строительства	680,8	713	Местоположение границ земельного участка установлено, требуется исправление реестровой ошибки
:32	59:18:0450101:32	Собственность	Пермский край,г Добрянка,д Городище	Для индивидуального жилищного строительства	466	466	Местоположение границ земельного участка установлено, требуется установление средней квадратической погрешности характерных точек границ участка в соответствии с требованиями действующего законодательства. Конфигурация и площадь участка не изменяются
:33	59:18:0450101:33	Собственность	Пермский край,Город Добрянка,Деревня Городище,Улица Луговая,Земельный участок 2	для индивидуального жилищного строительства	924	-	Местоположение границ земельного участка установлено. Границы земельного участка не изменяются
:34	59:18:0450101:34	-	Пермский край,г Добрянка,д Городище	Для садоводства	800	-	Не идентифицирован
:35	59:18:0450101:35	-	Пермский край,г Добрянка,д Городище	Для ведения огородничества	354	-	Не идентифицирован
:36	59:18:0450101:36	Общая долевая собственность	Пермский край,г Добрянка,д Городище	Для садоводства	1250	1334	Местоположение границ земельного участка установлено, требуется исправление реестровой ошибки



Номер земельного участка в соответствии с чертежом межевания	Кадастровый номер	Правовое положение	Адрес (описание местоположения)	Вид разрешенного использования	Площадь ЕГРН, кв.м	Площадь по проекту, кв.м	Примечание
:37	59:18:0450101:37	-	Пермский край,г Добрянка,д Городище	Для садоводства	400	488	Местоположение границ земельного участка не установлено, требуется уточнение
:378	59:18:0450101:378	Общая долевая собственность	Пермский край,город Добрянка,д Городище,ул Центральная,д 45	под домами индивидуальной жилой застройки (для размещения существующего жилого дома)	346	346	Местоположение границ земельного участка установлено, требуется установление средней квадратической погрешности характерных точек границ участка в соответствии с требованиями действующего законодательства. Конфигурация и площадь участка не изменяются
:379	59:18:0450101:379	Собственность	Пермский край,город Добрянка,д Городище	для садоводства и огородничества	450	454	Местоположение границ земельного участка установлено, требуется исправление реестровой ошибки
:38	59:18:0450101:38	Собственность	Пермский край,Город Добрянка,Деревня Городище,Улица Центральная,Земельный участок 2	Для ведения личного подсобного хозяйства	2500	-	Местоположение границ земельного участка установлено. Границы земельного участка не изменяются
:380	59:18:0450101:380	Собственность	Пермский край,город Добрянка,д Городище	для садоводства и огородничества	650	659	Местоположение границ земельного участка установлено, требуется исправление реестровой ошибки
:389	59:18:0450101:389	-	Пермский край,город Добрянка,д Городище	для ведения личного подсобного хозяйства	530	-	Снят с кадастрового учета



Номер земельного участка в соответствии с чертежом межевания	Кадастровый номер	Правовое положение	Адрес (описание местоположения)	Вид разрешенного использования	Площадь ЕГРН, кв.м	Площадь по проекту, кв.м	Примечание
:39	59:18:0450101:39	Собственность	Пермский край,Город Добрянка,Деревня Городище	Для размещения существующего жилого дома и приусадебного участка	679	-	Местоположение границ земельного участка установлено. Границы земельного участка не изменяются
:4	59:18:0450101:4	Общая долевая собственность	Пермский край,г Добрянка,д Городище	для размещения существующего жилого дома и приусадебного участка	739,1	-	Местоположение границ земельного участка установлено. Границы земельного участка не изменяются
:40	59:18:0450101:40	Общая совместная собственность	Пермский край,г Добрянка,д Городище	Для индивидуального жилищного строительства	1500	1650	Местоположение границ земельного участка установлено, требуется исправление реестровой ошибки
:411	59:18:0450101:411	Собственность	Пермский край,город Добрянка,д Городище	Для садоводства и огородничества	658	-	Местоположение границ земельного участка установлено. Границы земельного участка не изменяются
:412	59:18:0450101:412	Собственность	Пермский край,г Добрянка,д Городище	Для индивидуального жилищного строительства	2027	-	Местоположение границ земельного участка установлено. Границы земельного участка не изменяются
:413	59:18:0450101:413	Собственность	Пермский край,город Добрянка,д Городище	Для индивидуального жилищного строительства	500	-	Местоположение границ земельного участка установлено. Границы земельного участка не изменяются
:42	59:18:0450101:42	Собственность	Пермский край,город Добрянка,д Городище,ул	Для индивидуального	1552	-	Местоположение границ земельного участка установлено.



Номер земельного участка в соответствии с чертежом межевания	Кадастровый номер	Правовое положение	Адрес (описание местоположения)	Вид разрешенного использования	Площадь ЕГРН, кв.м	Площадь по проекту, кв.м	Примечание
			Центральная,д 4	жилищного строительства			Границы земельного участка не изменяются
:43	59:18:0450101:43	Собственность	Пермский край,г Добрянка,д Городище	Для ведения садоводства	500	543	Местоположение границ земельного участка установлено, требуется исправление реестровой ошибки
:431	59:18:0450101:431	Собственность	Пермский край,город Добрянка,д Городище	Для садоводства	614	-	Местоположение границ земельного участка установлено. Границы земельного участка не изменяются
:44	59:18:0450101:44	-	Пермский край,г Добрянка,д Городище	Для ведения садоводства	200	-	Не идентифицирован
:444	59:18:0450101:444	Собственность	Пермский край,г Добрянка,д Городище,ул Чусовская,д 12	индивидуальное жилищное строительство	800	880	Местоположение границ земельного участка установлено, требуется исправление реестровой ошибки
:446	59:18:0450101:446	Собственность	Пермский край,город Добрянка,в районе д. Городище, склон р.Чусовая	для садоводства и огородничества	561	-	Местоположение границ земельного участка установлено. Границы земельного участка не изменяются
:45	59:18:0450101:45	Собственность	Пермский край,район Добрянский,г Добрянка,д Городище	для индивидуального жилищного строительства	1137	-	Местоположение границ земельного участка установлено. Границы земельного участка не изменяются
:452	59:18:0450101:452	Общая долевая собственность	Пермский край,г Добрянка,д Городище	Для садоводства и огородничества	500	874	Местоположение границ земельного участка не установлено, требуется уточнение
:454	59:18:0450101:454	Собственность	Пермский край,Город Добрянка,Деревня	Для индивидуального	930	938	Местоположение границ земельного участка установлено,



Номер земельного участка в соответствии с чертежом межевания	Кадастровый номер	Правовое положение	Адрес (описание местоположения)	Вид разрешенного использования	Площадь ЕГРН, кв.м	Площадь по проекту, кв.м	Примечание
			Городище, Улица Камская, Земельный участок 3	жилищного строительства			требуется исправление реестровой ошибки
:458	59:18:0450101:458	Собственность	Пермский край, город Добрянка, д Городище	Для садоводства и огородничества	640	639	Местоположение границ земельного участка установлено, требуется исправление реестровой ошибки
:46	59:18:0450101:46	Собственность	Пермский край, г Добрянка, д Городище	Для ведения садоводства	600	567	Местоположение границ земельного участка установлено, требуется исправление реестровой ошибки
:460	59:18:0450101:460	Собственность	Пермский край, г Добрянка, д Городище, ул Центральная, д 60	для индивидуального жилищного строительства	713	-	Местоположение границ земельного участка установлено. Границы земельного участка не изменяются
:461	59:18:0450101:461	Собственность	Пермский край, Город Добрянка, Деревня Городище, Улица Чусовская, Земельный участок 16	Для ведения садоводства и огородничества	510	-	Местоположение границ земельного участка установлено. Границы земельного участка не изменяются
:462	59:18:0450101:462	Собственность	Пермский край, г Добрянка, д Городище	Для индивидуального жилищного строительства	1082	-	Местоположение границ земельного участка установлено. Границы земельного участка не изменяются
:463	59:18:0450101:463	Собственность	Пермский край, город Добрянка, д Городище	Садовые участки, предназначенные для выращивания овощных культур, садовых деревьев и кустарников без	400	425	Местоположение границ земельного участка установлено, требуется исправление реестровой ошибки

Номер земельного участка в соответствии с чертежом межевания	Кадастровый номер	Правовое положение	Адрес (описание местоположения)	Вид разрешенного использования	Площадь ЕГРН, кв.м	Площадь по проекту, кв.м	Примечание
				использования пестицидов, с правом возведения хозяйственных строений и сооружений, садовых и дачных домов (расширение земельного участка)			
:468	59:18:0450101:468	Собственность	Пермский край, город Добрянка, д Городище	размещение садовых домов (расширение земельного участка)	190	-	Местоположение границ земельного участка установлено. Границы земельного участка не изменяются
:47	59:18:0450101:47	Собственность	Пермский край, Город Добрянка, Деревня Городище, Улица Дачная, Земельный участок 3	Для индивидуального жилищного строительства	949	-	Местоположение границ земельного участка установлено. Границы земельного участка не изменяются
:470	59:18:0450101:470	Собственность	Пермский край, город Добрянка, д Городище	Для садоводства и огородничества	600	660	Местоположение границ земельного участка не установлено, требуется уточнение
:471	59:18:0450101:471	Собственность	Пермский край, г Добрянка, д Городище	Для садоводства и огородничества	343	-	Местоположение границ земельного участка установлено. Границы земельного участка не изменяются
:473	59:18:0450101:473	Общая долевая собственность	Пермский край, р-н Добрянский, д городище	Для садоводства и огородничества	500	900	Местоположение границ земельного участка не установлено, требуется уточнение



Номер земельного участка в соответствии с чертежом межевания	Кадастровый номер	Правовое положение	Адрес (описание местоположения)	Вид разрешенного использования	Площадь ЕГРН, кв.м	Площадь по проекту, кв.м	Примечание
:477	59:18:0450101:477	Собственность	Пермский край,город Добрянка,д Городище	общее пользование территории	576	633	Местоположение границ земельного участка установлено, требуется исправление реестровой ошибки
:479	59:18:0450101:479	Собственность	Пермский край,г Добрянка,д Городище	Для садоводства и огородничества	700	876	Местоположение границ земельного участка не установлено, требуется уточнение
:48	59:18:0450101:48	-	Пермский край,г Добрянка,д Городище	Для ведения садоводства	560	-	Дубликат земельного участка с кадастровым номером 59:18:0450101:72
:480	59:18:0450101:480	Общая совместная собственность	Пермский край,город Добрянка,д Городище	Индивидуальные жилые дома с приусадебными участками	1524	1537	Местоположение границ земельного участка установлено, требуется исправление реестровой ошибки
:481	59:18:0450101:481	Собственность	Пермский край,Город Добрянка,Деревня Городище,Улица Центральная,Земельный участок 4	Индивидуальные жилые дома с приусадебными участками	1827	1845	Местоположение границ земельного участка установлено, требуется исправление реестровой ошибки
:484	59:18:0450101:484	Собственность	Пермский край,г Добрянка,ж/д_ст 5 км,снт Прибрежный,уч 21	жилое строение (садовый, дачный дом) без права регистрации проживания в нем	600	600	Местоположение границ земельного участка установлено, требуется исправление реестровой ошибки
:485	59:18:0450101:485	Собственность	Пермский край,г Добрянка,д Городище	Для индивидуального жилищного строительства	880	-	Местоположение границ земельного участка установлено. Границы земельного участка не изменяются



Номер земельного участка в соответствии с чертежом межевания	Кадастровый номер	Правовое положение	Адрес (описание местоположения)	Вид разрешенного использования	Площадь ЕГРН, кв.м	Площадь по проекту, кв.м	Примечание
:486	59:18:0450101:486	Собственность	Пермский край,город Добрянка,д Городище	индивидуальные жилые дома	591	-	Местоположение границ земельного участка установлено. Границы земельного участка не изменяются
:488	59:18:0450101:488	Собственность	Пермский край,город Добрянка,д Городище	индивидуальные жилые дома с приусадебными участками	2001	-	Местоположение границ земельного участка установлено. Границы земельного участка не изменяются
:489	59:18:0450101:489	Собственность	Пермский край,г Добрянка,д Городище	Для садоводства и огородничества	500	873	Местоположение границ земельного участка не установлено, требуется уточнение
:49	59:18:0450101:49	Собственность	Пермский край,г Добрянка,д Городище	Для ведения садоводства	649	684	Местоположение границ земельного участка установлено, требуется исправление реестровой ошибки
:490	59:18:0450101:490	Собственность	Пермский край,город Добрянка,д Городище	Для садоводства и огородничества	450	-	Местоположение границ земельного участка установлено. Границы земельного участка не изменяются
:491	59:18:0450101:491	Собственность	Пермский край,Город Добрянка,Деревня Городище,Улица Центральная,Земельный участок 31	Индивидуальные жилые дома	800	-	Местоположение границ земельного участка установлено. Границы земельного участка не изменяются
:492	59:18:0450101:492	Собственность	Пермский край,г Добрянка,д Городище	Для садоводств и огородничества	1365	-	Местоположение границ земельного участка установлено. Границы земельного участка не изменяются



Номер земельного участка в соответствии с чертежом межевания	Кадастровый номер	Правовое положение	Адрес (описание местоположения)	Вид разрешенного использования	Площадь ЕГРН, кв.м	Площадь по проекту, кв.м	Примечание
:493	59:18:0450101:493	Общая долевая собственность	Пермский край, Город Добрянка, Деревня Городище	Для индивидуального жилищного строительства	1000	-	Местоположение границ земельного участка установлено. Границы земельного участка не изменяются
:494	59:18:0450101:494	Собственность	Пермский край, город Добрянка, д Городище	Коммунальное обслуживание	282	287	Местоположение границ земельного участка установлено, требуется исправление реестровой ошибки
:50	59:18:0450101:50	Собственность	Пермский край, г Добрянка, д Городище, ул Цветочная, д ба, Краснослудское с/п	Для ведения садоводства	400	644	Местоположение границ земельного участка не установлено, требуется уточнение
:51	59:18:0450101:51	Собственность	Пермский край, г Добрянка, д Городище	Для ведения садоводства	902,2	855	Местоположение границ земельного участка не установлено, требуется уточнение
:52	59:18:0450101:52	Собственность	Пермский край, город Добрянка, д Городище, ул Центральная, д 7а	Для индивидуального жилищного строительства	510	560	Местоположение границ земельного участка не установлено, требуется уточнение
:53	59:18:0450101:53	Собственность	Пермский край, район Добрянский, г Добрянка, д Городище	Для ведения садоводства и огородничества	765	764	Местоположение границ земельного участка установлено, требуется исправление реестровой ошибки
:54	59:18:0450101:54	Собственность	Пермский край, г Добрянка, д Городище	Для ведения садоводства	660	719	Местоположение границ земельного участка не установлено, требуется уточнение
:55	59:18:0450101:55	Собственность	Пермский край, район Добрянский, г Добрянка, д	Для ведения садоводства	1000	-	Местоположение границ земельного участка установлено. Границы земельного участка не



Номер земельного участка в соответствии с чертежом межевания	Кадастровый номер	Правовое положение	Адрес (описание местоположения)	Вид разрешенного использования	Площадь ЕГРН, кв.м	Площадь по проекту, кв.м	Примечание
			Городище				изменяются
:56	59:18:0450101:56	Собственность	Пермский край,ао Добрянский,г Добрянка,д Городище	Для ведения садоводства и огородничества	855	866	Местоположение границ земельного участка установлено, требуется исправление реестровой ошибки
:57	59:18:0450101:57	Собственность	Пермский край,г Добрянка,д Городище	Для ведения садоводства	300	301	Местоположение границ земельного участка установлено, требуется установление средней квадратической погрешности характерных точек границ участка в соответствии с требованиями действующего законодательства. Конфигурация и площадь участка не изменяются
:58	59:18:0450101:58	Собственность	Пермский край,г Добрянка,д Городище,ул Цветочная,д 10	Индивидуальные жилые дома	1145	-	Местоположение границ земельного участка установлено, требуется исправление реестровой ошибки
:59	59:18:0450101:59	-	Пермский край,г Добрянка,д Городище,Краснослудский с/с	Для ведения садоводства	800	-	Не идентифицирован
:6	59:18:0450101:6	Собственность	Пермский край,р-н Добрянский,с/п Краснослудское,д Городище	Для ведения личного подсобного хозяйства	624,5	641	Местоположение границ земельного участка установлено, требуется исправление реестровой ошибки
:60	59:18:0450101:60	Собственность	Пермский край,г Добрянка,д Городище	Для ведения личного подсобного хозяйства	865	-	Снят с кадастрового учета
:609	59:18:0450101:609	Собственность	Пермский край,Город Добрянка,Деревня	Индивидуальные	2330	2283	Местоположение границ земельного участка установлено,



Номер земельного участка в соответствии с чертежом межевания	Кадастровый номер	Правовое положение	Адрес (описание местоположения)	Вид разрешенного использования	Площадь ЕГРН, кв.м	Площадь по проекту, кв.м	Примечание
			Городище, Улица Центральная, Земельный участок 49	жилые дома			требуется исправление реестровой ошибки
:61	59:18:0450101:61	-	Пермский край, Город Добрянка, Деревня Городище, Улица Чусовская		305	-	Снят с кадастрового учета
:610	59:18:0450101:610	-	Пермский край, Город Добрянка, Деревня Городище, Улица Луговая, Земельный участок 6	Индивидуальные жилые дома	737	795	Местоположение границ земельного участка установлено, требуется исправление реестровой ошибки
:618	59:18:0450101:618	Собственность	Пермский край, г.о. Добрянский, д. Городище, ул. Камская, зу 7	Индивидуальные жилые дома	980	-	Местоположение границ земельного участка установлено. Границы земельного участка не изменяются
:619	59:18:0450101:619	Собственность	Пермский край, Город Добрянка, Деревня Городище, Улица Камская, Земельный участок 5	Индивидуальные жилые дома	791	795	Местоположение границ земельного участка установлено, требуется исправление реестровой ошибки
:62	59:18:0450101:62	-	Пермский край, Город Добрянка, Деревня Городище, Улица Камская, Земельный участок 2		560	-	Снят с кадастрового учета
:622	59:18:0450101:622	Собственность	Пермский край, Город Добрянка, Деревня Городище, Улица Центральная, Земельный участок 1	Индивидуальные жилые дома	680	746	Местоположение границ земельного участка установлено, требуется исправление реестровой ошибки



Номер земельного участка в соответствии с чертежом межевания	Кадастровый номер	Правовое положение	Адрес (описание местоположения)	Вид разрешенного использования	Площадь ЕГРН, кв.м	Площадь по проекту, кв.м	Примечание
:629	59:18:0450101:629	Собственность	Пермский край, Городской округ Добрянский, Деревня Городище, Улица Центральная, земельный участок 10	Индивидуальные жилые дома с приусадебными участками	600	617	Местоположение границ земельного участка установлено, требуется исправление реестровой ошибки
:63	59:18:0450101:63	Собственность	Пермский край, г Добрянка, д Городище	Для индивидуального жилищного строительства	345	-	Местоположение границ земельного участка установлено. Границы земельного участка не изменяются
:634	59:18:0450101:634	Собственность	Пермский край, Город Добрянка, Деревня Городище, Улица Центральная, Земельный участок 28	Для ведения личного подсобного хозяйства	2062	-	Местоположение границ земельного участка установлено. Границы земельного участка не изменяются
:635	59:18:0450101:635	Собственность	Пермский край, Город Добрянка, Деревня Городище, Улица Центральная, Земельный участок 51	Для индивидуального жилищного строительства	2234	2165	Местоположение границ земельного участка установлено, требуется исправление реестровой ошибки
:636	59:18:0450101:636	Собственность	Пермский край, г Добрянка, д Городище	Для индивидуального жилищного строительства	607	-	Местоположение границ земельного участка установлено. Границы земельного участка не изменяются
:637	59:18:0450101:637	Собственность	Пермский край, г Добрянка, д Городище	Для ведения садоводства	676	-	Местоположение границ земельного участка установлено. Границы земельного участка не изменяются
:638	59:18:0450101:638	Собственность	Пермский край, г Добрянка, д	Для садоводства и	1417	-	Местоположение границ

Номер земельного участка в соответствии с чертежом межевания	Кадастровый номер	Правовое положение	Адрес (описание местоположения)	Вид разрешенного использования	Площадь ЕГРН, кв.м	Площадь по проекту, кв.м	Примечание
			Городище	огородничества			земельного участка установлено. Границы земельного участка не изменяются
:641	59:18:0450101:641	Собственность	Пермский край, Город Добрянка, Деревня Городище, Улица Центральная, Земельный участок 48А	ведение садоводства	1091	-	Местоположение границ земельного участка установлено. Границы земельного участка не изменяются
:646	59:18:0450101:646	Собственность	Пермский край, г Добрянка, д Городище, городской округ Добрянский, деревня Городище	для садоводства и огородничества	100	100	Местоположение границ земельного участка установлено, требуется исправление реестровой ошибки
:647	59:18:0450101:647	Собственность	Пермский край, Городской округ Добрянский, Деревня Городище, Улица Центральная, Земельный участок 1В	Для ведения личного подсобного хозяйства	700	-	Местоположение границ земельного участка установлено. Границы земельного участка не изменяются
:648	59:18:0450101:648	Собственность	Пермский край, г Добрянка, д Городище	не установлено	600	-	Местоположение границ земельного участка установлено. Границы земельного участка не изменяются
:650	59:18:0450101:650	Собственность	Пермский край, г Добрянка, д Городище	для садоводства и огородничества	799	-	Местоположение границ земельного участка установлено. Границы земельного участка не изменяются
:651	59:18:0450101:651	Собственность	Пермский край, г Добрянка, д Городище	для садоводства и огородничества	300	-	Местоположение границ земельного участка установлено. Границы земельного участка не изменяются
:68	59:18:0450101:68	-	Пермский край, г Добрянка, д	Для ведения	945	-	Дубликат земельного участка с кадастровым номером



Номер земельного участка в соответствии с чертежом межевания	Кадастровый номер	Правовое положение	Адрес (описание местоположения)	Вид разрешенного использования	Площадь ЕГРН, кв.м	Площадь по проекту, кв.м	Примечание
			Городище	огородничества			59:18:0450101:192
:69	59:18:0450101:69	Собственность	Пермский край,г Добрянка,д Городище	Для садоводства	850	-	Местоположение границ земельного участка установлено. Границы земельного участка не изменяются
:7	59:18:0450101:7	Общая долевая собственность	Пермский край,г Добрянка,д Городище	Для ведения садоводства	1908	-	Местоположение границ земельного участка установлено. Границы земельного участка не изменяются
:70	59:18:0450101:70	Собственность	Пермский край,район Добрянский,г Добрянка,д Городище	Индивидуальные жилые дома	700	-	Местоположение границ земельного участка установлено. Границы земельного участка не изменяются
:71	59:18:0450101:71	Собственность	Пермский край,АО Добрянский,г Добрянка,д Городище	Для ведения садоводства	600	547	Местоположение границ земельного участка не установлено, требуется уточнение
:72	59:18:0450101:72	-	Пермский край,г Добрянка,д Городище	Для садоводства	547,4	565	Местоположение границ земельного участка не установлено, требуется уточнение
:73	59:18:0450101:73	Собственность	Пермский край,г Добрянка,д Городище	Для садоводства	300	418	Местоположение границ земельного участка не установлено, требуется уточнение
:74	59:18:0450101:74	Собственность	Пермский край,г Добрянка,д Городище	Для садоводства	500	551	Местоположение границ земельного участка не установлено, требуется уточнение
:75	59:18:0450101:75	Собственность	Пермский край,г Добрянка,д Городище	Для индивидуального	734	-	Местоположение границ земельного участка установлено.



Номер земельного участка в соответствии с чертежом межевания	Кадастровый номер	Правовое положение	Адрес (описание местоположения)	Вид разрешенного использования	Площадь ЕГРН, кв.м	Площадь по проекту, кв.м	Примечание
				жилищного строительства			Границы земельного участка не изменяются
:76	59:18:0450101:76	-	Пермский край,г Добрянка,д Городище	для индивидуального жилищного строительства	600	676	Местоположение границ земельного участка не установлено, требуется уточнение
:77	59:18:0450101:77	Общая долевая собственность	Пермский край,г Добрянка,д Городище	Для садоводства	1056	-	Местоположение границ земельного участка установлено. Границы земельного участка не изменяются
:78	59:18:0450101:78	-	Пермский край,г Добрянка,д Городище	Для садоводства	424	-	Дубликат земельного участка с кадастровым номером 59:18:0450101:22
:79	59:18:0450101:79	Собственность	Пермский край,район Добрянский,г Добрянка,д Городище	Для садоводства и огородничества	615	615	Приведение в соответствие сведений ЕГРН о площади и описании местоположения участка. В настоящей карте-плане установлена средняя квадратическая погрешность характерных точек границ участка в соответствии с требованиями действующего законодательства. Конфигурация и площадь участка не изменяются.
:80	59:18:0450101:80	Собственность	Пермский край,г Добрянка,д Городище	Для индивидуального жилищного строительства	600	601	Местоположение границ земельного участка установлено, требуется исправление реестровой ошибки



Номер земельного участка в соответствии с чертежом межевания	Кадастровый номер	Правовое положение	Адрес (описание местоположения)	Вид разрешенного использования	Площадь ЕГРН, кв.м	Площадь по проекту, кв.м	Примечание
:81	59:18:0450101:81	-	Пермский край,г Добрянка,д Городище	Для садоводства	1250	-	Дубликат земельного участка с кадастровым номером 59:18:0450101:36
:82	59:18:0450101:82	Собственность	Пермский край,г Добрянка,д Городище	Для индивидуального жилищного строительства	1032	-	Местоположение границ земельного участка установлено. Границы земельного участка не изменяются
:83	59:18:0450101:83	Собственность	Пермский край,г Добрянка,д Городище,ул Центральная,д 13,Краснослудское с/п	Для индивидуального строительства, садоводства и огородничества	850	-	Местоположение границ земельного участка установлено. Границы земельного участка не изменяются
:84	59:18:0450101:84	Собственность	Пермский край,г Добрянка,д Городище	Для садоводства	1450	1443	Местоположение границ земельного участка не установлено, требуется уточнение
:85	59:18:0450101:85	Общая долевая собственность	Пермский край,г Добрянка,д Городище	Для садоводства	400	-	Не идентифицирован
:86	59:18:0450101:86	-	Пермский край,г Добрянка,д Городище	Для ведения личного подсобного хозяйства	657	-	Дубликат земельного участка с кадастровым номером 59:18:0450101:27
:87	59:18:0450101:87	Собственность	Пермский край,г Добрянка,д Городище	Для огородничества	570	752	Местоположение границ земельного участка не установлено, требуется уточнение
:9	59:18:0450101:9	Собственность	Пермский край,г Добрянка,д Городище	Для садоводства	990,6	993	Местоположение границ земельного участка не установлено, требуется уточнение



Номер земельного участка в соответствии с чертежом межевания	Кадастровый номер	Правовое положение	Адрес (описание местоположения)	Вид разрешенного использования	Площадь ЕГРН, кв.м	Площадь по проекту, кв.м	Примечание
:90	59:18:0450101:90	-	Пермский край,г Добрянка,д Городище	Для садоводства	900	-	Фактически расположен в кадастровом квартале 59:18:3630104
:91	59:18:0450101:91	Собственность	Пермский край,Город Добрянка,Деревня Городище,Улица Чусовская,Земельный участок 13	Для садоводства	940	-	Местоположение границ земельного участка установлено. Границы земельного участка не изменяются
:92	59:18:0450101:92	-	Пермский край,г Добрянка,д Городище	Для садоводства	1700	-	Не идентифицирован
:93	59:18:0450101:93	Собственность	Пермский край,г Добрянка,д Городище	Для садоводства	500	500	Местоположение границ земельного участка установлено, требуется установление средней квадратической погрешности характерных точек границ участка в соответствии с требованиями действующего законодательства. Конфигурация и площадь участка не изменяются
:94	59:18:0450101:94	Собственность	Пермский край,г Добрянка,д Городище	Для садоводства	448	449	Местоположение границ земельного участка установлено, требуется исправление реестровой ошибки
:95	59:18:0450101:95	-	Пермский край,район Добрянский,г Добрянка,д Городище	Для садоводства и огородничества	884	883	Местоположение границ земельного участка установлено, требуется установление средней квадратической погрешности характерных точек границ участка в соответствии с требованиями действующего



Номер земельного участка в соответствии с чертежом межевания	Кадастровый номер	Правовое положение	Адрес (описание местоположения)	Вид разрешенного использования	Площадь ЕГРН, кв.м	Площадь по проекту, кв.м	Примечание
							законодательства. Конфигурация и площадь участка не изменяются
:96	59:18:0450101:96	-	Пермский край,г Добрянка,д Городище	Индивидуальные жилые дома	1160	1183	Местоположение границ земельного участка установлено, требуется исправление реестровой ошибки
:97	59:18:0450101:97	Собственность	Пермский край,Город Добрянка,Деревня Городище,Улица Центральная,Земельный участок 27	Для садоводства	831	-	Местоположение границ земельного участка установлено. Границы земельного участка не изменяются
:98	59:18:0450101:98	Собственность	Пермский край,г Добрянка,д Городище	Для огородничества	1450	1554	Местоположение границ земельного участка не установлено, требуется уточнение
:99	59:18:0450101:99	Собственность	Пермский край,г Добрянка,д Городище	Для садоводства	600	-	Местоположение границ земельного участка установлено. Границы земельного участка не изменяются
:107	59:18:0510101:107	Собственность	Пермский край,город Добрянка,ж/д_ст 5 км,в районе больничного городка	Для ведения садоводства	541	-	Местоположение границ земельного участка установлено. Границы земельного участка не изменяются
:122	59:18:0510101:122	Собственность	Пермский край,г Добрянка,ст 5 км,кв-л Больничный Городок	Для ведения садоводства	1032	-	Местоположение границ земельного участка установлено. Границы земельного участка не изменяются
:123	59:18:0510101:123	Собственность	Пермский край,г Добрянка,ст 5 км,кв-л Больничный Городок	Для ведения огородничества	537	553	Местоположение границ земельного участка установлено. Границы земельного участка не изменяются



Номер земельного участка в соответствии с чертежом межевания	Кадастровый номер	Правовое положение	Адрес (описание местоположения)	Вид разрешенного использования	Площадь ЕГРН, кв.м	Площадь по проекту, кв.м	Примечание
:27	59:18:0510101:27	Собственность	Пермский край,г Добрянка,ст 5 км,кв-л Больничный Городок	Для ведения садоводства	779	-	Местоположение границ земельного участка установлено. Границы земельного участка не изменяются
:341	59:18:0510101:341	Собственность	Пермский край,город Добрянка,ж/д_ст 5 км,район Больничного городка	Для индивидуального жилищного строительства	1084	-	Местоположение границ земельного участка установлено. Границы земельного участка не изменяются
:349	59:18:0510101:349	Собственность	Пермский край,г Добрянка,ж/д_ст 5 км,ул Овражная,д 48	Для ведения садоводства	716	774	Местоположение границ земельного участка установлено, требуется исправление реестровой ошибки
:40	59:18:0510101:40	Собственность	Пермский край,г Добрянка,ст 5 км,кв-л Больничный Городок	Для садоводства и огородничества	635	682	Местоположение границ земельного участка установлено, требуется исправление реестровой ошибки
:49	59:18:0510101:49	Собственность	Пермский край,г Добрянка,ст 5 км,кв-л Больничный Городок	Для ведения садоводства	1079	-	Местоположение границ земельного участка установлено. Границы земельного участка не изменяются
:20	59:18:0510102:20	Собственность	Пермский край,г Добрянка,ж/д_ст 5 км,снт Прибрежный,уч 20	Для садоводства	723	-	Местоположение границ земельного участка установлено. Границы земельного участка не изменяются
:22	59:18:0510102:22	Собственность	Пермский край,г Добрянка,ж/д_ст 5 км,снт Прибрежный,уч 22	Для садоводства	660	-	Местоположение границ земельного участка установлено. Границы земельного участка не изменяются
:23	59:18:0510102:23	Собственность	Пермский край,г Добрянка,ж/д_ст 5 км,снт Прибрежный,уч 23	Для садоводства	503	503	Местоположение границ земельного участка установлено, требуется исправление реестровой ошибки



Номер земельного участка в соответствии с чертежом межевания	Кадастровый номер	Правовое положение	Адрес (описание местоположения)	Вид разрешенного использования	Площадь ЕГРН, кв.м	Площадь по проекту, кв.м	Примечание
:25	59:18:0510102:25	Собственность	Пермский край,город Добрянка,ж/д_ст 5 км,снт Прибрежный	Для садоводства	816	791	Местоположение границ земельного участка установлено, требуется исправление реестровой ошибки
:26	59:18:0510102:26	Собственность	Пермский край,Город Добрянка,снт Прибрежный	Для садоводства	573	-	Местоположение границ земельного участка установлено. Границы земельного участка не изменяются
:29	59:18:0510102:29	Собственность	Пермский край,г Добрянка,ж/д_ст 5 км,снт Прибрежный	Для садоводства	527	-	Местоположение границ земельного участка установлено. Границы земельного участка не изменяются
:38	59:18:0510102:38	Собственность	Пермский край,р-н Добрянский,ст 5 км	Для садоводства и огородничества	648	-	Местоположение границ земельного участка установлено. Границы земельного участка не изменяются
:2007	59:18:3630101:2007	Общая долевая собственность	Пермский край,город Добрянка,д Городище	Для индивидуального жилищного строительства	1000	1000	Местоположение границ земельного участка установлено, требуется исправление реестровой ошибки
:16463	59:18:0000000:16463	Собственность	Российская Федерация, Пермский край, г.о. Добрянский, д. Городище, ул. Солнечная, з/у 17А	ведение садоводства	1460	-	Местоположение границ земельного участка установлено. Границы земельного участка не изменяются
:39	59:18:0510102:39	Собственность	Пермский край, Добрянский р-н, ст. 5 км, с/т "Прибрежный"	садоводство и огородничество	600	878	Местоположение границ земельного участка не установлено, требуется уточнение
:98	59:18:0510101:98	Собственность	Пермский край, р-н Добрянский, с/п Краснослудское, ст 5 км, кв-л	Для садоводства	858	1027	Местоположение границ земельного участка не установлено, требуется



Номер земельного участка в соответствии с чертежом межевания	Кадастровый номер	Правовое положение	Адрес (описание местоположения)	Вид разрешенного использования	Площадь ЕГРН, кв.м	Площадь по проекту, кв.м	Примечание
			Больничный Городок				уточнение
:97	59:18:0510101:97	Собственность	край Пермский, г. Добрянка, ст. 5 км, Краснослудский с/с, кв-л Больничный Городок	Для садоводства и огородничества	646	642	Местоположение границ земельного участка не установлено, требуется уточнение
:198	59:18:0450101:198	Собственность	Пермский край, Добрянский район, г. Добрянка, д. Городище, Краснослудское с/п	Для индивидуального жилищного строительства	990	-	Местоположение границ земельного участка установлено. Границы земельного участка не изменяются
:88	59:18:0450101:88	Собственность	Пермский край, Добрянский район, Краснослудское с/п, д. Городище	Для огородничества	564	573	Местоположение границ земельного участка установлено, требуется исправление реестровой ошибки
:657	59:18:0450101:657	Собственность	Российская Федерация, Пермский край, г.Добрянка, д.Городище	Для индивидуального жилищного строительства	305	-	Местоположение границ земельного участка установлено. Границы земельного участка не изменяются
:658	59:18:0450101:658	Собственность	Российская Федерация, Пермский край, г.Добрянка, д.Городище	Для индивидуального жилищного строительства	560	-	Местоположение границ земельного участка установлено. Границы земельного участка не изменяются
:659	59:18:0450101:659	-	Российская Федерация, Пермский край, г.Добрянка, д. Городище	Для индивидуального жилищного строительства	1500	1536	Местоположение границ земельного участка не установлено, требуется уточнение



1.1.6. Перечень и сведения о площади и виде разрешенного использования образуемых земельных участков

Таблица 5

Номер земельного участка в соответствии с чертежом межевания	Условный номер	Адрес (описание местоположения)	Вид разрешенного использования (ВРИ)	Площадь по проекту, кв.м	Примечание
:ЗУ1	:ЗУ1	Российская Федерация, Пермский край, городской округ Добрянский, д. Городище	Земельные участки (территории) общего пользования (12.0)	38826	Образование из земель, государственная собственность на которые не разграничена
:ЗУ2	:ЗУ2	Российская Федерация, Пермский край, городской округ Добрянский, д. Городище	Для индивидуального жилищного строительства (2.1)	536	Образование из земель, государственная собственность на которые не разграничена
:ЗУ3	:ЗУ3	Российская Федерация, Пермский край, городской округ Добрянский, д. Городище	Земельные участки (территории) общего пользования (12.0)	527	Образование из земель, государственная собственность на которые не разграничена
:ЗУ4	:ЗУ4	Российская Федерация, Пермский край, городской округ Добрянский, д. Городище	Для индивидуального жилищного строительства (2.1)	858	Образование из земель, государственная собственность на которые не разграничена
:ЗУ5	:ЗУ5	Российская Федерация, Пермский край, городской округ Добрянский, д. Городище	Для индивидуального жилищного строительства (2.1)	985	Образование из земель, государственная собственность на которые не разграничена
:ЗУ6**	:ЗУ6	Российская Федерация, Пермский край, городской округ Добрянский, д. Городище	Земельные участки (территории) общего пользования (12.0)	572	Образование из земель, государственная собственность на которые не разграничена
:ЗУ7	:ЗУ7	Российская Федерация, Пермский край, городской округ Добрянский, д. Городище	Земельные участки (территории) общего пользования (12.0)	1644	Образование из земель, государственная собственность на которые не разграничена



Номер земельного участка в соответствии с чертежом межевания	Условный номер	Адрес (описание местоположения)	Вид разрешенного использования (ВРИ)	Площадь по проекту, кв.м	Примечание
:ЗУ8	:ЗУ8	Российская Федерация, Пермский край, городской округ Добрянский, д. Городище	Для индивидуального жилищного строительства (2.1)	736	Образование из земель, государственная собственность на которые не разграничена
:ЗУ9	:ЗУ9	Российская Федерация, Пермский край, городской округ Добрянский, д. Городище	Ведение садоводства (13.2)	1255	Перераспределение земельного участка 59:18:0450101:473 с землями, государственная собственность на которые не разграничена
:ЗУ10	:ЗУ10	Российская Федерация, Пермский край, городской округ Добрянский, д. Городище	Земельные участки (территории) общего пользования (12.0)	636	Образование из земель, государственная собственность на которые не разграничена
:ЗУ11	:ЗУ11	Российская Федерация, Пермский край, городской округ Добрянский, д. Городище	Земельные участки (территории) общего пользования (12.0)	1109	Образование из земель, государственная собственность на которые не разграничена
:ЗУ12**	:ЗУ12	Российская Федерация, Пермский край, городской округ Добрянский, д. Городище	Земельные участки (территории) общего пользования (12.0)	328	Образование из земель, государственная собственность на которые не разграничена
:ЗУ13	:ЗУ13	Российская Федерация, Пермский край, городской округ Добрянский, д. Городище	Ведение садоводства (13.2)	400	Перераспределение земельного участка 59:18:0450101:57с землями, государственная собственность на которые не разграничена
:ЗУ14	:ЗУ14	Российская Федерация, Пермский край, городской округ Добрянский, д. Городище, ул. Цветочная	Ведение садоводства (13.2)	1773	Перераспределение земельного участка 59:18:0450101:202 с землями, государственная собственность на которые не разграничена
:ЗУ15	:ЗУ15	Российская Федерация, Пермский край, городской округ Добрянский, д. Городище	Для индивидуального жилищного строительства (2.1)	667	Перераспределение земельного участка 59:18:0450101:217 с землями, государственная собственность на которые не разграничена



Номер земельного участка в соответствии с чертежом межевания	Условный номер	Адрес (описание местоположения)	Вид разрешенного использования (ВРИ)	Площадь по проекту, кв.м	Примечание
:ЗУ16	:ЗУ16	Российская Федерация, Пермский край, городской округ Добрянский, д. Городище, ул. Луговая	Для индивидуального жилищного строительства (2.1)	828	Перераспределение земельного участка 59:18:0450101:610 с землями, государственная собственность на которые не разграничена
:ЗУ17	:ЗУ17	Российская Федерация, Пермский край, городской округ Добрянский, д. Городище	Земельные участки (территории) общего пользования (12.0)	99	Образование из земель, государственная собственность на которые не разграничена
:ЗУ18	:ЗУ18	Российская Федерация, Пермский край, городской округ Добрянский, д. Городище	Земельные участки (территории) общего пользования (12.0)	356	Образование из земель, государственная собственность на которые не разграничена
:ЗУ19*	:ЗУ19	Российская Федерация, Пермский край, городской округ Добрянский, д. Городище, ул. Камская	Ведение садоводства (13.2)	1228	Перераспределение земельного участка 59:18:0450101:147 с землями, государственная собственность на которые не разграничена
:ЗУ20	:ЗУ20	Российская Федерация, Пермский край, городской округ Добрянский, д. Городище	Земельные участки (территории) общего пользования (12.0)	172	Образование из земель, государственная собственность на которые не разграничена
:ЗУ21	:ЗУ21	Российская Федерация, Пермский край, городской округ Добрянский, д. Городище, ул. Центральная	Для индивидуального жилищного строительства (2.1)	1402	Перераспределение земельного участка 59:18:0450101:25 с землями, государственная собственность на которые не разграничена
:ЗУ22	:ЗУ22	Российская Федерация, Пермский край, городской округ Добрянский, д. Городище	Земельные участки (территории) общего пользования (12.0)	79	Образование из земель, государственная собственность на которые не разграничена



Номер земельного участка в соответствии с чертежом межевания	Условный номер	Адрес (описание местоположения)	Вид разрешенного использования (ВРИ)	Площадь по проекту, кв.м	Примечание
:ЗУ23	:ЗУ23	Российская Федерация, Пермский край, городской округ Добрянский, д. Городище	Земельные участки (территории) общего пользования (12.0)	258	Образование из земель, государственная собственность на которые не разграничена
:ЗУ24	:ЗУ24	Российская Федерация, Пермский край, городской округ Добрянский, д. Городище, ул. Луговая	Ведение садоводства (13.2)	872	Перераспределение земельного участка 59:18:0450101:105, 59:18:0450101:80 с землями, государственная собственность на которые не разграничена
:ЗУ25	:ЗУ25	Российская Федерация, Пермский край, городской округ Добрянский, д. Городище, ул. Солнечная	Ведение садоводства (13.2)	665	Перераспределение земельного участка 59:18:0450101:208 с землями, государственная собственность на которые не разграничена
:ЗУ26	:ЗУ26	Российская Федерация, Пермский край, городской округ Добрянский, д. Городище	Земельные участки (территории) общего пользования (12.0)	106	Образование из земель, государственная собственность на которые не разграничена
:ЗУ27	:ЗУ27	Российская Федерация, Пермский край, городской округ Добрянский, д. Городище	Земельные участки (территории) общего пользования (12.0)	73	Образование из земель, государственная собственность на которые не разграничена
:ЗУ28	:ЗУ28	Российская Федерация, Пермский край, городской округ Добрянский, д. Городище	Ведение садоводства (13.2)	553	Перераспределение земельного участка 59:18:0450101:114 с землями, государственная собственность на которые не разграничена
:ЗУ29	:ЗУ29	Российская Федерация, Пермский край, городской округ Добрянский, д. Городище	Ведение садоводства (13.2)	561	Перераспределение земельного участка 59:18:0510101:107 с землями, государственная собственность на которые не разграничена



Номер земельного участка в соответствии с чертежом межевания	Условный номер	Адрес (описание местоположения)	Вид разрешенного использования (ВРИ)	Площадь по проекту, кв.м	Примечание
:ЗУ30	:ЗУ30	Российская Федерация, Пермский край, городской округ Добрянский, д. Городище, ул. Чусовская	Для индивидуального жилищного строительства (2.1)	1006	Перераспределение земельного участка 59:18:0450101:444 с землями, государственная собственность на которые не разграничена
:ЗУ31	:ЗУ31	Российская Федерация, Пермский край, городской округ Добрянский, д. Городище, ул. Центральная	Для индивидуального жилищного строительства (2.1)	788	Перераспределение земельного участка 59:18:0450101:622 с землями, государственная собственность на которые не разграничена
:ЗУ32*	:ЗУ32	Российская Федерация, Пермский край, городской округ Добрянский, д. Городище, ул. Чусовская	Для индивидуального жилищного строительства (2.1)	1137	Перераспределение земельного участка 59:18:0450101:166 с землями, государственная собственность на которые не разграничена
:ЗУ33	:ЗУ33	Российская Федерация, Пермский край, городской округ Добрянский, д. Городище	Для индивидуального жилищного строительства (2.1)	1684	Перераспределение земельного участка 59:18:0450101:40 с землями, государственная собственность на которые не разграничена
:ЗУ34	:ЗУ34	Российская Федерация, Пермский край, городской округ Добрянский, д. Городище	Для индивидуального жилищного строительства (2.1)	722	Перераспределение земельного участка 59:18:0450101:28 с землями, государственная собственность на которые не разграничена
:ЗУ35	:ЗУ35	Российская Федерация, Пермский край, городской округ Добрянский, д. Городище, ул. Центральная	Для индивидуального жилищного строительства (2.1)	856	Перераспределение земельного участка 59:18:0450101:491 с землями, государственная собственность на которые не разграничена
:ЗУ36	:ЗУ36	Российская Федерация, Пермский край, городской округ Добрянский, д.	Для ведения личного подсобного хозяйства (2.2)	1872	Перераспределение земельного участка 59:18:0450101:196 с землями, государственная собственность на которые не разграничена



Номер земельного участка в соответствии с чертежом межевания	Условный номер	Адрес (описание местоположения)	Вид разрешенного использования (ВРИ)	Площадь по проекту, кв.м	Примечание
		Городище			
:ЗУ37	:ЗУ37	Российская Федерация, Пермский край, городской округ Добрянский, д. Городище, ул. Центральная	Для ведения личного подсобного хозяйства (2.2)	826	Перераспределение земельного участка 59:18:0450101:214 с землями, государственная собственность на которые не разграничена
:ЗУ38	:ЗУ38	Российская Федерация, Пермский край, городской округ Добрянский, д. Городище	Отдых (рекреация) (5.0)	22405	Образование из земель, государственная собственность на которые не разграничена
:ЗУ39	:ЗУ39	Российская Федерация, Пермский край, городской округ Добрянский, д. Городище	Земельные участки (территории) общего пользования (12.0)	70463	Образование из земель, государственная собственность на которые не разграничена
:ЗУ40	:ЗУ40	Российская Федерация, Пермский край, городской округ Добрянский, д. Городище	Земельные участки (территории) общего пользования (12.0)	3472	Образование из земель, государственная собственность на которые не разграничена
:ЗУ41**	:ЗУ41	Российская Федерация, Пермский край, городской округ Добрянский, д. Городище	Земельные участки (территории) общего пользования (12.0)	42589	Образование из земель, государственная собственность на которые не разграничена
:ЗУ42	:ЗУ42	Российская Федерация, Пермский край, городской округ Добрянский, д. Городище	Земельные участки (территории) общего пользования (12.0)	5947	Образование из земель, государственная собственность на которые не разграничена



Номер земельного участка в соответствии с чертежом межевания	Условный номер	Адрес (описание местоположения)	Вид разрешенного использования (ВРИ)	Площадь по проекту, кв.м	Примечание
:ЗУ43**	:ЗУ43	Российская Федерация, Пермский край, городской округ Добрянский, д. Городище	Земельные участки (территории) общего пользования (12.0)	352	Образование из земель, государственная собственность на которые не разграничена
:ЗУ44	:ЗУ44	Российская Федерация, Пермский край, городской округ Добрянский, д. Городище	Земельные участки (территории) общего пользования (12.0)	356	Образование из земель, государственная собственность на которые не разграничена
:ЗУ45	:ЗУ45	Российская Федерация, Пермский край, городской округ Добрянский, д. Городище	Земельные участки (территории) общего пользования (12.0)	1866	Образование из земель, государственная собственность на которые не разграничена
:ЗУ46	:ЗУ46	Российская Федерация, Пермский край, городской округ Добрянский, д. Городище	Земельные участки (территории) общего пользования (12.0)	275	Образование из земель, государственная собственность на которые не разграничена
:ЗУ47	:ЗУ47	Российская Федерация, Пермский край, городской округ Добрянский, д. Городище	Земельные участки (территории) общего пользования (12.0)	46	Образование из земель, государственная собственность на которые не разграничена
:ЗУ48	:ЗУ48	Российская Федерация, Пермский край, городской округ Добрянский, д. Городище	Земельные участки (территории) общего пользования (12.0)	125	Образование из земель, государственная собственность на которые не разграничена
:ЗУ49	:ЗУ49	Российская Федерация, Пермский край, городской округ Добрянский, д. Городище, ул. Луговая	Для индивидуального жилищного строительства (2.1)	957	Перераспределение земельного участка 59:18:0450101:211 с землями, государственная собственность на которые не разграничена



Номер земельного участка в соответствии с чертежом межевания	Условный номер	Адрес (описание местоположения)	Вид разрешенного использования (ВРИ)	Площадь по проекту, кв.м	Примечание
:ЗУ50	:ЗУ50	Российская Федерация, Пермский край, городской округ Добрянский, д. Городище	Земельные участки (территории) общего пользования (12.0)	157	Образование из земель, государственная собственность на которые не разграничена
:ЗУ51	:ЗУ51	Российская Федерация, Пермский край, городской округ Добрянский, д. Городище, ул. Центральная	Для индивидуального жилищного строительства (2.1)	1627	Перераспределение земельного участка 59:18:0000000:15659 с землями, государственная собственность на которые не разграничена
:ЗУ52*	:ЗУ52	Российская Федерация, Пермский край, городской округ Добрянский, д. Городище	Для индивидуального жилищного строительства (2.1)	776	Перераспределение земельного участка 59:18:0450101:4 с землями, государственная собственность на которые не разграничена
:ЗУ53	:ЗУ53	Российская Федерация, Пермский край, городской округ Добрянский, д. Городище	Ведение садоводства (13.2)	577	Перераспределение земельного участка 59:18:0450101:43 с землями, государственная собственность на которые не разграничена
:ЗУ54*	:ЗУ54	Российская Федерация, Пермский край, городской округ Добрянский, д. Городище	Ведение садоводства (13.2)	705	Перераспределение земельного участка 59:18:0450101:49 с землями, государственная собственность на которые не разграничена
:ЗУ55*	:ЗУ55	Российская Федерация, Пермский край, городской округ Добрянский, д. Городище	Ведение садоводства (13.2)	609	Перераспределение земельного участка 59:18:0510102:20 с землями, государственная собственность на которые не разграничена
:ЗУ56	:ЗУ56	Российская Федерация, Пермский край, городской округ Добрянский, д. Городище	Земельные участки (территории) общего пользования (12.0)	499	Образование из земель, государственная собственность на которые не разграничена



Номер земельного участка в соответствии с чертежом межевания	Условный номер	Адрес (описание местоположения)	Вид разрешенного использования (ВРИ)	Площадь по проекту, кв.м	Примечание
:ЗУ57	:ЗУ57	Российская Федерация, Пермский край, городской округ Добрянский, д. Городище	Земельные участки (территории) общего пользования (12.0)	2037	Образование из земель, государственная собственность на которые не разграничена
:ЗУ58	:ЗУ58	Российская Федерация, Пермский край, городской округ Добрянский, д. Городище	Земельные участки (территории) общего пользования (12.0)	1684	Образование из земель, государственная собственность на которые не разграничена
:ЗУ59	:ЗУ59	Российская Федерация, Пермский край, городской округ Добрянский, д. Городище	Земельные участки (территории) общего пользования (12.0)	119	Образование из земель, государственная собственность на которые не разграничена
:ЗУ60	:ЗУ60	Российская Федерация, Пермский край, городской округ Добрянский, д. Городище	Земельные участки (территории) общего пользования (12.0)	197	Образование из земель, государственная собственность на которые не разграничена
:ЗУ61	:ЗУ61	Российская Федерация, Пермский край, городской округ Добрянский, д. Городище	Земельные участки (территории) общего пользования (12.0)	214	Образование из земель, государственная собственность на которые не разграничена
:ЗУ62	:ЗУ62	Российская Федерация, Пермский край, городской округ Добрянский, д. Городище	Земельные участки (территории) общего пользования (12.0)	323	Образование из земель, государственная собственность на которые не разграничена
:ЗУ63	:ЗУ63	Российская Федерация, Пермский край, городской округ Добрянский, д. Городище	Земельные участки (территории) общего пользования (12.0)	424	Образование из земель, государственная собственность на которые не разграничена
:ЗУ64	:ЗУ64	Российская Федерация, Пермский край, городской округ Добрянский, д. Городище	Земельные участки (территории) общего пользования (12.0)	2659	Образование из земель, государственная собственность на которые не разграничена



Номер земельного участка в соответствии с чертежом межевания	Условный номер	Адрес (описание местоположения)	Вид разрешенного использования (ВРИ)	Площадь по проекту, кв.м	Примечание
:ЗУ65	:ЗУ65	Российская Федерация, Пермский край, городской округ Добрянский, д. Городище	Земельные участки (территории) общего пользования (12.0)	222	Образование из земель, государственная собственность на которые не разграничена
:ЗУ66	:ЗУ66	Российская Федерация, Пермский край, городской округ Добрянский, д. Городище	Для индивидуального жилищного строительства (2.1)	1117	Перераспределение земельного участка 59:18:0450101:210 с землями, государственная собственность на которые не разграничена
:ЗУ67	:ЗУ67	Российская Федерация, Пермский край, городской округ Добрянский, д. Городище, ул. Луговая	Для индивидуального жилищного строительства (2.1)	1081	Перераспределение земельного участка 59:18:0450101:216 с землями, государственная собственность на которые не разграничена
:ЗУ68	:ЗУ68	Российская Федерация, Пермский край, городской округ Добрянский, д. Городище	Для индивидуального жилищного строительства (2.1)	812	Перераспределение земельного участка 59:18:0450101:648 с землями, государственная собственность на которые не разграничена

* При условии внесения изменений в сведения о границах территориальных зон

** С возможностью последующего изменения вида разрешенного использования согласно действующим ПЗЗ



1.1.7. Целевое назначение лесов

Границы лесничеств, участковых лесничеств, лесных кварталов, лесотаксационных выделов или частей лесотаксационных выделов на чертежах материалов по обоснованию проекта межевания территории отображены в связи с тем, что границы проектирования (кадастрового квартала) в северо-восточной части граничат с лесничеством.

Информация о характеристиках границ лесничества приведена в таблице 6.

Таблица 6

Реестровый номер границы	Вид объекта реестра границ	Наименование зоны	Примечание
59:18-15.1	Лесничество	Добрянское лесничество в Пермском крае	Границы не изменяются

1.1.8. Основные технико-экономические показатели проекта межевания

Таблица 7

№п/п	Наименование показателей	Ед. изм.	Количество
1	Территория в границах проектирования	га	42,12
2	Территории (земельные участки) подлежащие межеванию в т.ч.	га	35,78
2.1	уточняемые земельные участки	га	12,69
		шт	146
2.2	формируемые земельные участки	га	23,09
		шт	67
2.1.1	Земельные участки (территории) общего пользования	га	13,27
		шт	33

1.1.9. Сведения о границах территории, в отношении которой утвержден проект межевания

В отношении проектируемой территории проект межевания ранее не утверждался. Перечень координат характерных точек границ территории, в отношении которой подготовлен проект межевания территории, приведены в таблице 8.



Таблица 8

№ п/п	X	Y
1	535270.31	2238192.90
2	535297.07	2238206.90
3	535314.80	2238218.72
4	535326.60	2238226.60
5	535339.64	2238236.50
6	535370.68	2238260.13
7	535381.58	2238264.73
8	535387.98	2238264.47
9	535389.90	2238264.40
10	535393.44	2238266.56
11	535394.47	2238267.19
12	535396.58	2238273.53
13	535408.26	2238280.87
14	535411.00	2238282.60
15	535421.65	2238287.45
16	535432.30	2238292.31
17	535437.64	2238293.29
18	535465.30	2238298.40
19	535494.77	2238316.78
20	535511.78	2238327.42
21	535523.77	2238331.74
22	535531.75	2238342.59
23	535549.92	2238361.92
24	535563.30	2238376.20
25	535638.20	2238424.80
26	535648.36	2238428.85
27	535657.75	2238432.63
28	535749.81	2238497.73
29	535766.30	2238509.40
30	535775.11	2238513.26
31	535788.17	2238519.02
32	535831.71	2238548.74
33	535860.09	2238561.60
34	535867.17	2238568.23
35	535896.90	2238596.10
36	535879.54	2238620.48
37	535851.68	2238618.98
38	535867.86	2238627.71
39	535882.49	2238638.14
40	535883.67	2238636.57

№ п/п	X	Y
41	535884.85	2238635.26
42	535902.02	2238648.69
43	535904.17	2238649.54
44	535905.00	2238648.00
45	535915.00	2238651.00
46	535928.35	2238655.49
47	535935.58	2238661.10
48	535927.48	2238668.12
49	535933.48	2238673.11
50	535934.65	2238673.94
51	535945.59	2238676.20
52	535952.00	2238676.57
53	535959.06	2238696.08
54	535964.61	2238697.62
55	535971.93	2238709.74
56	535989.64	2238733.96
57	536009.64	2238761.35
58	536009.14	2238761.46
59	536004.64	2238762.37
60	535893.12	2238784.75
61	535888.91	2238785.56
62	535886.15	2238786.11
63	535875.57	2238803.89
64	535867.38	2238815.93
65	535864.92	2238821.31
66	535858.60	2238832.30
67	535854.34	2238838.09
68	535850.39	2238844.40
69	535851.99	2238846.41
70	535846.68	2238851.32
71	535834.86	2238862.63
72	535832.73	2238863.77
73	535821.49	2238870.21
74	535812.29	2238874.42
75	535814.49	2238878.29
76	535795.42	2238888.12
77	535793.30	2238884.94
78	535787.04	2238898.98
79	535812.06	2238933.30
80	535812.28	2238933.51

№ п/п	X	Y
81	535820.10	2238945.27
82	535822.59	2238949.08
83	535831.37	2238972.38
84	535842.51	2238992.55
85	535861.76	2239032.55
86	535912.17	2239169.88
87	535939.26	2239223.32
88	535926.95	2239236.02
89	535909.47	2239249.38
90	535918.55	2239273.32
91	535920.40	2239280.99
92	535918.43	2239287.34
93	535886.33	2239309.42
94	535864.09	2239324.72
95	535859.09	2239326.62
96	535852.55	2239326.98
97	535841.80	2239326.17
98	535841.79	2239325.06
99	535842.45	2239305.96
100	535842.87	2239293.71
101	535845.13	2239283.15
102	535843.36	2239279.30
103	535843.41	2239277.95
104	535836.83	2239265.05
105	535833.09	2239257.87
106	535792.57	2239193.02
107	535787.92	2239185.41
108	535785.85	2239181.84
109	535783.39	2239178.32
110	535764.39	2239147.57
111	535746.79	2239118.82
112	535725.25	2239079.99
113	535725.13	2239079.78
114	535720.66	2239071.27
115	535707.69	2239049.97
116	535706.80	2239048.41
117	535702.61	2239040.22
118	535692.57	2239023.10
119	535668.94	2238982.21
120	535663.60	2238971.71
121	535646.97	2238942.64
122	535637.77	2238927.63

№ п/п	X	Y
123	535626.67	2238909.90
124	535619.17	2238903.29
125	535613.12	2238896.83
126	535585.10	2238863.33
127	535576.88	2238850.48
128	535568.42	2238837.25
129	535555.36	2238815.47
130	535528.23	2238769.02
131	535521.31	2238757.48
132	535517.65	2238750.50
133	535504.11	2238729.61
134	535502.27	2238726.61
135	535487.87	2238701.76
136	535469.06	2238665.11
137	535467.78	2238659.24
138	535465.73	2238649.82
139	535464.07	2238638.07
140	535463.72	2238630.47
141	535462.10	2238571.03
142	535457.77	2238543.78
143	535453.14	2238531.59
144	535439.17	2238501.66
145	535432.24	2238487.04
146	535430.97	2238483.33
147	535434.66	2238480.82
148	535455.87	2238466.40
149	535458.11	2238464.68
150	535467.30	2238457.23
151	535472.37	2238451.44
152	535472.84	2238448.64
153	535465.20	2238437.85
154	535459.93	2238434.44
155	535454.27	2238431.05
156	535445.46	2238425.76
157	535437.69	2238422.56
158	535411.74	2238409.33
159	535386.50	2238379.99
160	535378.04	2238368.61
161	535363.73	2238352.24
162	535363.06	2238351.41
163	535338.74	2238324.73
164	535335.73	2238322.62



№ п/п	X	Y
165	535324.68	2238311.07
166	535302.30	2238313.84
167	535267.69	2238360.42
168	535267.62	2238360.49
169	535254.34	2238368.73
170	535253.01	2238370.57
171	535253.24	2238372.74
172	535253.67	2238373.51
173	535266.27	2238398.14
174	535275.85	2238412.86
175	535276.68	2238414.29
176	535288.30	2238431.04
177	535311.84	2238464.10
178	535327.16	2238488.08
179	535334.68	2238498.10
180	535357.13	2238533.16
181	535374.11	2238560.75
182	535392.56	2238592.63
183	535418.60	2238631.42
184	535427.33	2238644.48
185	535442.91	2238666.55
186	535444.59	2238669.37
187	535463.76	2238701.50
188	535472.58	2238716.56
189	535489.65	2238743.01
190	535495.61	2238748.46
191	535507.14	2238756.75
192	535521.45	2238774.12
193	535523.39	2238803.78
194	535519.77	2238825.73
195	535520.62	2238829.47
196	535521.73	2238834.29
197	535534.94	2238855.25
198	535544.02	2238868.14
199	535545.98	2238870.94
200	535550.82	2238881.19
201	535560.82	2238902.92
202	535572.43	2238917.46
203	535583.31	2238935.19
204	535596.32	2238960.50
205	535600.92	2238967.96
206	535622.93	2239001.63

№ п/п	X	Y
207	535625.70	2239005.63
208	535628.13	2239009.08
209	535634.07	2239025.37
210	535636.13	2239033.72
211	535638.57	2239038.86
212	535657.08	2239070.62
213	535659.31	2239074.48
214	535677.10	2239105.86
215	535694.93	2239137.99
216	535696.22	2239140.50
217	535698.96	2239147.12
218	535713.85	2239174.65
219	535717.40	2239180.72
220	535734.60	2239202.98
221	535740.02	2239209.94
222	535761.63	2239238.03
223	535765.82	2239241.36
224	535784.84	2239279.57
225	535788.40	2239286.78
226	535798.56	2239308.33
227	535803.97	2239318.96
228	535806.51	2239326.32
229	535821.15	2239359.53
230	535817.18	2239361.93
231	535781.08	2239383.71
232	535772.90	2239366.21
233	535748.51	2239375.80
234	535721.79	2239385.19
235	535717.40	2239386.73
236	535685.94	2239397.65
237	535680.10	2239399.86
238	535680.11	2239399.90
239	535677.56	2239400.82
240	535668.35	2239404.13
241	535666.70	2239400.73
242	535655.89	2239404.82
243	535638.88	2239410.10
244	535627.13	2239412.99
245	535590.98	2239421.88
246	535597.30	2239328.70
247	535597.30	2239328.69
248	535597.30	2239328.66



№ п/п	X	Y
249	535579.72	2239167.86
250	535570.79	2239133.42
251	535562.10	2239099.80
252	535544.72	2239043.83
253	535544.54	2239043.09
254	535523.84	2239007.27
255	535510.30	2238983.80
256	535471.18	2238921.30
257	535448.90	2238885.70
258	535379.01	2238779.41
259	535371.96	2238761.94
260	535316.79	2238662.17
261	535316.76	2238662.12
262	535294.87	2238611.24
263	535282.10	2238575.30
264	535252.64	2238523.92
265	535183.67	2238380.03
266	535164.13	2238339.25

№ п/п	X	Y
267	535143.93	2238312.05
268	535126.07	2238281.73
269	535122.00	2238274.80
270	535072.70	2238180.10
271	535071.90	2238171.10
272	535075.40	2238160.20
273	535076.83	2238156.25
274	535079.14	2238150.00
275	535083.88	2238145.42
276	535084.00	2238145.30
277	535089.15	2238143.85
278	535094.27	2238142.43
279	535103.91	2238142.35
280	535113.70	2238142.30
281	535151.20	2238154.10
282	535217.50	2238165.30
1	535270.31	2238192.90

1.1.9.1. Ведомость координат поворотных точек границ красных линий

Таблица 9

№ п/п	X	Y
1	2	3
1	535480.56	2238755.82
2	535468.11	2238753.20
3	535462.35	2238751.11
4	535460.57	2238748.90
5	535441.76	2238720.45
6	535440.95	2238719.45
7	535437.40	2238713.72
8	535435.65	2238707.16
9	535435.14	2238695.94
10	535415.89	2238664.41
11	535407.35	2238659.84
12	535397.06	2238653.44
13	535392.83	2238646.66
14	535381.42	2238624.80
15	535380.95	2238625.02

№ п/п	X	Y
16	535378.69	2238621.79
17	535375.30	2238616.01
18	535374.67	2238614.31
19	535373.83	2238611.27
20	535372.98	2238607.90
21	535371.56	2238600.89
22	535370.96	2238594.44
23	535371.53	2238588.00
24	535370.96	2238588.26
25	535368.62	2238589.32
26	535350.13	2238557.01
27	535351.93	2238550.46
28	535341.45	2238539.72
29	535340.03	2238538.62
30	535342.33	2238537.56
31	535343.20	2238535.05
32	535343.25	2238532.24
33	535342.93	2238530.66



№ п/п	X	Y
34	535341.99	2238529.44
35	535339.23	2238528.67
36	535336.15	2238528.42
37	535334.16	2238529.20
38	535333.08	2238530.90
39	535332.14	2238534.36
40	535314.19	2238521.60
41	535316.54	2238519.56
42	535299.88	2238490.66
43	535286.15	2238465.89
44	535256.12	2238418.77
45	535234.07	2238379.79
46	535234.55	2238375.63
47	535246.03	2238365.94
48	535246.76	2238367.61
49	535256.10	2238387.18
50	535268.66	2238407.42
51	535300.74	2238456.17
52	535316.92	2238480.25
53	535335.94	2238508.49
54	535335.60	2238509.72
55	535359.75	2238546.14
56	535362.19	2238550.03
57	535364.29	2238553.30
58	535382.42	2238582.99
59	535386.08	2238589.66
60	535394.42	2238603.34
61	535402.21	2238614.57
62	535401.58	2238615.23
63	535414.38	2238632.92
64	535434.91	2238662.97
65	535451.02	2238687.63
66	535463.89	2238708.97
67	535488.41	2238747.36
68	535491.50	2238753.01
1	535480.56	2238755.82
69	535406.88	2238290.33
70	535405.10	2238295.44
71	535410.66	2238310.57
72	535420.22	2238323.69
73	535426.34	2238335.81

№ п/п	X	Y
74	535441.13	2238337.14
75	535451.58	2238347.26
76	535456.80	2238352.26
77	535466.59	2238358.05
78	535473.82	2238327.80
79	535477.82	2238311.01
80	535463.36	2238304.45
81	535441.35	2238300.34
82	535420.89	2238295.11
69	535406.88	2238290.33
83	535481.71	2238451.67
84	535487.27	2238461.57
85	535495.83	2238478.25
86	535499.39	2238486.59
87	535505.40	2238501.60
88	535509.51	2238509.05
89	535513.51	2238516.61
90	535518.71	2238527.83
91	535519.52	2238535.07
92	535521.21	2238539.78
93	535526.31	2238559.47
94	535527.54	2238574.07
95	535524.41	2238574.76
96	535521.63	2238575.32
97	535527.38	2238615.08
98	535526.86	2238615.26
99	535528.75	2238629.69
100	535532.31	2238647.82
101	535532.96	2238647.81
102	535534.86	2238654.94
103	535542.87	2238674.95
104	535544.43	2238677.06
105	535551.10	2238687.07
106	535550.54	2238688.18
107	535562.55	2238703.75
108	535564.77	2238703.82
109	535572.84	2238713.87
110	535572.98	2238717.38
111	535571.22	2238720.43
112	535547.54	2238740.67



№ п/п	X	Y
113	535543.65	2238743.22
114	535540.76	2238745.45
115	535529.64	2238754.90
116	535526.19	2238754.12
117	535516.74	2238738.44
118	535506.15	2238721.04
119	535499.50	2238709.98
120	535498.06	2238707.31
121	535487.49	2238688.52
122	535481.60	2238677.95
123	535475.04	2238663.05
124	535473.26	2238658.16
125	535471.82	2238652.04
126	535471.48	2238650.27
127	535469.04	2238630.92
128	535468.13	2238611.20
129	535467.66	2238592.86
130	535469.15	2238554.97
131	535468.59	2238552.53
132	535455.91	2238520.39
133	535450.47	2238510.49
134	535450.24	2238509.94
135	535439.90	2238489.59
136	535438.90	2238487.37
137	535438.90	2238484.59
138	535442.46	2238479.92
83	535481.71	2238451.67
139	535539.53	2238530.40
140	535525.86	2238524.50
141	535516.85	2238510.27
142	535520.96	2238508.27
143	535513.29	2238494.93
144	535529.08	2238488.14
145	535543.98	2238515.72
139	535539.53	2238530.40
146	535905.13	2238781.76
147	535902.10	2238780.99
148	535899.77	2238778.34
149	535889.48	2238779.68

№ п/п	X	Y
150	535875.45	2238705.75
151	535900.04	2238719.21
152	535916.74	2238727.75
153	535925.54	2238731.80
154	535946.85	2238742.97
155	535981.46	2238761.10
156	535984.60	2238763.45
157	535977.78	2238766.96
146	535905.13	2238781.76
158	535799.73	2238636.92
159	535794.28	2238634.81
160	535785.61	2238633.48
161	535776.93	2238639.48
162	535760.03	2238652.71
163	535758.81	2238653.71
164	535743.69	2238662.39
165	535725.67	2238672.95
166	535718.56	2238677.51
167	535693.56	2238691.65
168	535696.17	2238699.93
169	535729.46	2238727.26
170	535738.65	2238733.65
171	535741.80	2238730.77
172	535743.67	2238729.18
173	535747.23	2238733.59
174	535748.21	2238735.45
175	535746.29	2238736.90
176	535749.90	2238741.05
177	535759.14	2238750.34
178	535759.85	2238749.99
179	535765.99	2238756.75
180	535770.50	2238761.83
181	535777.72	2238769.90
182	535780.28	2238771.17
183	535781.53	2238770.40
184	535782.27	2238774.01
185	535795.53	2238792.57
186	535805.18	2238804.27
187	535812.91	2238814.16
188	535817.19	2238821.51
189	535828.11	2238836.03



№ п/п	X	Y
190	535836.22	2238844.62
191	535844.65	2238853.20
192	535851.99	2238846.41
193	535850.43	2238844.41
194	535859.55	2238830.62
195	535858.11	2238829.18
196	535882.31	2238788.55
197	535877.13	2238783.93
198	535872.45	2238779.70
199	535847.32	2238758.57
200	535851.06	2238754.29
201	535849.21	2238751.34
202	535851.32	2238749.34
203	535869.77	2238739.01
204	535867.89	2238718.09
205	535866.58	2238701.38
206	535864.12	2238691.97
207	535863.33	2238692.41
208	535839.87	2238669.06
209	535832.87	2238663.83
210	535829.69	2238659.77
211	535811.18	2238646.04
212	535799.73	2238636.92
213	535794.28	2238634.81
158	535785.61	2238633.48
214	535625.15	2238902.90
215	535647.61	2238890.00
216	535662.96	2238879.99
217	535668.19	2238876.44
218	535682.29	2238866.10
219	535662.96	2238837.18
220	535658.18	2238831.62
221	535650.84	2238821.17
222	535652.29	2238819.95
223	535644.39	2238809.16
224	535632.83	2238794.15
225	535622.48	2238780.47
226	535621.37	2238778.92
227	535614.52	2238769.40
228	535600.58	2238751.01
229	535580.78	2238727.01

№ п/п	X	Y
230	535575.68	2238725.29
231	535572.60	2238725.34
232	535548.10	2238745.89
233	535536.75	2238755.46
234	535534.08	2238759.79
235	535533.64	2238762.46
236	535533.86	2238765.35
237	535534.64	2238768.02
238	535538.98	2238775.69
239	535540.65	2238778.14
240	535543.76	2238781.92
241	535552.32	2238795.26
242	535550.21	2238796.82
243	535568.67	2238827.29
244	535585.68	2238852.64
245	535599.80	2238874.21
214	535625.15	2238902.90
246	535685.56	2238871.25
247	535642.94	2238898.38
248	535639.39	2238900.12
249	535633.91	2238903.73
250	535632.60	2238907.58
251	535635.18	2238914.70
252	535637.72	2238915.80
253	535647.06	2238931.48
254	535659.29	2238952.72
255	535673.47	2238978.72
256	535693.87	2239014.10
257	535696.32	2239018.10
258	535710.11	2239039.78
259	535721.00	2239060.69
260	535728.06	2239073.43
261	535740.45	2239095.02
262	535750.36	2239111.84
263	535759.03	2239126.62
264	535771.82	2239148.31
265	535780.49	2239163.43
266	535784.05	2239168.54
267	535789.39	2239174.10
268	535793.17	2239172.44
269	535798.95	2239169.66



№ п/п	X	Y
270	535819.53	2239159.25
271	535823.11	2239156.63
272	535826.83	2239152.33
273	535830.84	2239145.08
274	535824.07	2239130.62
275	535822.08	2239127.29
276	535813.63	2239113.39
277	535811.05	2239108.55
278	535810.56	2239108.16
279	535809.55	2239106.67
280	535808.67	2239107.27
281	535803.48	2239099.96
282	535804.07	2239099.60
283	535796.28	2239083.81
284	535789.50	2239069.25
285	535787.94	2239066.36
286	535777.71	2239047.56
287	535776.04	2239048.23
288	535768.71	2239035.11
289	535767.59	2239033.00
290	535759.40	2239012.38
291	535757.92	2239013.21
292	535747.13	2238991.19
293	535744.24	2238988.41
294	535736.94	2238974.01
295	535736.27	2238972.50
296	535735.05	2238970.95
297	535732.68	2238966.76
298	535730.46	2238963.39
299	535731.57	2238962.95
300	535730.34	2238960.39
301	535725.02	2238949.85
302	535722.03	2238943.09
303	535724.01	2238942.15
304	535719.56	2238932.37
305	535715.44	2238924.81
306	535712.89	2238925.70
307	535710.66	2238921.14
308	535699.32	2238897.22
246	535685.56	2238871.25
309	535837.54	2239158.98

№ п/п	X	Y
310	535831.53	2239157.31
311	535798.06	2239174.99
312	535795.62	2239180.00
313	535807.62	2239198.46
314	535819.08	2239216.25
315	535830.82	2239234.90
316	535851.99	2239268.62
317	535849.43	2239270.07
318	535847.65	2239319.99
319	535873.90	2239303.76
320	535914.15	2239279.96
321	535914.82	2239276.74
322	535893.69	2239245.05
323	535869.66	2239208.48
324	535860.44	2239194.34
309	535837.54	2239158.98
325	535577.61	2238709.44
326	535581.06	2238708.03
327	535595.53	2238697.27
328	535562.21	2238667.76
329	535551.19	2238677.42
330	535552.43	2238680.18
331	535570.56	2238703.08
325	535577.61	2238709.44
332	535551.43	2238641.93
333	535538.98	2238644.59
334	535536.98	2238635.70
335	535534.42	2238580.21
336	535538.87	2238580.32
332	535551.43	2238641.93
337	535677.56	2239400.82
338	535670.36	2239385.27
339	535680.68	2239380.30
340	535709.87	2239367.33
341	535718.12	2239386.41
337	535677.56	2239400.82
342	535785.79	2238626.70
343	535777.58	2238618.10



№ п/п	X	Y
344	535772.46	2238612.14
345	535768.46	2238607.74
346	535765.16	2238604.81
347	535783.10	2238580.63
348	535792.88	2238564.94
349	535826.89	2238590.75
350	535827.58	2238595.54
351	535836.61	2238605.70
352	535834.68	2238610.93
353	535825.57	2238611.01
354	535820.08	2238608.79
355	535816.52	2238609.90
356	535813.07	2238609.01
357	535800.51	2238614.02
358	535787.83	2238625.47
342	535785.83	2238626.69
359	535537.98	2238402.86
360	535532.86	2238419.98
361	535543.31	2238423.98
362	535540.42	2238450.67
363	535544.65	2238454.45
364	535544.43	2238474.69
365	535550.32	2238489.14
366	535554.05	2238496.83
367	535549.10	2238519.61
368	535551.32	2238526.17
369	535562.11	2238525.62
370	535564.89	2238534.07
371	535568.22	2238545.96
372	535577.12	2238569.32
373	535581.95	2238589.01
374	535584.57	2238595.78
375	535587.35	2238603.90
376	535591.35	2238612.24
377	535596.02	2238620.80
378	535599.47	2238622.91
379	535607.36	2238634.25
380	535618.15	2238649.15
381	535625.71	2238670.39
382	535627.27	2238672.50
383	535656.07	2238651.82

№ п/п	X	Y
384	535658.09	2238650.21
385	535660.62	2238646.14
386	535668.96	2238627.36
387	535681.53	2238617.13
388	535686.76	2238612.67
389	535686.98	2238609.23
390	535679.75	2238597.78
391	535673.41	2238587.66
392	535661.85	2238566.98
393	535654.29	2238553.53
394	535644.95	2238558.86
395	535625.38	2238535.62
396	535635.40	2238529.79
397	535635.38	2238529.40
398	535639.50	2238527.28
399	535640.28	2238528.62
400	535642.06	2238530.95
401	535648.84	2238540.18
402	535652.40	2238541.29
403	535654.81	2238538.05
404	535661.65	2238530.94
405	535671.10	2238525.32
406	535681.72	2238516.56
407	535679.90	2238513.80
408	535681.23	2238508.27
409	535663.92	2238496.99
410	535661.32	2238496.84
411	535668.37	2238490.01
412	535636.17	2238473.90
413	535628.49	2238480.68
414	535638.13	2238491.99
415	535632.95	2238495.43
416	535629.00	2238488.62
417	535622.16	2238475.35
418	535603.56	2238489.39
419	535584.69	2238469.88
420	535587.96	2238465.44
421	535577.10	2238456.48
422	535571.74	2238453.99
423	535575.52	2238433.95
424	535564.21	2238429.11
425	535567.94	2238413.85



№ п/п	X	Y
359	535537.96	2238402.83
426	535665.52	2238692.19
427	535670.52	2238692.07
428	535680.64	2238690.07
429	535691.09	2238685.18
430	535706.10	2238675.51
431	535724.20	2238664.39
432	535725.08	2238663.70
433	535726.54	2238665.97
434	535730.34	2238663.61
435	535753.03	2238649.93
436	535770.93	2238638.03
437	535779.60	2238630.36
438	535762.31	2238608.53
439	535746.02	2238595.60
440	535738.23	2238588.81
441	535762.91	2238559.62
442	535755.94	2238552.71
443	535751.97	2238549.00
444	535745.84	2238542.86
445	535727.19	2238530.36
446	535722.86	2238535.08
447	535707.38	2238521.12
448	535701.20	2238527.10
449	535688.81	2238515.14
450	535676.69	2238526.90
451	535664.81	2238532.93
452	535653.73	2238543.41
453	535660.96	2238555.42
454	535669.19	2238573.21
455	535678.42	2238589.66
456	535690.65	2238607.23
457	535692.76	2238607.90
458	535707.55	2238598.23
459	535710.44	2238596.11
460	535711.66	2238595.34
461	535716.44	2238591.00
462	535717.22	2238584.55
463	535715.89	2238578.10
464	535707.22	2238568.32
465	535694.98	2238553.75

№ п/п	X	Y
466	535682.97	2238539.02
467	535684.53	2238535.07
468	535702.30	2238554.95
469	535717.22	2238571.65
470	535721.74	2238577.34
471	535731.46	2238587.00
472	535701.54	2238606.79
473	535691.65	2238614.68
474	535680.42	2238623.13
475	535671.63	2238631.58
476	535667.96	2238639.48
477	535668.96	2238643.26
478	535664.74	2238646.82
479	535662.85	2238651.38
480	535657.18	2238657.05
481	535627.60	2238678.62
482	535629.38	2238681.96
483	535629.05	2238682.07
484	535632.27	2238688.52
485	535637.72	2238686.29
486	535639.61	2238690.63
487	535642.94	2238689.18
488	535644.17	2238691.96
489	535657.07	2238691.52
426	535665.52	2238692.19
490	535900.03	2238708.98
491	535887.13	2238701.30
492	535871.56	2238690.41
493	535858.55	2238677.51
494	535877.75	2238656.91
495	535881.17	2238653.25
496	535878.88	2238652.64
497	535874.33	2238649.61
498	535874.81	2238648.77
499	535874.02	2238648.10
500	535872.50	2238650.25
501	535875.93	2238652.74
502	535871.49	2238658.98
503	535859.23	2238674.25
504	535857.84	2238676.36
505	535854.41	2238675.80



№ п/п	X	Y
506	535837.54	2238660.14
507	535838.09	2238659.72
508	535806.85	2238636.26
509	535821.63	2238621.02
510	535840.20	2238621.35
511	535840.98	2238618.58
512	535851.66	2238619.02
513	535867.86	2238627.71
514	535882.49	2238638.14
515	535884.85	2238635.26
516	535902.02	2238648.69
517	535904.17	2238649.54
518	535905.00	2238648.00
519	535915.00	2238651.00
520	535928.35	2238655.49
521	535935.58	2238661.10
522	535927.48	2238668.12
523	535923.00	2238672.00
524	535916.00	2238676.00
525	535914.82	2238677.05
526	535912.27	2238682.58
490	535900.03	2238708.98
527	536004.63	2238762.36
528	536009.14	2238761.35
529	536009.64	2238761.35
530	535989.64	2238733.96
531	535971.93	2238709.74
532	535964.61	2238697.62
533	535959.06	2238696.08
534	535952.00	2238676.57
535	535945.59	2238676.20
536	535934.65	2238673.94
537	535933.48	2238673.11
538	535922.90	2238690.07
539	535915.36	2238685.74
540	535911.00	2238694.90
541	535903.81	2238711.09
542	535925.82	2238723.10
543	535958.79	2238741.26
544	535984.76	2238754.79
527	536004.63	2238762.36

№ п/п	X	Y
545	535593.86	2239015.29
546	535616.97	2239005.23
547	535601.14	2238980.07
548	535601.92	2238980.11
549	535601.33	2238977.08
550	535599.03	2238972.22
551	535590.59	2238957.44
552	535588.98	2238955.42
553	535574.89	2238929.59
554	535549.57	2238929.48
555	535574.06	2238957.31
556	535571.67	2238961.84
557	535571.50	2238969.56
558	535575.90	2238978.49
545	535593.86	2239015.29
559	535644.92	2239150.05
560	535633.49	2239125.59
561	535636.46	2239123.89
562	535625.96	2239101.57
563	535629.77	2239099.27
564	535632.37	2239097.87
565	535628.91	2239092.46
566	535618.35	2239094.95
567	535616.19	2239092.80
568	535610.91	2239080.83
569	535609.55	2239081.49
570	535603.27	2239066.27
571	535604.85	2239065.37
572	535597.52	2239051.72
573	535592.14	2239038.99
574	535600.25	2239035.50
575	535593.71	2239020.19
576	535620.90	2239006.34
577	535626.12	2239013.53
578	535627.53	2239017.68
579	535628.21	2239021.24
580	535628.19	2239023.61
581	535628.23	2239024.56
582	535632.05	2239035.78
583	535639.50	2239050.20



№ п/п	X	Y
584	535646.50	2239061.91
585	535655.85	2239077.44
586	535658.95	2239082.54
587	535672.45	2239105.80
588	535672.69	2239106.24
589	535674.15	2239108.87
590	535685.11	2239128.60
591	535659.78	2239143.90
559	535644.92	2239150.05
592	535649.64	2239193.07
593	535649.83	2239193.04
594	535678.88	2239181.89
595	535680.90	2239177.65
596	535679.10	2239174.44
597	535702.21	2239161.76
598	535686.89	2239133.69
599	535661.56	2239147.06
600	535645.35	2239153.83
601	535614.42	2239166.76
602	535624.22	2239184.86
603	535641.89	2239176.84
592	535649.64	2239193.07
604	535738.57	2239214.91
605	535728.34	2239201.79
606	535722.67	2239195.12
607	535720.45	2239192.45
608	535712.78	2239180.33
609	535712.89	2239179.66
610	535706.10	2239167.66
604	535703.21	2239164.43
611	535738.58	2239214.96
612	535737.28	2239217.71
613	535735.19	2239219.94
614	535715.23	2239231.82
615	535707.27	2239235.88
616	535669.37	2239244.78
617	535647.27	2239254.56
618	535643.06	2239250.59
619	535638.40	2239252.57

№ п/п	X	Y
620	535622.24	2239242.64
621	535624.48	2239233.85
622	535616.13	2239204.31
623	535633.62	2239198.23
624	535649.13	2239195.41
625	535679.00	2239184.23
626	535683.01	2239179.86
627	535690.52	2239171.14
611	535703.17	2239164.44
628	535743.08	2239220.83
629	535715.14	2239242.75
630	535712.41	2239243.77
631	535710.81	2239237.87
632	535685.04	2239246.51
633	535670.95	2239254.02
634	535665.44	2239262.03
635	535662.51	2239259.92
636	535658.49	2239260.70
637	535652.20	2239263.30
638	535649.89	2239258.65
639	535647.19	2239259.81
640	535646.83	2239258.99
641	535642.06	2239260.91
642	535640.48	2239257.10
643	535631.53	2239254.82
644	535625.13	2239256.81
645	535622.75	2239261.76
646	535617.72	2239266.25
647	535621.47	2239279.02
648	535616.86	2239281.01
649	535617.52	2239285.77
650	535616.32	2239287.25
651	535615.56	2239289.29
652	535617.10	2239297.70
653	535629.63	2239295.70
654	535641.50	2239293.65
655	535648.31	2239292.08
656	535651.09	2239292.30
657	535652.34	2239293.21
658	535653.93	2239292.86
659	535655.04	2239292.09



№ п/п	X	Y
660	535655.59	2239290.97
661	535666.83	2239297.13
662	535678.38	2239296.80
663	535684.53	2239294.85
664	535691.00	2239291.49
665	535700.25	2239285.31
666	535702.21	2239281.83
667	535703.93	2239284.11
668	535729.30	2239271.70
669	535738.43	2239260.42
670	535759.37	2239243.05
628	535743.13	2239220.81
671	535622.84	2239414.02
672	535627.13	2239412.99
673	535638.88	2239410.10
674	535655.89	2239404.82
675	535666.70	2239400.73
676	535660.25	2239387.62
677	535656.09	2239376.86
678	535652.12	2239366.92
679	535647.79	2239365.64
680	535643.71	2239355.53
681	535643.17	2239354.17
682	535644.56	2239353.61
683	535644.93	2239351.60
684	535648.16	2239363.17
685	535652.14	2239365.52
686	535668.60	2239359.45
687	535670.48	2239362.66
688	535661.21	2239366.56
689	535659.10	2239367.97
690	535664.40	2239382.03
691	535667.61	2239381.73
692	535682.43	2239375.48
693	535688.34	2239373.15
694	535703.38	2239365.99
695	535764.07	2239341.66
696	535759.68	2239327.56
697	535757.53	2239316.03
698	535761.58	2239309.35
699	535764.07	2239320.86

№ п/п	X	Y
700	535768.67	2239325.69
701	535774.95	2239341.15
702	535776.23	2239343.15
703	535769.83	2239341.69
704	535755.36	2239348.15
705	535717.11	2239363.24
706	535713.88	2239364.89
707	535721.79	2239385.19
708	535748.51	2239375.80
709	535764.69	2239369.04
710	535774.71	2239365.32
711	535782.55	2239382.82
712	535796.17	2239374.04
713	535816.99	2239361.33
714	535802.18	2239327.55
715	535794.95	2239310.76
716	535791.06	2239302.28
717	535780.16	2239278.52
718	535770.35	2239258.56
719	535762.92	2239244.16
720	535753.29	2239249.74
721	535739.70	2239261.20
722	535733.45	2239269.52
723	535730.02	2239272.70
724	535724.65	2239276.85
725	535704.03	2239284.59
726	535699.50	2239288.61
727	535691.73	2239292.89
728	535694.09	2239296.36
729	535695.90	2239300.45
730	535697.77	2239305.44
731	535698.51	2239306.83
732	535702.12	2239312.69
733	535706.22	2239318.66
734	535712.02	2239326.89
735	535720.17	2239340.52
736	535718.77	2239341.06
737	535716.37	2239336.15
738	535710.44	2239327.50
739	535697.38	2239308.14
740	535694.53	2239301.36
741	535691.31	2239296.69



№ п/п	X	Y
742	535689.73	2239296.24
743	535671.61	2239304.20
744	535654.10	2239313.60
745	535657.44	2239324.31
746	535655.54	2239325.41
747	535655.44	2239324.86
748	535653.21	2239325.43
749	535649.46	2239322.84
750	535645.66	2239323.14
751	535642.31	2239324.58
752	535636.79	2239326.27
753	535639.24	2239331.86
754	535635.07	2239333.91
755	535634.89	2239333.48
756	535627.45	2239336.49
757	535620.04	2239339.49
758	535617.05	2239362.79
759	535627.01	2239384.02
760	535621.68	2239385.33
761	535615.74	2239386.19
762	535617.59	2239398.89
763	535616.96	2239402.22
764	535620.22	2239401.31
671	535622.84	2239414.02
765	535724.74	2238824.73
766	535728.11	2238830.62
767	535730.75	2238827.98
768	535737.59	2238830.70
769	535742.07	2238835.61
770	535740.16	2238837.20
771	535741.64	2238844.10
772	535740.96	2238849.72
773	535737.20	2238857.27
774	535737.80	2238854.66
775	535737.86	2238851.73
776	535736.13	2238846.22
777	535733.69	2238841.37
778	535723.26	2238846.00
779	535715.30	2238834.61
780	535722.57	2238830.70
765	535724.74	2238824.73

№ п/п	X	Y
781	535657.84	2238741.00
782	535648.32	2238723.37
783	535671.00	2238710.37
784	535673.57	2238716.19
785	535675.07	2238718.91
786	535680.65	2238726.57
787	535677.78	2238728.94
788	535685.51	2238738.14
789	535692.58	2238732.29
790	535700.58	2238741.26
791	535694.49	2238748.71
792	535704.71	2238758.38
793	535691.07	2238766.73
794	535697.63	2238778.31
795	535701.82	2238785.11
796	535706.75	2238793.30
797	535709.40	2238795.30
798	535704.29	2238793.07
799	535697.21	2238781.06
800	535687.03	2238788.65
801	535678.81	2238773.11
802	535678.19	2238762.21
803	535668.27	2238759.16
804	535667.23	2238754.41
805	535664.18	2238749.77
806	535663.13	2238749.64
782	535657.84	2238741.00
807	535703.88	2238879.44
808	535688.42	2238853.97
809	535678.86	2238839.63
810	535668.41	2238824.51
811	535664.52	2238820.62
812	535658.29	2238811.61
813	535642.50	2238791.82
814	535636.16	2238784.37
815	535627.60	2238775.25
816	535618.04	2238761.57
817	535612.22	2238750.51
818	535595.58	2238731.10
819	535589.79	2238723.32



№ п/п	X	Y
820	535587.24	2238719.65
821	535584.90	2238712.09
822	535593.91	2238705.53
823	535609.81	2238698.41
824	535611.22	2238698.15
825	535622.15	2238697.30
826	535627.15	2238698.08
827	535631.83	2238694.52
828	535634.83	2238694.85
829	535640.83	2238695.74
830	535648.17	2238696.97
831	535665.18	2238697.63
832	535671.30	2238696.86
833	535674.19	2238697.08
834	535679.75	2238697.86
835	535689.54	2238701.64
836	535692.09	2238702.86
837	535715.44	2238723.65
838	535729.57	2238735.00
839	535737.24	2238741.56
840	535736.94	2238742.27
841	535741.15	2238746.56
842	535742.30	2238745.71
843	535743.54	2238744.46
844	535744.23	2238744.26
845	535745.19	2238744.49
846	535749.80	2238749.67
847	535756.18	2238756.85
848	535756.81	2238756.68
849	535768.33	2238771.30
850	535768.65	2238772.81
851	535771.60	2238775.80
852	535776.49	2238779.53
853	535789.19	2238796.67
854	535788.94	2238796.99
855	535796.12	2238806.69
856	535804.45	2238817.70
857	535790.13	2238829.19
858	535767.70	2238845.75
859	535761.23	2238850.41
860	535751.36	2238857.28
861	535746.16	2238860.20

№ п/п	X	Y
862	535739.82	2238862.62
863	535738.44	2238859.80
864	535726.07	2238866.50
865	535726.62	2238867.42
807	535703.90	2238879.42
866	535780.56	2239023.69
867	535804.83	2239011.14
868	535842.51	2238992.55
869	535831.37	2238972.38
870	535826.81	2238964.34
871	535819.95	2238954.52
872	535820.19	2238954.30
873	535818.64	2238951.81
874	535822.59	2238949.08
875	535812.28	2238933.51
876	535812.06	2238933.30
877	535801.80	2238919.27
878	535796.74	2238922.69
879	535783.70	2238901.70
880	535787.35	2238899.62
881	535787.04	2238898.98
882	535787.07	2238895.45
883	535793.30	2238884.94
884	535795.42	2238888.12
885	535814.49	2238878.29
886	535812.29	2238874.42
887	535834.86	2238862.63
888	535825.30	2238847.41
889	535824.86	2238846.86
890	535804.62	2238818.85
891	535790.63	2238829.61
892	535768.40	2238846.84
893	535767.52	2238847.80
894	535768.22	2238849.52
895	535767.48	2238849.82
896	535761.64	2238853.00
897	535748.71	2238861.14
898	535743.45	2238863.66
899	535708.22	2238880.77
900	535712.39	2238889.10
901	535714.78	2238893.56



№ п/п	X	Y
902	535712.55	2238894.78
903	535715.33	2238899.90
904	535719.00	2238908.13
905	535729.90	2238929.48
906	535734.66	2238939.27
907	535741.91	2238952.27
908	535739.44	2238953.71
909	535747.25	2238969.28
910	535757.14	2238986.30
911	535770.71	2239008.31
912	535778.82	2239022.77
866	535780.60	2239023.66
913	535938.70	2239223.45
914	535929.52	2239205.11
915	535920.39	2239188.26
916	535912.54	2239171.74
917	535901.37	2239141.84
918	535899.65	2239138.10
919	535897.49	2239138.91
920	535886.81	2239109.33
921	535877.43	2239079.99
922	535866.41	2239047.61
923	535867.22	2239047.44
924	535861.76	2239032.55
925	535853.98	2239016.39
926	535843.03	2238993.72
927	535836.64	2238996.90
928	535791.64	2239019.66
929	535783.82	2239024.52

№ п/п	X	Y
930	535789.95	2239034.66
931	535788.71	2239036.53
932	535796.84	2239051.79
933	535810.52	2239077.70
934	535815.85	2239092.27
935	535823.86	2239107.83
936	535840.54	2239132.18
937	535841.98	2239135.85
938	535842.76	2239137.86
939	535840.43	2239138.97
940	535851.79	2239156.89
941	535853.88	2239155.76
942	535858.25	2239164.51
943	535863.33	2239173.43
944	535869.67	2239183.22
945	535867.67	2239184.22
946	535870.67	2239189.67
947	535872.12	2239189.00
948	535874.67	2239193.67
949	535902.36	2239239.15
950	535901.92	2239239.60
951	535907.48	2239247.49
952	535916.37	2239241.71
953	535914.82	2239238.60
954	535922.15	2239233.48
955	535924.49	2239236.15
956	535930.49	2239232.04
913	535938.72	2239223.48

**1.1.9.2. Ведомость координат поворотных точек границ формируемых и
изменяемых земельных участков**

Таблица 10

№п/п	X	Y
1	2	3

№п/п	X	Y
:ЗУ52, площадь 776 кв.м		
1	535246.80	2238367.66
2	535256.07	2238387.20



№п/п	X	Y
3	535269.50	2238408.86
4	535256.12	2238418.77
5	535234.07	2238379.79
6	535234.55	2238375.63
7	535246.03	2238365.94
1	535246.80	2238367.66
:ЗУ32, площадь 1144 кв.м		
1	535462.35	2238751.11
2	535460.57	2238748.90
3	535441.76	2238720.45
4	535463.89	2238708.97
5	535488.41	2238747.36
6	535491.52	2238752.98
7	535480.56	2238755.82
8	535468.11	2238753.20
1	535462.35	2238751.11
:ЗУ53, площадь 577 кв.м		
1	535451.06	2238687.68
2	535464.09	2238709.38
3	535441.76	2238720.45
4	535440.95	2238719.45
5	535437.40	2238713.72
6	535435.65	2238707.16
7	535435.14	2238695.94
1	535451.06	2238687.68
:ЗУ54, площадь 705 кв.м		
1	535392.83	2238646.66
2	535414.38	2238632.92
3	535434.91	2238662.97
4	535432.47	2238663.54
5	535425.85	2238664.71
6	535415.89	2238664.41
7	535407.35	2238659.84
8	535397.06	2238653.44
1	535392.83	2238646.66
:ЗУ57, площадь 609 кв.м		
1	535660.25	2239387.62
2	535666.70	2239400.73
3	535655.89	2239404.82
4	535638.88	2239410.10
5	535627.13	2239412.99
6	535622.84	2239414.02
7	535620.22	2239401.31

№п/п	X	Y
8	535625.53	2239399.74
9	535639.55	2239395.69
10	535654.62	2239389.93
1	535660.25	2239387.62
:ЗУ9, площадь 1255 кв.м		
1	535767.61	2239032.98
2	535761.51	2239036.95
3	535753.95	2239039.98
4	535743.06	2239047.92
5	535734.30	2239053.20
6	535729.29	2239056.21
7	535721.86	2239061.01
8	535710.12	2239039.76
9	535723.42	2239032.38
10	535757.89	2239013.22
11	535759.40	2239012.38
1	535767.61	2239032.98
:ЗУ13, площадь 399 кв.м		
1	535707.51	2238598.22
2	535710.45	2238596.07
3	535711.61	2238595.39
4	535716.46	2238591.01
5	535717.22	2238584.59
6	535715.87	2238578.08
7	535707.20	2238568.27
8	535697.39	2238575.55
9	535693.78	2238578.23
1	535707.51	2238598.22
:ЗУ14, площадь 1773 кв.м		
1	535780.63	2238770.76
2	535812.69	2238752.69
3	535812.92	2238752.87
4	535819.49	2238748.52
5	535815.26	2238742.10
6	535806.56	2238724.92
7	535806.70	2238723.54
8	535802.16	2238716.83
9	535797.68	2238719.58
10	535778.02	2238730.36
11	535765.10	2238737.31
12	535766.41	2238739.84
13	535760.92	2238744.55
14	535763.04	2238747.23



№п/п	X	Y
15	535759.86	2238749.88
16	535759.19	2238750.29
17	535759.98	2238751.09
18	535763.89	2238754.95
19	535767.21	2238756.95
20	535777.99	2238769.78
1	535780.63	2238770.76
:ЗУ16, площадь 828 кв.м		
1	535857.84	2238676.36
2	535859.23	2238674.25
3	535871.49	2238658.98
4	535875.93	2238652.74
5	535872.50	2238650.25
6	535874.02	2238648.10
7	535874.03	2238648.08
8	535861.93	2238637.31
9	535858.99	2238635.23
10	535838.04	2238659.73
11	535837.54	2238660.14
12	535854.41	2238675.80
1	535857.84	2238676.36
:ЗУ19, площадь 1228 кв.м		
1	535825.57	2238611.01
2	535834.68	2238610.93
3	535836.61	2238605.70
4	535827.58	2238595.54
5	535826.89	2238590.75
6	535792.88	2238564.94
7	535783.10	2238580.63
8	535779.99	2238585.20
9	535786.76	2238590.18
10	535790.80	2238593.82
11	535800.26	2238600.62
12	535813.10	2238609.04
13	535816.48	2238609.85
14	535820.09	2238608.84
1	535825.57	2238611.01
:ЗУ21, площадь 1402 кв.м		
1	535551.24	2238526.09
2	535552.16	2238525.83
3	535565.29	2238523.29
4	535568.84	2238521.56
5	535575.82	2238517.91

№п/п	X	Y
6	535586.72	2238510.65
7	535594.43	2238505.32
8	535572.02	2238473.73
9	535550.35	2238489.13
10	535554.05	2238496.83
11	535549.03	2238519.31
1	535551.24	2238526.09
:ЗУ24, площадь 872 кв.м		
1	535826.44	2238692.38
2	535820.14	2238684.39
3	535823.45	2238680.16
4	535839.63	2238668.77
5	535846.23	2238676.58
6	535862.39	2238692.71
7	535840.40	2238709.91
1	535826.44	2238692.38
:ЗУ25, площадь 665 кв.м		
1	535808.17	2238935.81
2	535779.46	2238951.51
3	535774.95	2238953.97
4	535768.03	2238940.95
5	535799.49	2238920.94
6	535801.80	2238919.27
7	535812.06	2238933.30
1	535808.17	2238935.81
:ЗУ28, площадь 553 кв.м		
1	535382.47	2238583.02
2	535371.53	2238588.00
3	535370.96	2238588.26
4	535368.62	2238589.32
5	535350.13	2238557.01
6	535354.87	2238554.28
7	535362.19	2238550.03
8	535364.31	2238553.33
1	535382.47	2238583.02
:ЗУ29, площадь 561 кв.м		
1	535640.48	2239257.10
2	535642.06	2239260.91
3	535629.42	2239266.23
4	535635.68	2239278.68
5	535631.84	2239281.11
6	535628.29	2239283.92
7	535629.66	2239293.49



№п/п	X	Y
8	535629.63	2239295.70
9	535617.14	2239297.69
10	535615.81	2239291.84
11	535615.56	2239289.29
12	535616.32	2239287.25
13	535617.52	2239285.77
14	535616.86	2239281.01
15	535621.47	2239279.02
16	535617.72	2239266.25
17	535622.75	2239261.76
18	535625.13	2239256.81
19	535631.53	2239254.82
1	535640.48	2239257.10
:ЗУ30, площадь 1006 кв.м		
1	535658.95	2239082.54
2	535672.45	2239105.80
3	535644.65	2239119.64
4	535638.90	2239122.50
5	535636.46	2239123.89
6	535625.96	2239101.57
7	535629.77	2239099.27
8	535632.37	2239097.87
1	535658.95	2239082.54
:ЗУ31, площадь 788 кв.м		
1	535822.89	2239131.11
2	535824.07	2239130.62
3	535830.84	2239145.08
4	535826.83	2239152.33
5	535823.11	2239156.63
6	535819.53	2239159.25
7	535798.90	2239169.61
8	535790.19	2239152.98
9	535809.43	2239143.56
10	535807.07	2239139.22
1	535822.89	2239131.11
:ЗУ33, площадь 1684 кв.м		
1	535505.53	2238519.50
2	535513.54	2238516.59
3	535518.71	2238527.83
4	535519.47	2238535.08
5	535518.33	2238535.43
6	535518.10	2238535.51
7	535471.89	2238551.24

№п/п	X	Y
8	535469.69	2238552.06
9	535468.54	2238552.54
10	535455.88	2238520.43
11	535456.57	2238520.18
12	535459.28	2238519.07
13	535474.47	2238513.37
14	535477.92	2238512.42
15	535485.93	2238508.62
16	535492.75	2238506.30
17	535494.35	2238510.73
18	535495.95	2238515.16
19	535497.19	2238518.58
20	535498.43	2238522.01
1	535505.53	2238519.50
:ЗУ34, площадь 722 кв.м		
1	535534.94	2238725.37
2	535551.66	2238709.95
3	535555.63	2238706.69
4	535556.43	2238707.68
5	535561.35	2238704.28
6	535562.57	2238703.74
7	535564.77	2238703.82
8	535572.84	2238713.87
9	535572.98	2238717.38
10	535571.26	2238720.40
11	535547.55	2238740.65
1	535534.94	2238725.37
:ЗУ35, площадь 856 кв.м		
1	535599.84	2238753.86
2	535601.80	2238752.41
3	535614.52	2238769.40
4	535610.17	2238772.53
5	535605.02	2238774.40
6	535598.86	2238778.98
7	535576.66	2238797.52
8	535566.28	2238785.23
9	535572.42	2238779.47
10	535585.00	2238767.62
1	535599.84	2238753.86
:ЗУ36, площадь 1872 кв.м		
1	535836.64	2238996.90
2	535843.03	2238993.72
3	535853.98	2239016.39



№п/п	X	Y
4	535848.53	2239019.73
5	535847.15	2239020.54
6	535796.89	2239051.81
7	535788.71	2239036.53
8	535789.95	2239034.66
9	535783.82	2239024.52
10	535791.64	2239019.66
1	535836.64	2238996.90
:ЗУ37, площадь 826 кв.м		
1	535589.68	2238701.60
2	535581.06	2238708.03
3	535577.61	2238709.44
4	535572.88	2238705.05
5	535570.54	2238703.07
6	535561.44	2238692.40
7	535552.44	2238680.22
8	535551.19	2238677.42
9	535562.21	2238667.76
10	535595.53	2238697.27
1	535589.68	2238701.60
:ЗУ51, площадь 1627 кв.м		
1	535710.12	2239039.76
2	535723.42	2239032.38
3	535757.89	2239013.22
4	535749.97	2238997.49
5	535745.59	2238990.64
6	535744.29	2238988.43
7	535709.36	2239006.44
8	535708.90	2239006.68
9	535694.34	2239014.40
10	535695.69	2239016.95
11	535696.34	2239018.10
1	535710.12	2239039.76
:ЗУ15, площадь 667 кв.м		
1	535895.99	2238733.70
2	535900.04	2238719.21
3	535875.48	2238705.77
4	535886.66	2238763.46
5	535887.94	2238765.06
1	535895.99	2238733.70
:ЗУ49, площадь 957 кв.м		
1	535887.94	2238765.06
2	535902.10	2238780.99

№п/п	X	Y
3	535903.93	2238777.63
4	535916.74	2238727.75
5	535900.04	2238719.21
6	535895.99	2238733.70
1	535887.94	2238765.06
:ЗУ66, площадь 1117 кв.м		
1	535902.10	2238780.99
2	535905.13	2238781.76
3	535915.71	2238779.42
4	535918.21	2238775.60
5	535946.14	2238744.09
6	535946.85	2238742.97
7	535925.54	2238731.80
8	535916.74	2238727.75
9	535903.93	2238777.63
1	535902.10	2238780.99
:ЗУ67, площадь 1081 кв.м		
1	535915.71	2238779.42
2	535977.78	2238766.96
3	535981.46	2238761.10
4	535946.85	2238742.97
5	535946.14	2238744.09
6	535918.21	2238775.60
1	535915.71	2238779.42
:ЗУ3, площадь 527 кв.м		
1	535794.96	2239310.81
2	535802.19	2239327.51
3	535776.87	2239340.19
4	535774.95	2239341.15
5	535768.67	2239325.69
1	535794.96	2239310.81
:ЗУ6, площадь 572 кв.м		
1	535813.58	2239113.38
2	535822.08	2239127.26
3	535824.07	2239130.62
4	535822.89	2239131.11
5	535807.07	2239139.22
6	535802.71	2239132.21
7	535799.63	2239132.78
8	535782.45	2239141.64
9	535778.21	2239134.53
1	535813.58	2239113.38
:ЗУ7, площадь 1644 кв.м		



№п/п	X	Y
1	535877.43	2239079.99
2	535886.81	2239109.33
3	535870.02	2239115.86
4	535853.90	2239122.37
5	535855.67	2239126.83
6	535840.54	2239132.14
7	535823.82	2239107.82
8	535841.75	2239099.01
9	535855.95	2239091.64
10	535855.78	2239089.21
11	535873.49	2239081.63
1	535877.43	2239079.99
:ЗУ12, площадь 328 кв.м		
1	535611.22	2238698.15
2	535622.15	2238697.32
3	535640.19	2238728.09
4	535633.83	2238732.05
1	535611.22	2238698.15
:ЗУ11, площадь 1109 кв.м		
1	535765.16	2238604.81
2	535779.99	2238585.20
3	535783.10	2238580.63
4	535762.91	2238559.62
5	535757.90	2238565.25
6	535738.23	2238588.81
7	535746.02	2238595.60
8	535756.62	2238604.15
9	535762.31	2238608.53
1	535765.16	2238604.81
:ЗУ10, площадь 636 кв.м		
1	535738.10	2238618.68
2	535751.42	2238609.51
3	535761.08	2238624.82
4	535770.89	2238638.08
5	535753.04	2238649.95
1	535738.10	2238618.68
:ЗУ17, площадь 99 кв.м		
1	535854.41	2238675.80
2	535858.52	2238677.49
3	535877.75	2238656.91
4	535881.17	2238653.25
5	535878.88	2238652.64
6	535874.33	2238649.61

№п/п	X	Y
7	535874.81	2238648.77
8	535874.03	2238648.08
9	535872.50	2238650.25
10	535875.93	2238652.74
11	535871.49	2238658.98
12	535859.23	2238674.25
13	535857.84	2238676.36
14	535854.41	2238675.80
1	535854.41	2238675.80
:ЗУ18, площадь 356 кв.м		
1	535927.48	2238668.12
2	535933.48	2238673.11
3	535923.14	2238689.96
4	535922.99	2238690.25
5	535922.90	2238690.07
6	535915.36	2238685.74
7	535911.00	2238694.90
8	535903.83	2238711.13
9	535900.05	2238708.98
10	535906.25	2238695.61
11	535912.27	2238682.58
12	535914.82	2238677.05
13	535916.00	2238676.00
14	535923.00	2238672.00
1	535927.48	2238668.12
:ЗУ20, площадь 172 кв.м		
1	535785.79	2238626.70
2	535777.58	2238618.10
3	535772.46	2238612.14
4	535768.46	2238607.74
5	535765.16	2238604.81
6	535762.31	2238608.53
7	535779.61	2238630.40
1	535785.79	2238626.70
:ЗУ22, площадь 79 кв.м		
1	535596.00	2238620.82
2	535603.38	2238617.58
3	535605.43	2238616.36
4	535612.48	2238611.07
5	535623.20	2238603.01
6	535623.58	2238603.75
7	535622.77	2238605.99
8	535620.06	2238609.02



№п/п	X	Y
9	535599.42	2238622.95
1	535596.00	2238620.82
:ЗУ23, площадь 258 кв.м		
1	535832.83	2238663.81
2	535832.65	2238666.14
3	535814.19	2238680.09
4	535803.16	2238687.94
5	535805.89	2238692.69
6	535806.52	2238693.91
7	535820.14	2238684.39
8	535823.45	2238680.16
9	535839.63	2238668.77
1	535832.83	2238663.81
:ЗУ26, площадь 106 кв.м		
1	535780.95	2239024.35
2	535780.56	2239023.69
3	535804.83	2239011.14
4	535842.51	2238992.55
5	535843.03	2238993.72
6	535836.64	2238996.90
7	535791.64	2239019.66
8	535783.82	2239024.52
9	535780.95	2239024.35
1	535780.95	2239024.35
:ЗУ27, площадь 73 кв.м		
1	535909.47	2239249.38
2	535907.48	2239247.52
3	535916.36	2239241.73
4	535914.78	2239238.60
5	535922.19	2239233.43
6	535924.53	2239236.16
7	535925.34	2239237.24
8	535909.47	2239249.38
1	535909.47	2239249.38
:ЗУ38, площадь 22406 кв.м		
1	535327.85	2238227.55
2	535327.05	2238230.17
3	535299.60	2238259.03
4	535269.72	2238219.65
5	535238.44	2238209.64
6	535226.01	2238234.93
7	535192.26	2238236.12
8	535173.10	2238273.62

№п/п	X	Y
9	535215.37	2238347.19
10	535184.84	2238379.27
11	535183.68	2238380.03
12	535164.13	2238339.25
13	535143.93	2238312.05
14	535122.00	2238274.80
15	535072.70	2238180.10
16	535071.90	2238171.10
17	535075.39	2238160.26
18	535079.14	2238150.00
19	535084.00	2238145.30
20	535094.27	2238142.43
21	535113.70	2238142.30
22	535151.20	2238154.10
23	535217.50	2238165.30
24	535297.07	2238206.90
25	535326.60	2238226.60
1	535327.85	2238227.55
:ЗУ40, площадь 3472 кв.м		
1	535333.63	2238303.76
2	535326.87	2238303.14
3	535298.00	2238308.71
4	535260.19	2238357.33
5	535250.11	2238364.54
6	535246.80	2238367.66
7	535246.03	2238365.94
8	535234.55	2238375.63
9	535234.07	2238379.79
10	535215.37	2238347.19
11	535229.86	2238332.06
12	535253.06	2238345.52
13	535289.45	2238294.53
14	535283.79	2238290.73
15	535262.15	2238301.35
16	535259.59	2238300.90
17	535299.60	2238259.03
1	535333.63	2238303.76
:ЗУ46, площадь 275 кв.м		
1	535804.45	2238817.70
2	535804.62	2238818.85
3	535803.64	2238819.41
4	535790.63	2238829.61
5	535768.40	2238846.84



№п/п	X	Y
6	535767.52	2238847.80
7	535768.22	2238849.52
8	535767.48	2238849.82
9	535761.64	2238853.00
10	535748.71	2238861.14
11	535743.45	2238863.66
12	535708.20	2238880.79
13	535703.90	2238879.42
14	535726.62	2238867.42
15	535726.07	2238866.50
16	535738.44	2238859.80
17	535739.82	2238862.62
18	535746.16	2238860.20
19	535751.36	2238857.28
20	535761.23	2238850.41
21	535767.70	2238845.75
22	535790.13	2238829.19
1	535804.45	2238817.70
:ЗУ45, площадь 1866 кв.м		
1	535657.84	2238741.00
2	535648.32	2238723.37
3	535671.00	2238710.37
4	535673.57	2238716.19
5	535675.07	2238718.91
6	535680.65	2238726.57
7	535677.78	2238728.94
8	535685.51	2238738.14
9	535692.58	2238732.29
10	535700.58	2238741.26
11	535694.49	2238748.71
12	535704.71	2238758.38
13	535691.07	2238766.73
14	535697.63	2238778.31
15	535701.82	2238785.11
16	535706.75	2238793.30
17	535709.40	2238795.30
18	535704.29	2238793.07
19	535697.21	2238781.06
20	535687.03	2238788.65
21	535678.81	2238773.11
22	535678.19	2238762.21
23	535668.27	2238759.16
24	535667.23	2238754.41

№п/п	X	Y
25	535664.18	2238749.77
26	535663.13	2238749.64
1	535657.84	2238741.00
:ЗУ44, площадь 356 кв.м		
1	535724.74	2238824.73
2	535728.11	2238830.62
3	535730.75	2238827.98
4	535737.59	2238830.70
5	535742.07	2238835.61
6	535740.16	2238837.20
7	535741.64	2238844.10
8	535740.96	2238849.72
9	535737.20	2238857.27
10	535737.80	2238854.66
11	535737.86	2238851.73
12	535736.13	2238846.22
13	535733.69	2238841.37
14	535723.26	2238846.00
15	535715.30	2238834.61
16	535722.57	2238830.70
1	535724.74	2238824.73
:ЗУ48, площадь 125 кв.м		
1	535635.18	2238914.70
2	535637.73	2238915.83
3	535644.74	2238910.18
4	535642.74	2238905.89
5	535642.01	2238901.16
6	535642.94	2238898.38
7	535639.39	2238900.10
8	535633.91	2238903.73
9	535632.60	2238907.58
1	535635.18	2238914.70
:ЗУ47, площадь 46 кв.м		
1	535471.84	2238652.00
2	535471.45	2238650.23
3	535480.59	2238645.66
4	535493.26	2238645.20
5	535496.70	2238655.35
6	535502.54	2238671.58
7	535501.73	2238671.81
8	535492.86	2238646.21
9	535481.56	2238646.75
10	535476.27	2238649.01



№п/п	X	Y
1	535471.84	2238652.00
:ЗУ43, площадь 352 кв.м		
1	535586.82	2238638.41
2	535595.82	2238641.74
3	535603.02	2238636.64
4	535591.26	2238622.45
5	535586.39	2238612.56
6	535576.38	2238618.82
1	535586.82	2238638.41
:ЗУ50, площадь 157 кв.м		
1	535681.72	2238516.56
2	535688.81	2238515.14
3	535676.69	2238526.90
4	535664.81	2238532.93
5	535653.73	2238543.44
6	535652.39	2238541.25
7	535654.81	2238538.05
8	535661.65	2238530.94
9	535664.47	2238529.27
10	535671.10	2238525.32
1	535681.72	2238516.56
:ЗУ56, площадь 499 кв.м		
1	535344.30	2238316.68
2	535333.63	2238303.76
3	535299.60	2238259.03
4	535301.56	2238259.03
5	535316.88	2238265.41
6	535325.82	2238271.98
7	535330.02	2238284.39
1	535344.30	2238316.68
:ЗУ57, площадь 2037 кв.м		
1	535259.59	2238300.90
2	535251.26	2238299.45
3	535245.93	2238292.42
4	535255.74	2238262.42
5	535269.72	2238219.65
6	535299.60	2238259.03
1	535259.59	2238300.90
:ЗУ58, площадь 1684 кв.м		
1	535215.37	2238347.19
2	535229.86	2238332.06
3	535229.34	2238331.76
4	535220.64	2238322.90

№п/п	X	Y
5	535205.86	2238306.52
6	535184.31	2238268.89
7	535196.13	2238245.84
8	535213.04	2238245.18
9	535221.14	2238244.86
10	535226.01	2238234.93
11	535192.26	2238236.12
12	535173.10	2238273.62
1	535215.37	2238347.19
:ЗУ59, площадь 119 кв.м		
1	535567.27	2238920.16
2	535549.50	2238929.40
3	535549.52	2238929.43
4	535574.87	2238929.57
5	535567.27	2238920.16
1	535567.27	2238920.16
:ЗУ60, площадь 197 кв.м		
1	535549.52	2238929.43
2	535574.06	2238957.31
3	535571.67	2238961.84
4	535571.50	2238969.56
5	535571.74	2238970.70
6	535575.90	2238978.49
7	535572.26	2238972.61
1	535549.52	2238929.43
:ЗУ61, площадь 214 кв.м		
1	535633.49	2239125.59
2	535636.46	2239123.89
3	535625.96	2239101.57
4	535629.77	2239099.27
5	535632.37	2239097.87
6	535628.91	2239092.46
7	535618.35	2239094.95
8	535616.19	2239092.80
9	535610.91	2239080.83
10	535609.55	2239081.49
1	535633.49	2239125.59
:ЗУ62, площадь 323 кв.м		
1	535624.22	2239184.86
2	535641.89	2239176.84
3	535649.64	2239193.07
4	535649.13	2239195.41
5	535633.62	2239198.23



№п/п	X	Y
1	535624.22	2239184.86
:ЗУ63, площадь 424 кв.м		
1	535624.48	2239233.85
2	535622.43	2239236.75
3	535615.41	2239238.68
4	535613.95	2239271.13
5	535616.86	2239281.01
6	535621.47	2239279.02
7	535617.72	2239266.25
8	535622.75	2239261.76
9	535625.13	2239256.81
10	535631.53	2239254.82
11	535640.48	2239257.10
12	535638.40	2239252.57
13	535622.24	2239242.64
1	535624.48	2239233.85
:ЗУ64, площадь 2659 кв.м		
1	535720.17	2239340.52
2	535718.77	2239341.06
3	535716.37	2239336.15
4	535710.44	2239327.50
5	535697.38	2239308.14
6	535694.53	2239301.36
7	535691.31	2239296.69
8	535689.73	2239296.24
9	535671.61	2239304.20
10	535654.10	2239313.60
11	535657.44	2239324.31
12	535655.54	2239325.41
13	535655.44	2239324.86
14	535653.21	2239325.43
15	535649.46	2239322.84
16	535645.66	2239323.14
17	535642.31	2239324.58
18	535636.79	2239326.27
19	535639.24	2239331.86
20	535635.07	2239333.91
21	535634.89	2239333.48
22	535627.45	2239336.49
23	535617.14	2239297.69
24	535629.63	2239295.70
25	535641.50	2239293.65
26	535648.31	2239292.08

№п/п	X	Y
27	535651.09	2239292.30
28	535652.34	2239293.21
29	535653.93	2239292.86
30	535655.04	2239292.09
31	535655.59	2239290.97
32	535666.83	2239297.13
33	535678.38	2239296.80
34	535684.53	2239294.85
35	535691.00	2239291.49
36	535691.73	2239292.89
37	535694.09	2239296.36
38	535695.90	2239300.45
39	535697.77	2239305.44
40	535698.51	2239306.83
41	535702.12	2239312.69
42	535706.22	2239318.66
43	535712.02	2239326.89
1	535720.17	2239340.52
44	535703.38	2239365.99
45	535764.07	2239341.66
46	535759.68	2239327.56
47	535757.53	2239316.03
48	535761.58	2239309.35
49	535764.07	2239320.86
50	535768.67	2239325.69
51	535774.95	2239341.15
52	535776.23	2239343.15
53	535769.83	2239341.69
54	535755.36	2239348.15
55	535717.11	2239363.24
56	535713.88	2239364.89
57	535721.79	2239385.19
58	535718.12	2239386.41
59	535709.87	2239367.33
60	535680.68	2239380.30
61	535670.36	2239385.27
62	535677.56	2239400.82
63	535668.35	2239404.13
64	535666.70	2239400.73
65	535660.25	2239387.62
66	535658.93	2239384.20
67	535657.13	2239379.39



№п/п	X	Y
68	535656.09	2239376.86
69	535652.12	2239366.92
70	535647.79	2239365.64
71	535643.72	2239355.53
72	535643.17	2239354.17
73	535644.56	2239353.61
74	535644.93	2239351.60
75	535648.16	2239363.17
76	535652.14	2239365.52
77	535661.21	2239362.13
78	535668.54	2239359.39
79	535670.48	2239362.66
80	535661.21	2239366.56
81	535659.10	2239367.97
82	535664.40	2239382.03
83	535667.61	2239381.73
84	535682.48	2239375.45
85	535686.22	2239373.63
86	535688.34	2239373.15
44	535703.38	2239365.99
:ЗУ42, площадь 5947 кв.м		
1	535560.94	2238535.55
2	535565.93	2238548.44
3	535572.25	2238569.11
4	535580.46	2238600.49
5	535586.39	2238612.56
6	535576.38	2238618.82
7	535586.82	2238638.41
8	535595.82	2238641.74
9	535603.02	2238636.64
10	535602.64	2238642.42
11	535597.21	2238647.57
12	535603.41	2238651.30
13	535614.09	2238663.40
14	535613.42	2238672.20
15	535605.56	2238686.30
16	535600.37	2238687.80
17	535605.98	2238692.09
18	535596.25	2238696.91
19	535595.53	2238697.27
20	535562.21	2238667.76
21	535551.19	2238677.42
22	535549.86	2238674.72

№п/п	X	Y
23	535544.02	2238662.84
24	535538.98	2238644.60
25	535538.97	2238644.55
26	535551.47	2238641.97
27	535538.87	2238580.27
28	535534.41	2238580.17
29	535535.05	2238563.92
30	535542.18	2238543.86
31	535546.01	2238537.93
32	535556.52	2238533.57
1	535560.94	2238535.55
33	535580.76	2238650.57
34	535580.64	2238646.34
35	535584.73	2238646.34
36	535596.63	2238659.31
37	535600.07	2238662.48
38	535601.66	2238665.39
39	535599.02	2238669.36
40	535593.46	2238666.19
41	535583.67	2238662.75
42	535582.61	2238654.81
33	535580.76	2238650.57
:ЗУ65, площадь 222 кв.м		
1	535580.76	2238650.57
2	535580.64	2238646.34
3	535584.73	2238646.34
4	535596.63	2238659.31
5	535600.07	2238662.48
6	535601.66	2238665.39
7	535599.02	2238669.36
8	535593.46	2238666.19
9	535583.67	2238662.75
10	535582.61	2238654.81
1	535580.76	2238650.57
:ЗУ41, площадь 42589 кв.м		
1	535370.68	2238260.13
2	535381.58	2238264.73
3	535387.98	2238264.47
4	535389.90	2238264.40
5	535393.44	2238266.56
6	535394.47	2238267.19
7	535396.58	2238273.53



№п/п	X	Y
8	535408.26	2238280.87
9	535411.00	2238282.60
10	535432.30	2238292.31
11	535437.64	2238293.29
12	535465.30	2238298.40
13	535494.77	2238316.78
14	535511.78	2238327.42
15	535523.77	2238331.74
16	535531.75	2238342.59
17	535563.30	2238376.20
18	535638.20	2238424.80
19	535647.78	2238428.62
20	535657.75	2238432.63
21	535749.81	2238497.73
22	535766.30	2238509.40
23	535774.41	2238512.96
24	535788.17	2238519.02
25	535831.71	2238548.74
26	535860.09	2238561.60
27	535867.17	2238568.23
28	535896.90	2238596.10
29	535879.54	2238620.48
30	535851.68	2238618.98
31	535840.98	2238618.57
32	535840.18	2238621.37
33	535821.58	2238621.06
34	535806.90	2238636.22
35	535791.13	2238628.91
36	535799.01	2238621.59
37	535809.37	2238615.23
38	535816.59	2238612.49
39	535823.38	2238614.98
40	535839.23	2238616.76
41	535855.45	2238616.07
42	535859.10	2238610.73
43	535836.72	2238613.06
44	535825.57	2238611.01
45	535834.68	2238610.93
46	535836.61	2238605.70
47	535827.58	2238595.54
48	535826.89	2238590.75
49	535792.88	2238564.94
50	535783.10	2238580.63

№п/п	X	Y
51	535762.91	2238559.62
52	535755.94	2238552.71
53	535751.97	2238549.00
54	535745.84	2238542.86
55	535727.19	2238530.36
56	535722.86	2238535.08
57	535707.38	2238521.12
58	535701.20	2238527.10
59	535688.81	2238515.14
60	535681.72	2238516.56
61	535679.90	2238513.80
62	535681.23	2238508.27
63	535663.92	2238496.99
64	535661.32	2238496.84
65	535668.37	2238490.01
66	535636.17	2238473.90
67	535628.49	2238480.68
68	535632.98	2238485.75
69	535638.13	2238491.99
70	535632.95	2238495.43
71	535629.00	2238488.62
72	535622.16	2238475.35
73	535603.56	2238489.39
74	535584.69	2238469.88
75	535587.96	2238465.44
76	535577.10	2238456.48
77	535568.43	2238457.60
78	535549.19	2238452.20
79	535544.70	2238454.43
80	535544.38	2238474.69
81	535540.82	2238478.57
82	535547.82	2238498.73
83	535543.99	2238515.77
84	535529.08	2238488.14
85	535513.32	2238494.92
86	535501.04	2238470.60
87	535488.15	2238439.71
88	535478.06	2238427.96
89	535448.58	2238416.15
90	535418.01	2238401.47
91	535364.40	2238334.38
92	535344.30	2238316.68
93	535330.02	2238284.39



№п/п	X	Y
94	535325.82	2238271.98
95	535316.88	2238265.41
96	535301.56	2238259.03
97	535299.60	2238259.03
98	535327.05	2238230.17
99	535327.85	2238227.55
1	535370.68	2238260.13
100	535571.74	2238453.99
101	535540.37	2238450.64
102	535543.28	2238424.03
103	535575.52	2238433.95
104	535574.98	2238436.95
100	535571.74	2238453.99
105	535466.54	2238357.99
106	535456.80	2238352.28
107	535451.57	2238347.25
108	535441.11	2238337.19
109	535426.30	2238335.78
110	535420.27	2238323.73
111	535410.67	2238310.61
112	535405.14	2238295.40
113	535406.92	2238290.36
114	535420.91	2238295.06
115	535441.31	2238300.36
116	535463.40	2238304.40
117	535477.83	2238311.02
118	535473.80	2238327.76
105	535466.54	2238357.99
119	535564.21	2238429.11
120	535552.09	2238425.57
121	535532.82	2238419.94
122	535537.96	2238402.83
123	535552.80	2238407.91
124	535567.94	2238413.85
119	535564.21	2238429.11
:ЗУ39, площадь 70463 кв.м		
1	535590.98	2239421.88
2	535597.30	2239328.70
3	535597.30	2239328.68
4	535597.30	2239328.66

№п/п	X	Y
5	535579.72	2239167.86
6	535562.10	2239099.80
7	535544.75	2239043.88
8	535544.54	2239043.09
9	535523.17	2239006.09
10	535510.30	2238983.80
11	535471.18	2238921.30
12	535448.90	2238885.70
13	535379.01	2238779.41
14	535371.96	2238761.94
15	535316.78	2238662.15
16	535294.87	2238611.24
17	535282.10	2238575.30
18	535252.64	2238523.92
19	535183.68	2238380.03
20	535184.84	2238379.27
21	535215.37	2238347.19
22	535234.07	2238379.79
23	535256.12	2238418.77
24	535286.15	2238465.89
25	535299.88	2238490.66
26	535316.54	2238519.56
27	535314.19	2238521.60
28	535332.14	2238534.36
29	535333.08	2238530.90
30	535334.16	2238529.20
31	535336.15	2238528.42
32	535339.23	2238528.67
33	535341.99	2238529.44
34	535342.93	2238530.66
35	535343.25	2238532.24
36	535343.20	2238535.05
37	535342.33	2238537.56
38	535340.03	2238538.62
39	535341.45	2238539.72
40	535351.93	2238550.46
41	535359.75	2238546.14
42	535362.19	2238550.03
43	535354.87	2238554.28
44	535350.13	2238557.01
45	535368.62	2238589.32
46	535370.96	2238588.26
47	535371.53	2238588.00



№п/п	X	Y
48	535371.30	2238591.28
49	535370.96	2238594.44
50	535371.56	2238600.89
51	535372.25	2238604.48
52	535372.98	2238607.90
53	535373.85	2238611.41
54	535374.67	2238614.31
55	535375.30	2238616.01
56	535378.69	2238621.79
57	535380.95	2238625.02
58	535381.42	2238624.80
59	535392.83	2238646.66
60	535397.06	2238653.44
61	535407.35	2238659.84
62	535415.89	2238664.41
63	535435.14	2238695.94
64	535435.65	2238707.16
65	535437.40	2238713.72
66	535440.95	2238719.45
67	535460.57	2238748.90
68	535462.35	2238751.11
69	535468.11	2238753.20
70	535480.56	2238755.82
71	535491.52	2238752.98
72	535510.11	2238767.36
73	535516.18	2238777.30
74	535517.00	2238791.25
75	535518.17	2238803.15
76	535514.85	2238824.43
77	535515.13	2238833.68
78	535525.21	2238849.16
79	535551.88	2238901.10
80	535567.27	2238920.16
81	535549.50	2238929.40
82	535549.52	2238929.43
83	535572.26	2238972.61
84	535575.90	2238978.49
85	535593.86	2239015.29
86	535593.71	2239020.19
87	535600.25	2239035.50
88	535592.14	2239038.99
89	535597.52	2239051.72
90	535604.85	2239065.37

№п/п	X	Y
91	535603.57	2239065.85
92	535609.55	2239081.49
93	535633.49	2239125.59
94	535644.92	2239150.05
95	535645.35	2239153.83
96	535614.42	2239166.76
97	535624.22	2239184.86
98	535633.62	2239198.23
99	535616.13	2239204.31
100	535624.48	2239233.85
101	535622.43	2239236.75
102	535615.41	2239238.68
103	535613.95	2239271.13
104	535616.86	2239281.01
105	535617.52	2239285.77
106	535616.32	2239287.25
107	535615.56	2239289.29
108	535615.81	2239291.84
109	535617.10	2239297.70
110	535627.45	2239336.49
111	535620.04	2239339.49
112	535617.05	2239362.79
113	535627.01	2239384.02
114	535621.68	2239385.33
115	535615.74	2239386.19
116	535617.59	2239398.89
117	535616.96	2239402.22
118	535620.22	2239401.31
119	535622.84	2239414.02
1	535590.98	2239421.88
:ЗУ1, площадь 38629 кв.м		
1	535817.18	2239361.93
2	535821.15	2239359.53
3	535806.51	2239326.32
4	535803.97	2239318.96
5	535798.56	2239308.33
6	535788.4	2239286.78
7	535784.84	2239279.57
8	535765.82	2239241.36
9	535761.63	2239238.03
10	535740.02	2239209.94
11	535734.6	2239202.98



№п/п	X	Y
12	535717.4	2239180.72
13	535713.85	2239174.65
14	535698.96	2239147.12
15	535696.2	2239140.48
16	535694.93	2239137.99
17	535677.1	2239105.86
18	535659.31	2239074.48
19	535657.08	2239070.62
20	535638.57	2239038.86
21	535636.13	2239033.72
22	535634.07	2239025.37
23	535628.13	2239009.08
24	535625.7	2239005.63
25	535622.93	2239001.63
26	535600.92	2238967.96
27	535596.32	2238960.5
28	535583.31	2238935.19
29	535572.43	2238917.46
30	535560.82	2238902.92
31	535545.98	2238870.94
32	535534.94	2238855.25
33	535521.73	2238834.29
34	535520.62	2238829.47
35	535519.77	2238825.73
36	535523.39	2238803.78
37	535522.31	2238787.31
38	535521.45	2238774.12
39	535507.14	2238756.75
40	535495.61	2238748.46
41	535489.65	2238743.01
42	535472.58	2238716.56
43	535463.76	2238701.5
44	535444.59	2238669.37
45	535442.91	2238666.55
46	535427.33	2238644.48
47	535418.6	2238631.42
48	535392.56	2238592.63
49	535374.11	2238560.75
50	535357.13	2238533.16
51	535334.68	2238498.1
52	535327.16	2238488.08
53	535311.84	2238464.1

№п/п	X	Y
54	535288.3	2238431.04
55	535276.68	2238414.29
56	535275.84	2238412.85
57	535266.27	2238398.14
58	535253.65	2238373.48
59	535253.24	2238372.74
60	535253.01	2238370.57
61	535254.34	2238368.73
62	535267.62	2238360.49
63	535302.3	2238313.84
64	535324.68	2238311.07
65	535338.74	2238324.73
66	535363.06	2238351.41
67	535363.73	2238352.24
68	535378.04	2238368.61
69	535386.5	2238379.99
70	535411.74	2238409.33
71	535437.69	2238422.56
72	535445.46	2238425.76
73	535451.74	2238429.53
74	535454.27	2238431.05
75	535459.93	2238434.44
76	535465.2	2238437.85
77	535472.84	2238448.64
78	535472.37	2238451.44
79	535467.3	2238457.23
80	535458.11	2238464.68
81	535455.87	2238466.4
82	535434.66	2238480.82
83	535430.97	2238483.33
84	535432.24	2238487.04
85	535439.17	2238501.66
86	535453.14	2238531.59
87	535457.77	2238543.78
88	535462.1	2238571.03
89	535463.72	2238630.47
90	535464.07	2238638.07
91	535465.73	2238649.82
92	535467.78	2238659.24
93	535469.06	2238665.11
94	535487.87	2238701.76
95	535502.26	2238726.57



№п/п	X	Y
96	535503.05	2238727.96
97	535504.12	2238729.6
98	535517.65	2238750.5
99	535521.31	2238757.48
100	535528.23	2238769.02
101	535533.9	2238778.72
102	535555.36	2238815.47
103	535568.42	2238837.25
104	535576.88	2238850.48
105	535585.1	2238863.33
106	535613.12	2238896.83
107	535619.17	2238903.29
108	535626.67	2238909.9
109	535637.77	2238927.63
110	535646.97	2238942.64
111	535663.6	2238971.71
112	535668.94	2238982.21
113	535692.57	2239023.1
114	535702.61	2239040.22
115	535707.29	2239049.27
116	535720.66	2239071.27
117	535725.12	2239079.77
118	535725.25	2239079.99
119	535746.79	2239118.82
120	535764.39	2239147.57
121	535783.39	2239178.32
122	535785.85	2239181.84
123	535787.92	2239185.41
124	535792.71	2239193.23
125	535833.09	2239257.87
126	535836.83	2239265.05
127	535843.41	2239277.95
128	535843.37	2239279.29
129	535845.13	2239283.15
130	535842.87	2239293.71
131	535842.45	2239305.96
132	535841.79	2239325.06
133	535841.8	2239326.16
134	535852.55	2239326.98
135	535859.09	2239326.62
136	535864.09	2239324.72
137	535886.33	2239309.42

№п/п	X	Y
138	535918.43	2239287.34
139	535920.4	2239280.99
140	535918.55	2239273.32
141	535909.47	2239249.38
142	535907.48	2239247.52
143	535901.89	2239239.59
144	535902.34	2239239.18
145	535874.72	2239193.64
146	535872.08	2239188.98
147	535870.68	2239189.69
148	535867.69	2239184.25
149	535869.67	2239183.17
150	535863.33	2239173.43
151	535858.25	2239164.51
152	535853.9	2239155.76
153	535851.79	2239156.89
154	535840.38	2239138.93
155	535842.74	2239137.87
156	535840.54	2239132.14
157	535823.82	2239107.82
158	535815.81	2239092.22
159	535810.5	2239077.72
160	535796.89	2239051.81
161	535788.71	2239036.53
162	535789.95	2239034.66
163	535783.82	2239024.52
164	535780.95	2239024.35
165	535780.56	2239023.69
166	535778.88	2239022.82
167	535770.67	2239008.27
168	535757.19	2238986.33
169	535747.22	2238969.27
170	535739.44	2238953.71
171	535740.52	2238953.04
172	535741.93	2238952.28
173	535734.66	2238939.27
174	535732.11	2238933.75
175	535730.96	2238931.46
176	535732.11	2238930.87
177	535719.05	2238908.14
178	535715.29	2238899.91
179	535712.53	2238894.78



№п/п	X	Y
180	535714.81	2238893.51
181	535712.39	2238889.1
182	535708.2	2238880.79
183	535703.9	2238879.42
184	535688.45	2238853.96
185	535680.14	2238841.54
186	535678.82	2238839.63
187	535668.44	2238824.55
188	535664.54	2238820.61
189	535658.24	2238811.57
190	535642.47	2238791.87
191	535636.16	2238784.42
192	535628.42	2238776.15
193	535627.64	2238775.2
194	535618.08	2238761.61
195	535612.22	2238750.51
196	535595.54	2238731.09
197	535589.75	2238723.27
198	535589.37	2238722.34
199	535587.21	2238719.68
200	535584.94	2238712.13
201	535593.87	2238705.51
202	535609.82	2238698.42
203	535611.22	2238698.15
204	535622.15	2238697.32
205	535627.13	2238698.09
206	535631.86	2238694.48
207	535634.78	2238694.88
208	535640.78	2238695.76
209	535648.14	2238696.94
210	535665.13	2238697.67
211	535671.28	2238696.91
212	535674.17	2238697.03
213	535679.75	2238697.91
214	535689.49	2238701.63
215	535692.12	2238702.89
216	535698.73	2238708.78
217	535715.41	2238723.63
218	535729.55	2238734.96
219	535737.2	2238741.56
220	535736.94	2238742.27
221	535739.82	2238745.2

№п/п	X	Y
222	535741.15	2238746.56
223	535742.3	2238745.71
224	535743.54	2238744.46
225	535744.23	2238744.26
226	535745.19	2238744.49
227	535749.75	2238749.62
228	535756.86	2238756.71
229	535768.33	2238771.3
230	535768.65	2238772.81
231	535771.64	2238775.82
232	535776.49	2238779.53
233	535789.19	2238796.67
234	535788.94	2238796.99
235	535796.12	2238806.69
236	535804.45	2238817.7
237	535804.62	2238818.85
238	535824.95	2238847.17
239	535834.86	2238862.63
240	535844.63	2238853.15
241	535836.22	2238844.62
242	535828.11	2238836.03
243	535817.17	2238821.51
244	535812.91	2238814.16
245	535805.13	2238804.22
246	535795.53	2238792.57
247	535782.27	2238774.01
248	535781.53	2238770.4
249	535780.28	2238771.17
250	535777.72	2238769.9
251	535775.69	2238767.59
252	535774.64	2238766.38
253	535772.47	2238764.08
254	535770.5	2238761.83
255	535765.99	2238756.75
256	535759.85	2238749.99
257	535759.19	2238750.29
258	535749.9	2238741.05
259	535746.29	2238736.9
260	535748.21	2238735.45
261	535747.23	2238733.59
262	535743.67	2238729.18
263	535742.13	2238730.47



№п/п	X	Y
264	535740.05	2238732.34
265	535738.65	2238733.65
266	535734.23	2238730.6
267	535729.46	2238727.26
268	535712.82	2238713.48
269	535696.17	2238699.93
270	535693.56	2238691.65
271	535718.57	2238677.53
272	535725.64	2238672.94
273	535743.71	2238662.42
274	535758.76	2238653.69
275	535760.03	2238652.7
276	535776.99	2238639.45
277	535785.64	2238633.44
278	535794.23	2238634.8
279	535799.7	2238636.96
280	535811.18	2238646.04
281	535829.69	2238659.77
282	535832.83	2238663.81
283	535839.63	2238668.77
284	535846.23	2238676.58
285	535862.39	2238692.71
286	535864.12	2238691.97
287	535866.58	2238701.38
288	535869.77	2238739.01
289	535851.08	2238749.15
290	535825.29	2238721.64
291	535831	2238736.08
292	535851.06	2238754.29
293	535848.06	2238756.83
294	535847.28	2238758.53
295	535872.43	2238779.75
296	535882.31	2238788.55
297	535886.15	2238786.11
298	535892.19	2238784.9
299	535905.13	2238781.76
300	535902.1	2238780.99
301	535899.77	2238778.34
302	535889.48	2238779.68
303	535875.48	2238705.77
304	535900.04	2238719.21
305	535925.54	2238731.8

№п/п	X	Y
306	535981.46	2238761.1
307	535984.6	2238763.45
308	535989.56	2238765.35
309	536004.63	2238762.36
310	535984.77	2238754.74
311	535958.79	2238741.26
312	535925.87	2238723.1
313	535903.83	2238711.13
314	535900.05	2238708.98
315	535887.13	2238701.26
316	535880.72	2238696.89
317	535871.56	2238690.43
318	535858.52	2238677.49
319	535854.41	2238675.8
320	535837.54	2238660.14
321	535838.04	2238659.73
322	535806.9	2238636.22
323	535791.13	2238628.91
324	535799.01	2238621.59
325	535809.37	2238615.23
326	535816.59	2238612.49
327	535823.38	2238614.98
328	535839.23	2238616.76
329	535855.45	2238616.07
330	535859.1	2238610.73
331	535836.72	2238613.06
332	535825.57	2238611.01
333	535820.09	2238608.84
334	535816.48	2238609.85
335	535813.1	2238609.04
336	535805.35	2238612.11
337	535800.46	2238613.99
338	535787.84	2238625.44
339	535785.79	2238626.7
340	535779.61	2238630.4
341	535770.89	2238638.08
342	535753.04	2238649.95
343	535730.33	2238663.57
344	535726.54	2238665.97
345	535725.08	2238663.7
346	535706.1	2238675.51
347	535695.45	2238682.72



№п/п	X	Y
348	535691.04	2238685.23
349	535686.93	2238687.14
350	535680.63	2238690.11
351	535673.54	2238691.68
352	535670.52	2238692.06
353	535668.6	2238692.25
354	535665.52	2238692.23
355	535665.52	2238691.98
356	535664.02	2238691.99
357	535657.08	2238691.54
358	535650	2238691.75
359	535644.18	2238691.92
360	535642.9	2238689.18
361	535639.61	2238690.68
362	535637.75	2238686.34
363	535632.25	2238688.48
364	535629.03	2238682.09
365	535629.36	2238681.98
366	535627.65	2238678.59
367	535628.08	2238678.19
368	535635.74	2238672.9
369	535657.18	2238657.1
370	535662.82	2238651.37
371	535663.57	2238650.61
372	535664.77	2238646.85
373	535668.92	2238643.29
374	535668	2238639.53
375	535671.6	2238631.58
376	535680.4	2238623.17
377	535691.67	2238614.73
378	535701.52	2238606.8
379	535702.25	2238606.58
380	535731.49	2238586.97
381	535721.74	2238577.34
382	535717.18	2238571.6
383	535702.3	2238554.95
384	535684.5	2238535.03
385	535682.97	2238539.02
386	535694.93	2238553.78
387	535707.2	2238568.27
388	535715.87	2238578.08
389	535717.22	2238584.59

№п/п	X	Y
390	535716.46	2238591.01
391	535711.61	2238595.39
392	535710.45	2238596.07
393	535707.51	2238598.22
394	535692.81	2238607.85
395	535690.6	2238607.2
396	535678.46	2238589.63
397	535674.79	2238583.08
398	535673.41	2238587.63
399	535679.75	2238597.77
400	535686.95	2238609.29
401	535686.76	2238612.67
402	535681.48	2238617.09
403	535668.95	2238627.31
404	535660.62	2238646.14
405	535659.11	2238648.06
406	535658.09	2238650.21
407	535656.09	2238651.83
408	535627.24	2238672.51
409	535625.76	2238670.37
410	535618.15	2238649.17
411	535607.37	2238634.29
412	535599.42	2238622.95
413	535596	2238620.82
414	535591.38	2238612.28
415	535587.39	2238603.9
416	535584.56	2238595.83
417	535581.95	2238589.01
418	535577.12	2238569.29
419	535568.23	2238545.97
420	535564.93	2238534.08
421	535562.63	2238525.53
422	535569.09	2238522.64
423	535576.28	2238518.77
424	535587.25	2238511.5
425	535595.01	2238506.13
426	535594.43	2238505.32
427	535586.72	2238510.65
428	535575.82	2238517.91
429	535568.84	2238521.56
430	535565.29	2238523.29
431	535552.16	2238525.83



№п/п	X	Y
432	535551.24	2238526.09
433	535549.03	2238519.31
434	535554.05	2238496.83
435	535550.35	2238489.13
436	535544.38	2238474.69
437	535540.82	2238478.57
438	535547.82	2238498.73
439	535543.99	2238515.77
440	535539.52	2238530.37
441	535525.84	2238524.49
442	535516.85	2238510.25
443	535520.93	2238508.25
444	535513.32	2238494.92
445	535501.04	2238470.6
446	535488.15	2238439.71
447	535478.06	2238427.96
448	535448.58	2238416.15
449	535418.01	2238401.47
450	535364.4	2238334.38
451	535344.3	2238316.68
452	535333.63	2238303.76
453	535326.87	2238303.14
454	535298	2238308.71
455	535260.19	2238357.33
456	535250.11	2238364.54
457	535246.8	2238367.66
458	535256.07	2238387.2
459	535269.5	2238408.86
460	535300.74	2238456.17
461	535316.95	2238480.29
462	535335.92	2238508.54
463	535335.56	2238509.68
464	535359.75	2238546.14
465	535362.19	2238550.03
466	535364.31	2238553.33
467	535382.47	2238583.02
468	535386.1	2238589.68
469	535394.39	2238603.29
470	535402.17	2238614.57
471	535401.58	2238615.23
472	535414.38	2238632.92
473	535434.91	2238662.97

№п/п	X	Y
474	535451.06	2238687.68
475	535463.89	2238708.97
476	535488.41	2238747.36
477	535491.52	2238752.98
478	535510.11	2238767.36
479	535516.18	2238777.3
480	535517	2238791.25
481	535518.17	2238803.15
482	535514.85	2238824.43
483	535515.13	2238833.68
484	535525.21	2238849.16
485	535551.88	2238901.1
486	535567.27	2238920.16
487	535574.87	2238929.57
488	535588.42	2238955.44
489	535588.98	2238955.42
490	535590.59	2238957.44
491	535599.03	2238972.22
492	535601.33	2238977.08
493	535601.92	2238980.11
494	535601.11	2238980.05
495	535616.97	2239005.23
496	535593.86	2239015.29
497	535593.71	2239020.19
498	535620.9	2239006.34
499	535626.12	2239013.53
500	535627.53	2239017.68
501	535628.21	2239021.24
502	535628.19	2239023.61
503	535628.23	2239024.56
504	535632.05	2239035.75
505	535639.5	2239050.2
506	535646.49	2239061.94
507	535655.85	2239077.44
508	535658.95	2239082.54
509	535672.45	2239105.8
510	535672.69	2239106.24
511	535674.15	2239108.87
512	535685.11	2239128.6
513	535659.78	2239143.9
514	535644.92	2239150.05
515	535645.35	2239153.83



№п/п	X	Y
516	535661.56	2239147.06
517	535686.89	2239133.69
518	535702.17	2239161.78
519	535679.1	2239174.44
520	535680.9	2239177.65
521	535678.88	2239181.89
522	535649.83	2239193.04
523	535649.13	2239195.41
524	535679	2239184.23
525	535683.01	2239179.86
526	535690.52	2239171.14
527	535703.17	2239164.44
528	535706.1	2239167.61
529	535712.89	2239179.69
530	535712.75	2239180.36
531	535720.44	2239192.47
532	535722.67	2239195.08
533	535728.38	2239201.76
534	535738.58	2239214.96
535	535737.28	2239217.71
536	535735.19	2239219.94
537	535715.23	2239231.82
538	535707.27	2239235.88
539	535669.37	2239244.78
540	535647.27	2239254.56
541	535643.06	2239250.59
542	535638.4	2239252.57
543	535640.48	2239257.1
544	535642.06	2239260.91
545	535646.83	2239258.99
546	535647.19	2239259.81
547	535649.89	2239258.65
548	535652.2	2239263.3
549	535658.49	2239260.7
550	535662.51	2239259.92
551	535665.44	2239262.03
552	535670.95	2239254.02
553	535685.04	2239246.51
554	535710.81	2239237.87
555	535712.41	2239243.77
556	535715.14	2239242.75
557	535743.08	2239220.83

№п/п	X	Y
558	535759.41	2239243.09
559	535738.43	2239260.42
560	535729.3	2239271.7
561	535703.93	2239284.11
562	535702.21	2239281.83
563	535700.25	2239285.31
564	535691	2239291.49
565	535691.73	2239292.89
566	535693.98	2239291.65
567	535699.5	2239288.61
568	535704.03	2239284.59
569	535718.69	2239279.01
570	535724.65	2239276.85
571	535730.02	2239272.7
572	535733.45	2239269.52
573	535739.7	2239261.2
574	535753.29	2239249.74
575	535762.94	2239244.18
576	535770.35	2239258.56
577	535780.14	2239278.5
578	535789.86	2239299.7
579	535794.96	2239310.81
580	535802.19	2239327.51
581	535816.99	2239361.33
1	535817.18	2239361.93
582	535685.03	2238691.17
583	535687.84	2238687.82
584	535687.57	2238687.56
585	535684.76	2238690.89
582	535685.03	2238691.17
586	535622.46	2238690.86
587	535627.97	2238687.84
588	535624.85	2238682.8
589	535619.71	2238685.55
586	535622.46	2238690.86
590	535663.1	2238693.01
591	535663.33	2238692.78
592	535663.1	2238692.55
593	535662.87	2238692.78



№п/п	X	Y
590	535663.1	2238693.01
594	535625.83	2238695.85
595	535629.53	2238695.77
596	535629.53	2238695.4
597	535625.83	2238695.48
594	535625.83	2238695.85
598	535577.61	2238709.44
599	535581.06	2238708.03
600	535589.68	2238701.6
601	535595.53	2238697.27
602	535596.25	2238696.91
603	535605.98	2238692.09
604	535606.02	2238692.07
605	535613.82	2238684.82
606	535618.32	2238674.82
607	535618.82	2238671.39
608	535617.75	2238663.6
609	535613.55	2238656.13
610	535602.64	2238642.42
611	535603.02	2238636.64
612	535591.26	2238622.45
613	535586.39	2238612.56
614	535580.46	2238600.49
615	535572.25	2238569.11
616	535565.93	2238548.44
617	535560.94	2238535.55
618	535556.52	2238533.57
619	535546.01	2238537.93
620	535542.18	2238543.86
621	535535.05	2238563.92
622	535534.41	2238580.17
623	535534.7	2238594.1
624	535535.6	2238617.33
625	535536.99	2238635.71
626	535538.97	2238644.55
627	535538.98	2238644.6
628	535544.02	2238662.84
629	535549.86	2238674.72
630	535551.19	2238677.42
631	535552.44	2238680.22

№п/п	X	Y
632	535561.44	2238692.4
633	535570.54	2238703.07
634	535572.88	2238705.05
598	535577.61	2238709.44
635	535527.55	2238754.25
636	535530.44	2238754.13
637	535540.72	2238745.49
638	535543.67	2238743.28
639	535547.55	2238740.65
640	535571.26	2238720.4
641	535572.98	2238717.38
642	535572.84	2238713.87
643	535564.77	2238703.82
644	535562.57	2238703.74
645	535550.55	2238688.23
646	535551.09	2238687.12
647	535544.38	2238677.05
648	535542.88	2238674.94
649	535534.86	2238654.98
650	535532.96	2238647.81
651	535532.31	2238647.87
652	535528.73	2238629.71
653	535526.87	2238615.29
654	535527.38	2238615.08
655	535521.6	2238575.37
656	535524.43	2238574.76
657	535522.87	2238560.52
658	535526.31	2238559.47
659	535519.32	2238538.54
660	535518.33	2238535.43
661	535519.47	2238535.08
662	535518.71	2238527.83
663	535513.54	2238516.59
664	535509.47	2238509.09
665	535505.41	2238501.62
666	535499.4	2238486.64
667	535495.83	2238478.28
668	535487.28	2238461.56
669	535481.74	2238451.72
670	535442.46	2238479.95
671	535438.92	2238484.63



№п/п	X	Y
672	535438.85	2238487.32
673	535439.9	2238489.58
674	535450.26	2238509.94
675	535450.47	2238510.52
676	535455.88	2238520.43
677	535468.54	2238552.54
678	535469.2	2238554.99
679	535467.66	2238592.86
680	535468.13	2238611.2
681	535469.06	2238630.91
682	535471.45	2238650.23
683	535471.84	2238652
684	535473.23	2238658.12
685	535475	2238663.01
686	535481.58	2238677.96
687	535487.5	2238688.52
688	535498.05	2238707.33
689	535499.55	2238710
690	535506.15	2238721.04
691	535507.85	2238723.83
692	535507.86	2238723.85
693	535516.77	2238738.45
694	535526.16	2238754.13
695	535527.55	2238754.25
695	535625.15	2238902.89
696	535647.66	2238889.97
697	535665.52	2238878.33
698	535667.39	2238876.97
699	535668.21	2238876.42
700	535682.29	2238866.1
701	535662.91	2238837.21
702	535658.16	2238831.6
703	535650.87	2238821.22
704	535652.29	2238819.96
705	535644.41	2238809.21
706	535632.84	2238794.19
707	535622.53	2238780.53
708	535614.52	2238769.4
709	535601.8	2238752.41
710	535580.78	2238727.01
711	535575.68	2238725.29

№п/п	X	Y
712	535572.6	2238725.34
713	535548.11	2238745.92
714	535536.79	2238755.44
715	535534.11	2238759.75
716	535533.63	2238762.51
717	535533.89	2238765.32
718	535534.62	2238767.99
719	535538.99	2238775.7
720	535540.63	2238778.1
721	535543.8	2238781.95
722	535552.31	2238795.31
723	535550.23	2238796.81
724	535568.72	2238827.29
725	535585.7	2238852.61
726	535599.77	2238874.25
695	535625.15	2238902.89
727	535789.4	2239174.16
728	535793.16	2239172.48
729	535798.9	2239169.61
730	535819.53	2239159.25
731	535823.11	2239156.63
732	535826.83	2239152.33
733	535830.84	2239145.08
734	535824.07	2239130.62
735	535822.08	2239127.26
736	535813.58	2239113.38
737	535811.05	2239108.55
738	535810.56	2239108.16
739	535809.55	2239106.67
740	535808.67	2239107.27
741	535803.48	2239099.96
742	535804.05	2239099.64
743	535796.28	2239083.85
744	535789.37	2239069.39
745	535788.11	2239066.73
746	535777.74	2239047.58
747	535776.03	2239048.25
748	535768.66	2239035.1
749	535767.61	2239032.98
750	535759.4	2239012.38
751	535757.89	2239013.22



№п/п	X	Y
752	535749.97	2238997.49
753	535746.22	2238991.62
754	535745.59	2238990.64
755	535744.29	2238988.43
756	535736.94	2238974.01
757	535736.27	2238972.5
758	535735.05	2238970.95
759	535732.68	2238966.76
760	535730.47	2238963.41
761	535731.54	2238962.9
762	535730.39	2238960.44
763	535724.88	2238949.93
764	535725.02	2238949.85
765	535722.05	2238943.03
766	535723.96	2238942.1
767	535722.49	2238938.85
768	535719.55	2238932.39
769	535715.42	2238924.83
770	535712.94	2238925.68
771	535710.67	2238921.13
772	535699.32	2238897.22
773	535685.56	2238871.25
774	535658.22	2238888.72
775	535642.94	2238898.38
776	535639.39	2238900.1
777	535633.91	2238903.73
778	535632.6	2238907.58
779	535635.18	2238914.7
780	535637.73	2238915.83
781	535647.01	2238931.49
782	535649.01	2238929.57
783	535654.5	2238925.6
784	535655.71	2238927.63
785	535648.18	2238932.48
786	535659.28	2238952.68
787	535673.73	2238978.59
788	535673.47	2238978.72
789	535693.85	2239014.08
790	535694.34	2239014.4
791	535695.69	2239016.95
792	535696.34	2239018.1
793	535710.12	2239039.76

№п/п	X	Y
794	535721.86	2239061.01
795	535728.06	2239073.43
796	535740.45	2239095.02
797	535740.83	2239095.67
798	535750.32	2239111.8
799	535759.04	2239126.59
800	535771.84	2239148.32
801	535780.44	2239163.44
802	535784.03	2239168.49
727	535789.4	2239174.16
803	535847.67	2239319.98
804	535873.85	2239303.75
805	535914.2	2239279.92
806	535914.86	2239276.78
807	535893.72	2239245.09
808	535885.9	2239233.36
809	535869.66	2239208.48
810	535860.42	2239194.34
811	535837.49	2239159.01
812	535831.57	2239157.28
813	535798.01	2239175.04
814	535795.67	2239179.99
815	535807.62	2239198.47
816	535819.09	2239216.2
817	535830.82	2239234.9
818	535845.62	2239258.47
819	535852.04	2239268.57
820	535849.48	2239270.1
803	535847.67	2239319.98
821	535787.61	2238785.24
822	535787.84	2238785.01
823	535787.61	2238784.78
824	535787.38	2238785.01
821	535787.61	2238785.24
825	535764.63	2238756.43
826	535764.86	2238756.19
827	535764.63	2238755.96
828	535764.41	2238756.19
825	535764.63	2238756.43



№п/п	X	Y
829	535815.22	2238820.48
830	535815.45	2238820.25
831	535815.22	2238820.02
832	535814.99	2238820.25
829	535815.22	2238820.48
833	535736.2	2238733.19
834	535736.43	2238732.96
835	535736.2	2238732.73
836	535735.97	2238732.96
833	535736.2	2238733.19
837	535710.35	2238712.57
838	535710.58	2238712.34
839	535710.35	2238712.11
840	535710.12	2238712.34
837	535710.35	2238712.57
:ЗУ68, площадь 812 кв.м		
1	535837.23	2238806.93
2	535849.29	2238798.46
3	535856.22	2238805.24
4	535860.36	2238800.14
5	535864.46	2238793.31
6	535872.43	2238779.75
7	535882.31	2238788.55
8	535858.16	2238829.14
1	535837.23	2238806.93
:ЗУ8, площадь 736 кв.м		
1	535618.08	2238761.61
2	535612.22	2238750.51
3	535624.14	2238739.76
4	535633.83	2238732.05
5	535640.19	2238728.09
6	535648.32	2238723.37
7	535657.84	2238741.00
8	535645.48	2238747.25
9	535643.65	2238745.55
1	535618.08	2238761.61
:ЗУ4, площадь 858 кв.м		
1	535621.37	2238778.94
2	535622.53	2238780.53

№п/п	X	Y
3	535621.54	2238781.04
4	535618.62	2238783.75
5	535614.03	2238788.54
6	535605.29	2238798.56
7	535596.84	2238807.57
8	535589.49	2238813.01
9	535588.35	2238813.35
10	535576.66	2238797.52
11	535598.86	2238778.98
12	535605.02	2238774.40
13	535610.17	2238772.53
14	535614.52	2238769.40
1	535621.37	2238778.94
:ЗУ5, площадь 982 кв.м		
1	535740.83	2239095.67
2	535750.32	2239111.80
3	535766.22	2239103.49
4	535767.17	2239105.01
5	535777.85	2239098.76
6	535775.96	2239094.99
7	535796.28	2239083.85
8	535789.37	2239069.39
9	535787.98	2239069.90
10	535765.94	2239079.96
11	535768.26	2239084.43
12	535764.10	2239084.48
13	535756.11	2239088.35
14	535754.74	2239089.07
1	535740.83	2239095.67
:ЗУ2, площадь 536 кв.м		
1	535697.38	2239308.14
2	535676.72	2239316.32
3	535687.22	2239336.54
4	535710.44	2239327.50
1	535697.38	2239308.14
59:18:0450101:102, площадь 643 кв.м		
1	535788.94	2238796.99
2	535796.12	2238806.69
3	535754.64	2238839.79
4	535749.19	2238831.01
5	535748.55	2238830.04
6	535767.87	2238813.41



№п/п	X	Y
7	535778.21	2238804.69
8	535786.43	2238798.43
1	535788.94	2238796.99
59:18:0450101:129, площадь 1434 кв.м		
1	535779.43	2238692.52
2	535783.18	2238697.63
3	535787.17	2238703.82
4	535788.71	2238706.20
5	535790.77	2238709.18
6	535793.86	2238714.15
7	535797.47	2238719.59
8	535796.29	2238720.28
9	535794.04	2238721.59
10	535788.84	2238724.34
11	535775.06	2238731.91
12	535770.26	2238734.46
13	535764.71	2238737.39
14	535756.50	2238727.50
15	535747.23	2238733.59
16	535743.67	2238729.18
17	535742.13	2238730.47
18	535740.05	2238732.34
19	535738.65	2238733.65
20	535734.23	2238730.60
21	535729.46	2238727.26
22	535732.81	2238723.24
23	535737.43	2238720.33
24	535741.14	2238718.51
25	535745.79	2238717.02
26	535751.17	2238715.38
27	535753.20	2238713.09
28	535755.18	2238710.72
29	535756.60	2238708.62
30	535759.08	2238705.86
31	535765.69	2238701.62
32	535768.03	2238700.12
33	535777.18	2238693.99
1	535779.43	2238692.52
59:18:0450101:139, площадь 961 кв.м		
1	535256.12	2238418.77
2	535286.15	2238465.89

№п/п	X	Y
3	535300.74	2238456.17
4	535269.50	2238408.86
1	535256.12	2238418.77
59:18:0450101:19, площадь 381 кв.м		
1	535815.26	2238742.10
2	535806.56	2238724.92
3	535806.70	2238723.54
4	535820.02	2238714.29
5	535825.29	2238721.64
6	535831.00	2238736.08
7	535827.39	2238739.28
8	535823.59	2238736.06
1	535815.26	2238742.10
59:18:0450101:54, площадь 719 кв.м		
1	535796.12	2238806.69
2	535804.45	2238817.70
3	535790.13	2238829.19
4	535767.70	2238845.75
5	535761.23	2238850.41
6	535754.64	2238839.79
1	535796.12	2238806.69
59:18:0450101:84, площадь 1443 кв.м		
1	535584.56	2238595.83
2	535581.95	2238589.01
3	535577.12	2238569.29
4	535596.65	2238557.34
5	535615.47	2238543.93
6	535632.79	2238566.14
7	535620.09	2238573.63
8	535620.87	2238575.27
9	535621.06	2238576.24
10	535606.62	2238584.91
11	535605.52	2238584.16
12	535592.48	2238591.87
1	535584.56	2238595.83
59:18:0450101:87, площадь 752 кв.м		
1	535776.59	2238859.11
2	535781.60	2238855.93
3	535785.87	2238853.02
4	535793.52	2238847.79
5	535812.29	2238874.42
6	535814.49	2238878.29



№п/п	X	Y
7	535795.42	2238888.12
8	535793.30	2238884.94
1	535776.59	2238859.11
59:18:0450101:98, площадь 1554 кв.м		
1	535644.74	2238910.18
2	535642.74	2238905.89
3	535642.01	2238901.16
4	535642.94	2238898.38
5	535658.22	2238888.72
6	535685.56	2238871.25
7	535699.32	2238897.22
8	535685.09	2238905.07
9	535680.85	2238908.59
10	535654.50	2238925.60
11	535650.17	2238919.21
1	535644.74	2238910.18
59:18:0450101:122, площадь 1572 кв.м		
1	535710.67	2238921.13
2	535699.32	2238897.22
3	535685.09	2238905.07
4	535680.85	2238908.59
5	535654.50	2238925.60
6	535655.71	2238927.63
7	535648.18	2238932.48
8	535659.28	2238952.68
9	535671.87	2238945.27
10	535685.97	2238936.15
11	535692.56	2238932.00
12	535701.43	2238926.44
13	535704.36	2238924.45
14	535704.77	2238924.34
15	535707.07	2238923.06
1	535710.67	2238921.13
59:18:0450101:73, площадь 418 кв.м		
1	535679.75	2238597.77
2	535686.95	2238609.29
3	535686.76	2238612.67
4	535681.48	2238617.09
5	535668.95	2238627.31
6	535660.00	2238611.00
1	535679.75	2238597.77

№п/п	X	Y
59:18:0450101:194, площадь 824 кв.м		
1	535745.84	2238542.86
2	535727.19	2238530.36
3	535722.86	2238535.08
4	535712.36	2238546.03
5	535702.30	2238554.95
6	535717.18	2238571.60
1	535745.84	2238542.86
59:18:0450101:479, площадь 876 кв.м		
1	535702.30	2238554.95
2	535684.50	2238535.03
3	535676.69	2238526.90
4	535688.81	2238515.14
5	535701.20	2238527.10
6	535707.38	2238521.12
7	535722.86	2238535.08
8	535712.36	2238546.03
1	535702.30	2238554.95
59:18:0450101:52, площадь 560 кв.м		
1	535743.09	2239064.40
2	535737.15	2239067.14
3	535729.29	2239056.21
4	535721.86	2239061.01
5	535728.06	2239073.43
6	535740.45	2239095.02
7	535754.15	2239088.04
1	535743.09	2239064.40
59:18:0450101:108, площадь 1157 кв.м		
1	535718.11	2238806.84
2	535715.19	2238808.62
3	535710.07	2238800.39
4	535709.40	2238795.30
5	535706.75	2238793.30
6	535711.10	2238793.22
7	535713.00	2238793.07
8	535715.86	2238791.52
9	535718.49	2238789.76
10	535724.98	2238784.59
11	535733.72	2238777.28
12	535756.18	2238756.85



№п/п	X	Y
13	535756.86	2238756.71
14	535768.33	2238771.30
15	535768.65	2238772.81
16	535767.07	2238775.50
17	535764.72	2238777.88
18	535741.10	2238797.66
19	535737.15	2238792.72
20	535736.37	2238793.34
21	535722.23	2238804.35
1	535718.11	2238806.84
59:18:0450101:127, площадь 1408 кв.м		
1	535805.13	2238804.22
2	535795.53	2238792.57
3	535782.27	2238774.01
4	535781.53	2238770.40
5	535812.69	2238752.69
6	535812.92	2238752.87
7	535815.19	2238756.31
8	535828.09	2238775.91
9	535832.12	2238781.64
10	535825.02	2238788.79
11	535816.22	2238796.46
12	535815.81	2238796.18
13	535811.42	2238799.43
1	535805.13	2238804.22
59:18:0450101:37, площадь 488 кв.м		
1	535617.19	2238515.91
2	535623.50	2238533.34
3	535625.40	2238535.60
4	535635.40	2238529.79
5	535635.38	2238529.42
6	535639.47	2238527.29
7	535645.99	2238523.93
8	535641.59	2238513.43
9	535637.92	2238505.58
10	535632.09	2238508.70
1	535617.19	2238515.91
59:18:0450101:111, площадь 929 кв.м		
1	535572.02	2238473.73
2	535574.48	2238472.24
3	535575.64	2238470.44

№п/п	X	Y
4	535578.70	2238472.48
5	535582.13	2238467.41
6	535584.69	2238469.88
7	535603.56	2238489.39
8	535622.16	2238475.35
9	535629.00	2238488.62
10	535610.53	2238503.31
11	535605.42	2238498.52
12	535601.17	2238501.70
13	535595.01	2238506.13
14	535594.43	2238505.32
1	535572.02	2238473.73
59:18:0450101:72, площадь 565 кв.м		
1	535715.41	2238723.63
2	535729.55	2238734.96
3	535721.32	2238744.12
4	535712.86	2238752.60
5	535704.71	2238758.38
6	535694.49	2238748.71
7	535700.58	2238741.26
1	535715.41	2238723.63
59:18:0450101:218, площадь 947 кв.м		
1	535640.19	2238728.09
2	535648.32	2238723.37
3	535671.00	2238710.37
4	535671.31	2238709.53
5	535665.13	2238697.67
6	535648.14	2238696.94
7	535640.78	2238695.76
8	535634.78	2238694.88
9	535631.86	2238694.48
10	535627.13	2238698.09
11	535622.15	2238697.32
1	535640.19	2238728.09
59:18:0450101:204, площадь 900 кв.м		
1	535725.64	2238672.94
2	535718.57	2238677.53
3	535693.56	2238691.65
4	535696.17	2238699.93
5	535712.82	2238713.48
6	535715.62	2238709.22



№п/п	X	Y
7	535720.90	2238703.75
8	535725.42	2238700.44
9	535737.61	2238692.79
1	535725.64	2238672.94
59:18:0510102:39, площадь 878 кв.м		
1	535712.02	2239326.89
2	535706.22	2239318.66
3	535702.12	2239312.69
4	535698.51	2239306.83
5	535735.30	2239292.82
6	535737.92	2239291.83
7	535746.49	2239312.02
8	535723.13	2239320.18
9	535720.15	2239321.68
1	535712.02	2239326.89
59:18:0450101:470, площадь 660 кв.м		
1	535747.77	2239314.98
2	535737.92	2239291.83
3	535736.51	2239287.92
4	535740.74	2239285.78
5	535733.45	2239269.52
6	535739.70	2239261.20
7	535745.31	2239272.31
8	535752.72	2239289.48
9	535761.58	2239309.35
10	535757.53	2239316.03
11	535754.13	2239314.72
1	535747.77	2239314.98
59:18:0450101:51, площадь 855 кв.м		
1	535697.77	2239305.44
2	535695.90	2239300.45
3	535694.09	2239296.36
4	535691.73	2239292.89
5	535693.98	2239291.65
6	535699.50	2239288.61
7	535704.03	2239284.59
8	535718.69	2239279.01
9	535724.65	2239276.85
10	535730.02	2239272.70
11	535733.45	2239269.52
12	535740.74	2239285.78
13	535736.51	2239287.92

№п/п	X	Y
14	535737.92	2239291.83
15	535735.30	2239292.82
16	535698.51	2239306.83
1	535697.77	2239305.44
59:18:0510101:98, площадь 1027 кв.м		
1	535685.04	2239246.51
2	535670.95	2239254.02
3	535665.44	2239262.03
4	535667.39	2239266.60
5	535676.17	2239291.35
6	535678.38	2239296.80
7	535684.53	2239294.85
8	535691.00	2239291.49
9	535700.25	2239285.31
10	535702.21	2239281.83
11	535693.05	2239268.05
1	535685.04	2239246.51
59:18:0510101:97, площадь 642 кв.м		
1	535709.87	2239367.33
2	535680.68	2239380.30
3	535685.94	2239397.65
4	535717.40	2239386.73
5	535718.12	2239386.41
1	535709.87	2239367.33
59:18:0450101:200, площадь 446 кв.м		
1	535661.41	2238556.23
2	535653.73	2238543.44
3	535664.81	2238532.93
4	535676.69	2238526.90
5	535684.50	2238535.03
6	535682.97	2238539.02
1	535661.41	2238556.23
59:18:0450101:452, площадь 874 кв.м		
1	535647.66	2238889.97
2	535625.38	2238856.59
3	535640.19	2238844.62
4	535641.96	2238843.39
5	535665.52	2238878.33
1	535647.66	2238889.97
59:18:0450101:489, площадь 873 кв.м		



№п/п	X	Y
1	535665.52	2238878.33
2	535682.29	2238866.10
3	535662.91	2238837.21
4	535658.16	2238831.60
5	535645.01	2238841.21
6	535641.96	2238843.39
1	535665.52	2238878.33
59:18:0450101:121, площадь 733 КВ.М		
1	535450.26	2238509.94
2	535465.60	2238503.31
3	535494.61	2238488.99
4	535499.40	2238486.64
5	535505.41	2238501.62
6	535499.81	2238503.68
7	535492.75	2238506.30
8	535485.93	2238508.62
9	535477.92	2238512.42
10	535474.47	2238513.37
11	535459.28	2238519.07
12	535456.57	2238520.18
13	535455.88	2238520.43
14	535450.47	2238510.52
1	535450.26	2238509.94
59:18:0450101:140, площадь 645 КВ.М		
1	535798.16	2238992.75
2	535804.83	2239011.14
3	535780.56	2239023.69
4	535778.88	2239022.82
5	535770.67	2239008.27
6	535782.85	2238997.96
7	535787.04	2238994.66
8	535791.01	2238992.32
9	535795.64	2238990.29
10	535797.33	2238989.40
1	535798.16	2238992.75
59:18:0450101:109, площадь 236 КВ.М		
1	535759.86	2238749.88
2	535759.19	2238750.29
3	535749.90	2238741.05
4	535746.29	2238736.90

№п/п	X	Y
5	535748.21	2238735.45
6	535747.23	2238733.59
7	535756.50	2238727.50
8	535764.71	2238737.39
9	535766.41	2238739.84
10	535760.92	2238744.55
11	535763.04	2238747.23
12	535760.06	2238749.69
1	535759.86	2238749.88
59:18:0450101:199, площадь 1230 КВ.М		
1	535749.75	2238749.62
2	535742.09	2238756.93
3	535730.94	2238765.29
4	535727.54	2238767.67
5	535726.24	2238770.34
6	535715.71	2238777.26
7	535711.68	2238780.74
8	535706.97	2238782.74
9	535701.82	2238785.11
10	535697.63	2238778.31
11	535691.07	2238766.73
12	535704.71	2238758.38
13	535712.86	2238752.60
14	535721.32	2238744.12
15	535729.55	2238734.96
16	535737.20	2238741.56
17	535736.94	2238742.27
18	535739.82	2238745.20
19	535741.15	2238746.56
20	535742.30	2238745.71
21	535743.54	2238744.46
22	535744.23	2238744.26
23	535745.19	2238744.49
1	535749.75	2238749.62
59:18:0450101:50, площадь 644 кв.м		
1	535749.75	2238749.62
2	535756.18	2238756.85
3	535733.72	2238777.28
4	535724.98	2238784.59
5	535718.49	2238789.76
6	535715.86	2238791.52
7	535713.00	2238793.07



№п/п	X	Y
8	535711.10	2238793.22
9	535706.75	2238793.30
10	535701.82	2238785.11
11	535706.97	2238782.74
12	535711.68	2238780.74
13	535715.71	2238777.26
14	535726.24	2238770.34
15	535727.54	2238767.67
16	535730.94	2238765.29
17	535742.09	2238756.93
1	535749.75	2238749.62
59:18:0450101:74, площадь 551 кв.м		
1	535588.42	2238955.44
2	535588.98	2238955.42
3	535590.59	2238957.44
4	535599.03	2238972.22
5	535601.33	2238977.08
6	535601.92	2238980.11
7	535601.11	2238980.05
8	535595.99	2238980.56
9	535575.90	2238978.49
10	535571.74	2238970.70
11	535571.50	2238969.56
12	535571.67	2238961.84
13	535574.06	2238957.31
1	535588.42	2238955.44
59:18:0450101:30, площадь 855 кв.м		
1	535499.40	2238486.64
2	535494.61	2238488.99
3	535465.60	2238503.31
4	535450.26	2238509.94
5	535439.90	2238489.58
6	535441.24	2238488.97
7	535450.20	2238483.63
8	535456.90	2238493.08
9	535471.94	2238482.98
10	535482.15	2238479.33
11	535488.97	2238480.95
12	535495.80	2238478.29
13	535495.83	2238478.28
1	535499.40	2238486.64
59:18:0450101:71, площадь 547 кв.м		
1	535532.82	2238419.94

№п/п	X	Y
2	535537.96	2238402.83
3	535552.80	2238407.91
4	535567.94	2238413.85
5	535564.21	2238429.11
1	535532.82	2238419.94
59:18:0450101:36, площадь 1334 кв.м		
1	535656.09	2238651.83
2	535627.24	2238672.51
3	535625.76	2238670.37
4	535618.15	2238649.17
5	535607.37	2238634.29
6	535631.45	2238617.67
7	535637.88	2238625.61
1	535656.09	2238651.83
59:18:0450101:117, площадь 899 кв.м		
1	535550.35	2238489.13
2	535544.38	2238474.69
3	535544.70	2238454.43
4	535549.19	2238452.20
5	535568.43	2238457.60
6	535577.10	2238456.48
7	535587.96	2238465.44
8	535584.69	2238469.88
9	535582.13	2238467.41
10	535578.70	2238472.48
11	535575.64	2238470.44
12	535574.48	2238472.24
13	535572.02	2238473.73
1	535550.35	2238489.13
59:18:0450101:9, площадь 993 кв.м		
1	535641.89	2239176.84
2	535624.22	2239184.86
3	535614.42	2239166.76
4	535661.56	2239147.06
5	535669.60	2239163.88
1	535641.89	2239176.84
59:18:0450101:473, площадь 900 кв.м		
1	535767.61	2239032.98
2	535759.40	2239012.38
3	535757.89	2239013.22



№п/п	X	Y
4	535723.42	2239032.38
5	535734.30	2239053.20
6	535743.06	2239047.92
7	535753.95	2239039.98
8	535761.51	2239036.95
9	535767.61	2239032.98
1	535767.61	2239032.98
59:18:0450101:76, площадь 676 кв.м		
1	535732.81	2238723.24
2	535737.43	2238720.33
3	535741.14	2238718.51
4	535745.79	2238717.02
5	535751.17	2238715.38
6	535737.61	2238692.79
7	535725.42	2238700.44
8	535720.90	2238703.75
9	535715.62	2238709.22
10	535712.82	2238713.48
11	535729.46	2238727.26
1	535732.81	2238723.24
59:18:0450101:659, площадь 1536 кв.м		
1	535572.42	2238779.47
2	535585.00	2238767.62
3	535599.84	2238753.86
4	535601.80	2238752.41
5	535580.78	2238727.01
6	535575.68	2238725.29
7	535572.60	2238725.34
8	535548.11	2238745.92
1	535572.42	2238779.47
59:18:0450101:138, площадь 1856 кв.м		
1	535872.43	2238779.75
2	535864.46	2238793.31
3	535860.36	2238800.14
4	535856.22	2238805.24
5	535849.29	2238798.46
6	535837.23	2238806.93
7	535819.14	2238819.62
8	535817.76	2238820.88
9	535817.17	2238821.51
10	535812.91	2238814.16

№п/п	X	Y
11	535805.13	2238804.22
12	535811.42	2238799.43
13	535815.81	2238796.18
14	535816.22	2238796.46
15	535825.02	2238788.79
16	535832.12	2238781.64
17	535828.09	2238775.91
18	535834.68	2238769.67
19	535844.84	2238760.66
20	535847.28	2238758.53
1	535872.43	2238779.75
59:18:0450101:2, площадь 658 кв.м		
1	535668.95	2238627.31
2	535660.62	2238646.14
3	535659.11	2238648.06
4	535658.09	2238650.21
5	535656.09	2238651.83
6	535637.88	2238625.61
7	535660.00	2238611.00
1	535668.95	2238627.31
59:18:0450101:193, площадь 630 кв.м		
1	535637.88	2238625.61
2	535631.45	2238617.67
3	535630.98	2238617.09
4	535631.19	2238616.38
5	535635.92	2238612.31
6	535640.19	2238608.75
7	535655.48	2238599.01
8	535672.61	2238588.09
9	535673.41	2238587.63
10	535679.75	2238597.77
11	535660.00	2238611.00
1	535637.88	2238625.61
59:18:0450101:477, площадь 633 кв.м		
1	535661.41	2238556.23
2	535669.24	2238573.16
3	535674.79	2238583.08
4	535673.41	2238587.63
5	535661.82	2238566.97
6	535654.30	2238553.52
7	535652.31	2238554.62



№п/п	X	Y
8	535644.94	2238558.91
9	535625.40	2238535.60
10	535635.40	2238529.79
11	535635.38	2238529.42
12	535639.47	2238527.29
13	535640.32	2238528.61
14	535642.08	2238530.93
15	535648.86	2238540.18
16	535652.39	2238541.25
17	535653.73	2238543.44
1	535661.41	2238556.23
59:18:0450101:104, площадь 528 КВ.М		
1	535487.28	2238461.56
2	535495.83	2238478.28
3	535495.80	2238478.29
4	535488.97	2238480.95
5	535482.15	2238479.33
6	535471.94	2238482.98
7	535456.90	2238493.08
8	535450.20	2238483.63
9	535467.16	2238474.58
1	535487.28	2238461.56
59:18:0450101:40, площадь 1650 КВ.М		
1	535505.53	2238519.50
2	535513.54	2238516.59
3	535518.71	2238527.83
4	535519.47	2238535.08
5	535518.33	2238535.43
6	535518.10	2238535.51
7	535471.89	2238551.24
8	535469.69	2238552.06
9	535456.57	2238520.18
10	535459.28	2238519.07
11	535474.47	2238513.37
12	535477.92	2238512.42
13	535485.93	2238508.62
14	535492.75	2238506.30
15	535494.35	2238510.73
16	535495.95	2238515.16
17	535497.19	2238518.58
18	535498.43	2238522.01

№п/п	X	Y
1	535505.53	2238519.50
59:18:0450101:635, площадь 2165 КВ.М		
1	535518.10	2238535.51
2	535518.33	2238535.43
3	535519.32	2238538.54
4	535526.31	2238559.47
5	535522.87	2238560.52
6	535524.43	2238574.76
7	535521.60	2238575.37
8	535515.84	2238576.92
9	535489.39	2238584.28
10	535467.66	2238592.86
11	535469.20	2238554.99
12	535468.54	2238552.54
13	535469.69	2238552.06
14	535471.89	2238551.24
1	535518.10	2238535.51
59:18:0450101:609, площадь 2283 КВ.М		
1	535521.60	2238575.37
2	535527.38	2238615.08
3	535526.87	2238615.29
4	535526.44	2238615.41
5	535481.45	2238627.31
6	535469.06	2238630.91
7	535468.13	2238611.20
8	535467.66	2238592.86
9	535489.39	2238584.28
10	535515.84	2238576.92
1	535521.60	2238575.37
59:18:0450101:629, площадь 617 КВ.М		
1	535849.07	2239077.12
2	535855.78	2239089.21
3	535855.95	2239091.64
4	535841.75	2239099.01
5	535823.82	2239107.82
6	535815.81	2239092.22
7	535830.62	2239085.67
1	535849.07	2239077.12
59:18:0450101:6, площадь 641 кв.м		
1	535840.20	2239060.87



№п/п	X	Y
2	535849.07	2239077.12
3	535830.62	2239085.67
4	535815.81	2239092.22
5	535810.50	2239077.72
6	535811.75	2239077.45
7	535816.26	2239077.57
8	535819.88	2239073.39
9	535818.86	2239069.22
10	535836.34	2239060.37
11	535836.37	2239060.41
12	535837.49	2239062.45
1	535840.20	2239060.87
59:18:0450101:175, площадь 949 КВ.М		
1	535661.56	2239147.06
2	535686.89	2239133.69
3	535702.17	2239161.78
4	535679.10	2239174.44
5	535675.44	2239176.11
6	535669.60	2239163.88
1	535661.56	2239147.06
59:18:0450101:128, площадь 1193 КВ.М		
1	535729.30	2239271.70
2	535703.93	2239284.11
3	535702.21	2239281.83
4	535693.05	2239268.05
5	535685.04	2239246.51
6	535710.81	2239237.87
7	535712.41	2239243.77
8	535715.14	2239242.75
9	535723.30	2239258.03
1	535729.30	2239271.70
59:18:0450101:43, площадь 543 кв.м		
1	535451.06	2238687.68
2	535464.09	2238709.38
3	535441.76	2238720.45
4	535440.95	2238719.45
5	535435.14	2238695.94
1	535451.06	2238687.68
59:18:0450101:46, площадь 567 кв.м		
1	535434.91	2238662.97
2	535451.06	2238687.68

№п/п	X	Y
3	535435.14	2238695.94
4	535415.89	2238664.41
5	535425.85	2238664.71
6	535432.47	2238663.54
1	535434.91	2238662.97
59:18:0450101:171, площадь 1077 КВ.М		
1	535660.65	2239223.34
2	535697.30	2239206.10
3	535707.27	2239235.88
4	535669.37	2239244.78
1	535660.65	2239223.34
59:18:0450101:119, площадь 1032 КВ.М		
1	535669.37	2239244.78
2	535647.27	2239254.56
3	535643.06	2239250.59
4	535638.40	2239252.57
5	535622.24	2239242.64
6	535624.48	2239233.85
7	535646.38	2239222.98
8	535658.36	2239217.81
9	535660.65	2239223.34
1	535669.37	2239244.78
59:18:0450101:10, площадь 608 кв.м		
1	535935.58	2238661.10
2	535927.48	2238668.12
3	535923.00	2238672.00
4	535916.00	2238676.00
5	535914.82	2238677.05
6	535898.72	2238662.82
7	535897.38	2238661.73
8	535898.00	2238661.00
9	535904.17	2238649.54
10	535905.00	2238648.00
11	535915.00	2238651.00
12	535928.35	2238655.49
1	535935.58	2238661.10
59:18:0450101:114, площадь 403 КВ.М		
1	535382.47	2238583.02
2	535371.53	2238588.00
3	535370.96	2238588.26



№п/п	X	Y
4	535354.87	2238554.28
5	535362.19	2238550.03
6	535364.31	2238553.33
1	535382.47	2238583.02
59:18:0450101:209, площадь 514 КВ.М		
1	535756.16	2238944.54
2	535760.54	2238945.71
3	535768.03	2238940.95
4	535774.95	2238953.97
5	535748.43	2238968.47
6	535747.22	2238969.27
7	535739.44	2238953.71
8	535740.52	2238953.04
9	535741.93	2238952.28
1	535756.16	2238944.54
59:18:0450101:444, площадь 880 КВ.М		
1	535658.95	2239082.54
2	535672.45	2239105.80
3	535644.65	2239119.64
4	535641.53	2239121.18
5	535629.77	2239099.27
6	535632.37	2239097.87
1	535658.95	2239082.54
59:18:0450101:458, площадь 639 КВ.М		
1	535663.13	2238749.64
2	535660.19	2238751.28
3	535653.67	2238755.91
4	535628.42	2238776.15
5	535627.64	2238775.20
6	535618.08	2238761.61
7	535635.42	2238750.63
8	535643.65	2238745.55
9	535645.48	2238747.25
10	535657.84	2238741.00
1	535663.13	2238749.64
59:18:0450101:480, площадь 1537 КВ.М		
1	535886.81	2239109.33
2	535897.49	2239138.91
3	535893.77	2239140.38
4	535882.00	2239144.95

№п/п	X	Y
5	535877.30	2239146.80
6	535853.90	2239155.76
7	535851.79	2239156.89
8	535840.38	2239138.93
9	535842.74	2239137.87
10	535841.98	2239135.89
11	535840.54	2239132.14
12	535852.93	2239127.81
13	535855.67	2239126.83
14	535853.90	2239122.37
15	535870.02	2239115.86
1	535886.81	2239109.33
59:18:0450101:151, площадь 451 КВ.М		
1	535840.98	2238618.57
2	535851.68	2238618.98
3	535867.86	2238627.71
4	535882.49	2238638.14
5	535874.81	2238648.77
6	535874.03	2238648.08
7	535861.93	2238637.31
8	535858.99	2238635.23
9	535840.18	2238621.37
1	535840.98	2238618.57
59:18:0450101:57, площадь 301 кв.м		
1	535707.20	2238568.27
2	535715.87	2238578.08
3	535717.22	2238584.59
4	535716.46	2238591.01
5	535711.61	2238595.39
6	535710.45	2238596.07
7	535697.39	2238575.55
1	535707.20	2238568.27
59:18:0450101:1, площадь 640 кв.м		
1	535694.93	2238553.78
2	535707.20	2238568.27
3	535697.39	2238575.55
4	535692.35	2238579.29
5	535678.46	2238589.63
6	535674.79	2238583.08
7	535669.24	2238573.16
1	535694.93	2238553.78
59:18:0450101:100, площадь 476		



№п/п	X	Y
КВ.М		
1	535534.94	2238725.37
2	535547.55	2238740.65
3	535543.67	2238743.28
4	535540.72	2238745.49
5	535530.44	2238754.13
6	535527.55	2238754.25
7	535526.16	2238754.13
8	535516.77	2238738.45
1	535534.94	2238725.37
59:18:0450101:15, площадь 1979 КВ.М		
1	535852.04	2239268.57
2	535893.72	2239245.09
3	535914.86	2239276.78
4	535914.20	2239279.92
5	535873.85	2239303.75
6	535853.04	2239270.15
1	535852.04	2239268.57
59:18:0450101:153, площадь 1218 КВ.М		
1	535674.15	2239108.87
2	535685.11	2239128.60
3	535659.78	2239143.90
4	535644.92	2239150.05
5	535633.49	2239125.59
6	535636.46	2239123.89
7	535638.90	2239122.50
8	535641.53	2239121.18
9	535644.65	2239119.64
10	535672.45	2239105.80
11	535672.69	2239106.24
12	535670.51	2239107.45
13	535671.97	2239110.08
1	535674.15	2239108.87
59:18:0450101:155, площадь 7 кв.м		
1	535674.15	2239108.87
2	535671.97	2239110.08
3	535670.51	2239107.45
4	535672.69	2239106.24
1	535674.15	2239108.87
59:18:0450101:154, площадь 572 КВ.М		

№п/п	X	Y
1	535778.79	2239279.14
2	535776.52	2239280.20
3	535775.32	2239278.65
4	535752.72	2239289.48
5	535745.31	2239272.31
6	535770.35	2239258.56
7	535780.14	2239278.50
1	535778.79	2239279.14
59:18:0450101:463, площадь 425 КВ.М		
1	535762.94	2239244.18
2	535770.35	2239258.56
3	535745.31	2239272.31
4	535739.70	2239261.20
5	535753.29	2239249.74
1	535762.94	2239244.18
59:18:0450101:156, площадь 1127 КВ.М		
1	535534.94	2238725.37
2	535516.77	2238738.45
3	535506.15	2238721.04
4	535517.68	2238712.45
5	535517.12	2238711.69
6	535550.55	2238688.23
7	535562.57	2238703.74
8	535561.35	2238704.28
9	535556.43	2238707.68
10	535555.63	2238706.69
11	535551.66	2238709.95
1	535534.94	2238725.37
59:18:0450101:157, площадь 555 КВ.М		
1	535694.93	2238553.78
2	535669.24	2238573.16
3	535661.41	2238556.23
4	535682.97	2238539.02
1	535694.93	2238553.78
59:18:0450101:164, площадь 1837 КВ.М		
1	535599.77	2238874.25
2	535585.70	2238852.61
3	535592.11	2238848.36
4	535609.97	2238836.96
5	535614.48	2238832.85



№п/п	X	Y
6	535621.96	2238827.27
7	535630.86	2238820.91
8	535643.80	2238809.96
9	535644.41	2238809.21
10	535652.29	2238819.96
11	535650.87	2238821.22
12	535658.16	2238831.60
13	535645.01	2238841.21
14	535641.96	2238843.39
15	535640.19	2238844.62
16	535625.38	2238856.59
1	535599.77	2238874.25
59:18:0450101:168, площадь 537 КВ.М		
1	535316.95	2238480.29
2	535299.88	2238490.66
3	535286.15	2238465.89
4	535300.74	2238456.17
1	535316.95	2238480.29
59:18:0450101:178, площадь 1010 КВ.М		
1	535697.30	2239206.10
2	535720.44	2239192.47
3	535722.67	2239195.08
4	535728.38	2239201.76
5	535738.58	2239214.96
6	535737.28	2239217.71
7	535735.19	2239219.94
8	535715.23	2239231.82
9	535707.27	2239235.88
1	535697.30	2239206.10
59:18:0450101:181, площадь 1039 КВ.М		
1	535798.33	2239329.45
2	535802.19	2239327.51
3	535816.99	2239361.33
4	535796.17	2239374.04
5	535794.74	2239371.83
6	535776.23	2239343.15
7	535774.95	2239341.15
8	535776.87	2239340.19
1	535798.33	2239329.45
59:18:0450101:197, площадь 605 КВ.М		

№п/п	X	Y
1	535509.54	2238634.64
2	535514.04	2238651.56
3	535496.70	2238655.35
4	535493.26	2238645.20
5	535480.59	2238645.66
6	535471.45	2238650.23
7	535469.06	2238630.91
8	535481.45	2238627.31
9	535485.13	2238641.15
1	535509.54	2238634.64
59:18:0450101:29, площадь 248 кв.м		
1	535505.53	2238519.50
2	535498.43	2238522.01
3	535497.19	2238518.58
4	535495.95	2238515.16
5	535494.35	2238510.73
6	535492.75	2238506.30
7	535499.81	2238503.68
8	535505.41	2238501.62
9	535509.47	2238509.09
10	535513.54	2238516.59
1	535505.53	2238519.50
59:18:0450101:32, площадь 466 кв.м		
1	535776.99	2238639.45
2	535785.64	2238633.44
3	535794.23	2238634.80
4	535799.70	2238636.96
5	535811.18	2238646.04
6	535788.88	2238658.47
7	535778.16	2238641.31
1	535776.99	2238639.45
59:18:0450101:378, площадь 346 КВ.М		
1	535528.73	2238629.71
2	535532.31	2238647.87
3	535514.04	2238651.56
4	535509.54	2238634.64
5	535528.02	2238629.89
1	535528.73	2238629.71
59:18:0450101:56, площадь 866 кв.м		
1	535806.52	2238693.91
2	535811.15	2238701.92
3	535820.02	2238714.29



№п/п	X	Y
4	535806.70	2238723.54
5	535802.16	2238716.83
6	535797.68	2238719.58
7	535797.47	2238719.59
8	535793.86	2238714.15
9	535790.77	2238709.18
10	535788.71	2238706.20
11	535787.17	2238703.82
12	535783.18	2238697.63
13	535779.43	2238692.52
14	535779.69	2238692.23
15	535780.57	2238691.67
16	535792.84	2238682.00
17	535795.58	2238680.44
18	535798.74	2238677.95
19	535803.16	2238687.94
20	535805.89	2238692.69
1	535806.52	2238693.91
59:18:0450101:93, площадь 500 кв.м		
1	535481.74	2238451.72
2	535487.28	2238461.56
3	535467.16	2238474.58
4	535450.20	2238483.63
5	535441.24	2238488.97
6	535439.90	2238489.58
7	535438.85	2238487.32
8	535438.92	2238484.63
9	535442.46	2238479.95
1	535481.74	2238451.72
59:18:0450101:95, площадь 883 кв.м		
1	536009.64	2238761.35
2	536009.14	2238761.35
3	536004.63	2238762.36
4	535984.77	2238754.74
5	535958.79	2238741.26
6	535965.96	2238729.39
7	535971.45	2238720.29
8	535989.64	2238733.96
1	536009.64	2238761.35
59:18:0450101:106, площадь 1141 кв.м		
1	535840.18	2238621.37
2	535858.99	2238635.23

№п/п	X	Y
3	535838.04	2238659.73
4	535806.90	2238636.22
5	535821.58	2238621.06
1	535840.18	2238621.37
59:18:0450101:610, площадь 795 кв.м		
1	535858.99	2238635.23
2	535861.93	2238637.31
3	535874.03	2238648.08
4	535872.50	2238650.25
5	535875.93	2238652.74
6	535871.49	2238658.98
7	535859.23	2238674.25
8	535857.50	2238675.94
9	535838.04	2238659.73
1	535858.99	2238635.23
59:18:0450101:179, площадь 921 кв.м		
1	535842.51	2238992.55
2	535804.83	2239011.14
3	535798.16	2238992.75
4	535797.33	2238989.40
5	535799.43	2238988.35
6	535831.37	2238972.38
1	535842.51	2238992.55
59:18:0450101:186, площадь 807 кв.м		
1	535789.68	2238968.93
2	535792.76	2238974.26
3	535799.43	2238988.35
4	535797.33	2238989.40
5	535795.64	2238990.29
6	535791.01	2238992.32
7	535787.04	2238994.66
8	535782.85	2238997.96
9	535770.67	2239008.27
10	535757.19	2238986.33
11	535769.21	2238980.26
12	535782.19	2238973.59
1	535789.68	2238968.93
59:18:0450101:187, площадь 786 кв.м		
1	535818.64	2238951.81
2	535820.19	2238954.30



№п/п	X	Y
3	535819.95	2238954.52
4	535822.18	2238957.80
5	535826.81	2238964.34
6	535831.37	2238972.38
7	535799.43	2238988.35
8	535792.76	2238974.26
9	535789.68	2238968.93
10	535812.42	2238955.93
1	535818.64	2238951.81
59:18:0450101:96, площадь 1183 КВ.М		
1	535701.52	2238606.80
2	535702.25	2238606.58
3	535708.09	2238619.79
4	535713.29	2238633.01
5	535682.68	2238658.90
6	535676.22	2238643.39
7	535675.02	2238643.22
8	535668.92	2238643.29
9	535668.00	2238639.53
10	535671.60	2238631.58
11	535680.40	2238623.17
12	535691.67	2238614.73
1	535701.52	2238606.80
59:18:0450101:142, площадь 1794 КВ.М		
1	535233.70	2238313.20
2	535222.18	2238300.78
3	535213.04	2238245.18
4	535221.14	2238244.86
5	535255.74	2238262.42
6	535245.93	2238292.42
7	535251.26	2238299.45
1	535233.70	2238313.20
59:18:0450101:143, площадь 1780 КВ.М		
1	535233.70	2238313.20
2	535220.64	2238322.90
3	535205.86	2238306.52
4	535184.31	2238268.89
5	535196.13	2238245.84
6	535213.04	2238245.18
7	535222.18	2238300.78

№п/п	X	Y
1	535233.70	2238313.20
59:18:0450101:144, площадь 1500 КВ.М		
1	535269.72	2238219.65
2	535255.74	2238262.42
3	535221.14	2238244.86
4	535226.01	2238234.93
5	535238.44	2238209.64
1	535269.72	2238219.65
59:18:0450101:145, площадь 1659 КВ.М		
1	535233.70	2238313.20
2	535251.26	2238299.45
3	535259.59	2238300.90
4	535262.15	2238301.35
5	535283.79	2238290.73
6	535289.45	2238294.53
7	535253.06	2238345.52
8	535229.86	2238332.06
9	535229.34	2238331.76
10	535220.64	2238322.90
1	535233.70	2238313.20
59:18:0510101:349, площадь 774 КВ.М		
1	535757.53	2239316.03
2	535759.68	2239327.56
3	535734.70	2239335.83
4	535720.28	2239340.47
5	535720.17	2239340.52
6	535712.02	2239326.89
7	535720.15	2239321.68
8	535723.13	2239320.18
9	535746.49	2239312.02
10	535747.77	2239314.98
11	535754.13	2239314.72
1	535757.53	2239316.03
59:18:0000000:15659, площадь 1475 КВ.М		
1	535745.59	2238990.64
2	535749.97	2238997.49
3	535757.89	2239013.22
4	535723.42	2239032.38
5	535710.12	2239039.76
6	535696.34	2239018.10



№п/п	X	Y
7	535695.69	2239016.95
8	535727.43	2239000.03
1	535745.59	2238990.64
59:18:0510102:25, площадь 791 кв.м		
1	535698.00	2239349.08
2	535703.38	2239365.99
3	535688.34	2239373.15
4	535686.22	2239373.63
5	535682.48	2239375.45
6	535667.61	2239381.73
7	535664.40	2239382.03
8	535659.10	2239367.97
9	535661.21	2239366.56
10	535670.48	2239362.66
11	535668.54	2239359.39
12	535685.08	2239353.18
13	535697.71	2239348.38
1	535698.00	2239349.08
59:18:0510101:40, площадь 682 кв.м		
1	535676.17	2239291.35
2	535678.38	2239296.80
3	535666.83	2239297.13
4	535655.59	2239290.97
5	535653.42	2239288.15
6	535652.17	2239282.80
7	535649.76	2239269.51
8	535651.01	2239268.50
9	535647.19	2239259.81
10	535649.89	2239258.65
11	535652.20	2239263.30
12	535658.49	2239260.70
13	535662.51	2239259.92
14	535665.44	2239262.03
15	535667.39	2239266.60
1	535676.17	2239291.35
59:18:0450101:646, площадь 100 кв.м		
1	535499.33	2238673.84
2	535502.86	2238680.77
3	535508.58	2238691.83
4	535512.71	2238698.68
5	535499.55	2238710.00
6	535498.05	2238707.33

№п/п	X	Y
7	535509.41	2238697.56
8	535500.95	2238681.12
9	535497.82	2238675.03
1	535499.33	2238673.84
59:18:0450101:206, площадь 792 кв.м		
1	535566.28	2238785.23
2	535576.66	2238797.52
3	535588.35	2238813.35
4	535568.72	2238827.29
5	535550.23	2238796.81
6	535552.31	2238795.31
1	535566.28	2238785.23
59:18:0450101:622, площадь 746 кв.м		
1	535822.89	2239131.11
2	535823.62	2239132.40
3	535827.37	2239139.35
4	535828.97	2239144.19
5	535821.94	2239156.78
6	535819.53	2239159.25
7	535798.90	2239169.61
8	535790.19	2239152.98
9	535809.43	2239143.56
10	535807.07	2239139.22
1	535822.89	2239131.11
59:18:3630101:2007, площадь 1000 кв.м		
1	535623.50	2238533.34
2	535625.40	2238535.60
3	535644.94	2238558.91
4	535632.79	2238566.14
5	535615.47	2238543.93
6	535596.65	2238557.34
7	535577.12	2238569.29
8	535569.14	2238547.37
9	535568.23	2238545.97
10	535581.73	2238541.65
11	535581.13	2238540.28
12	535584.45	2238538.83
13	535588.61	2238545.61
14	535593.01	2238553.81
1	535623.50	2238533.34



№п/п	X	Y
59:18:0450101:494, площадь 287 кв.м		
1	535613.55	2238656.13
2	535617.75	2238663.60
3	535618.82	2238671.39
4	535618.32	2238674.82
5	535613.82	2238684.82
6	535606.02	2238692.07
7	535600.37	2238687.80
8	535605.56	2238686.30
9	535613.42	2238672.20
10	535614.09	2238663.40
11	535603.41	2238651.30
12	535597.21	2238647.57
13	535602.64	2238642.42
1	535613.55	2238656.13
59:18:0450101:221, площадь 40 кв.м		
1	535622.46	2238690.86
2	535627.97	2238687.84
3	535624.85	2238682.80
4	535619.71	2238685.55
1	535622.46	2238690.86
5	535685.03	2238691.17
6	535687.84	2238687.82
7	535687.57	2238687.56
8	535684.76	2238690.89
5	535685.03	2238691.17
9	535663.10	2238693.01
10	535663.33	2238692.78
11	535663.10	2238692.55
12	535662.87	2238692.78
9	535663.10	2238693.01
13	535625.83	2238695.85
14	535629.53	2238695.77
15	535629.53	2238695.40
16	535625.83	2238695.48
13	535625.83	2238695.85
17	535710.35	2238712.57
18	535710.58	2238712.34

№п/п	X	Y
19	535710.35	2238712.11
20	535710.12	2238712.34
17	535710.35	2238712.57
21	535736.20	2238733.19
22	535736.43	2238732.96
23	535736.20	2238732.73
24	535735.97	2238732.96
21	535736.20	2238733.19
25	535764.63	2238756.43
26	535764.86	2238756.19
27	535764.63	2238755.96
28	535764.41	2238756.19
25	535764.63	2238756.43
29	535787.61	2238785.24
30	535787.84	2238785.01
31	535787.61	2238784.78
32	535787.38	2238785.01
29	535787.61	2238785.24
33	535815.22	2238820.48
34	535815.45	2238820.25
35	535815.22	2238820.02
36	535814.99	2238820.25
33	535815.22	2238820.48
59:18:0450101:210, площадь 999 кв.м		
1	535946.14	2238744.09
2	535918.21	2238775.60
3	535903.93	2238777.63
4	535913.42	2238731.90
5	535917.97	2238733.84
6	535917.97	2238733.83
1	535946.14	2238744.09
59:18:0450101:211, площадь 998 кв.м		
1	535889.48	2238779.68
2	535890.04	2238721.99
3	535913.42	2238731.90
4	535903.93	2238777.63
1	535889.48	2238779.68



№п/п	X	Y
59:18:0450101:216, площадь 876 кв.м		
1	535984.60	2238763.45
2	535918.21	2238775.60
3	535946.14	2238744.09
1	535984.60	2238763.45
59:18:0450101:217, площадь 565 кв.м		
1	535917.97	2238733.84
2	535913.42	2238731.90
3	535890.04	2238721.99
4	535889.48	2238779.68
5	535875.48	2238705.77
6	535917.97	2238733.83
1	535917.97	2238733.84
59:18:0450101:188, площадь 1156 кв.м		
1	535713.29	2238633.01
2	535724.58	2238662.48
3	535725.08	2238663.70
4	535706.10	2238675.51
5	535695.45	2238682.72
6	535691.04	2238685.23
7	535687.62	2238677.48
8	535684.94	2238673.44
9	535688.37	2238671.04
10	535686.64	2238666.15
11	535682.68	2238658.90
1	535713.29	2238633.01
59:18:0450101:137, площадь 1016 кв.м		
1	535832.83	2238663.81
2	535832.65	2238666.14
3	535814.19	2238680.09
4	535803.16	2238687.94
5	535798.74	2238677.95
6	535799.19	2238677.59
7	535786.52	2238660.62
8	535788.88	2238658.47
9	535811.18	2238646.04
10	535829.69	2238659.77
1	535832.83	2238663.81
59:18:0450101:215, площадь 823 кв.м		

№п/п	X	Y
1	535834.68	2238769.67
2	535828.09	2238775.91
3	535815.19	2238756.31
4	535812.92	2238752.87
5	535819.49	2238748.52
6	535815.26	2238742.10
7	535823.59	2238736.06
8	535827.39	2238739.28
9	535831.00	2238736.08
10	535851.06	2238754.29
11	535848.06	2238756.83
12	535847.28	2238758.53
13	535844.84	2238760.66
1	535834.68	2238769.67
59:18:0450101:88, площадь 573 кв.м		
1	535834.86	2238862.63
2	535832.73	2238863.77
3	535812.29	2238874.42
4	535793.52	2238847.79
5	535797.82	2238844.84
6	535800.30	2238843.15
7	535810.27	2238857.42
8	535824.95	2238847.17
1	535834.86	2238862.63
59:18:0450101:120, площадь 611 кв.м		
1	535824.95	2238847.17
2	535810.27	2238857.42
3	535800.30	2238843.15
4	535790.63	2238829.61
5	535804.62	2238818.85
1	535824.95	2238847.17
59:18:0450101:94, площадь 449 кв.м		
1	535797.82	2238844.84
2	535793.52	2238847.79
3	535785.87	2238853.02
4	535781.60	2238855.93
5	535776.59	2238859.11
6	535775.51	2238857.41
7	535770.27	2238849.19
8	535768.22	2238849.52
9	535767.52	2238847.80
10	535768.40	2238846.84



№п/п	X	Y
11	535790.63	2238829.61
12	535800.30	2238843.15
1	535797.82	2238844.84
59:18:0450101:208, площадь 660 кв.м		
1	535808.17	2238935.81
2	535779.46	2238951.51
3	535774.95	2238953.97
4	535768.03	2238940.95
5	535796.74	2238922.69
6	535799.49	2238920.94
7	535801.62	2238919.29
8	535811.70	2238933.50
1	535808.17	2238935.81
59:18:0450101:481, площадь 1845 кв.м		
1	535899.65	2239138.10
2	535901.37	2239141.84
3	535912.54	2239171.74
4	535912.10	2239172.00
5	535874.72	2239193.64
6	535872.88	2239190.34
7	535872.08	2239188.98
8	535870.68	2239189.69
9	535867.69	2239184.25
10	535869.67	2239183.17
11	535863.33	2239173.43
12	535858.25	2239164.51
13	535853.90	2239155.76
14	535877.30	2239146.80
15	535882.00	2239144.95
16	535893.77	2239140.38
17	535897.49	2239138.91
1	535899.65	2239138.10
59:18:0450101:146, площадь 607 кв.м		
1	535641.89	2239176.84
2	535669.60	2239163.88
3	535675.44	2239176.11
4	535679.10	2239174.44
5	535680.90	2239177.65
6	535678.88	2239181.89
7	535649.83	2239193.04

№п/п	X	Y
8	535649.64	2239193.07
1	535641.89	2239176.84
59:18:0450101:49, площадь 684 кв.м		
1	535392.83	2238646.66
2	535414.38	2238632.92
3	535434.91	2238662.97
4	535432.47	2238663.54
5	535425.85	2238664.71
6	535415.89	2238664.41
7	535407.35	2238659.84
1	535392.83	2238646.66
59:18:0450101:130, площадь 1401 кв.м		
1	535678.19	2238762.21
2	535678.81	2238773.11
3	535687.03	2238788.65
4	535673.23	2238797.11
5	535673.66	2238797.60
6	535660.31	2238809.68
7	535658.24	2238811.57
8	535642.47	2238791.87
9	535636.16	2238784.42
10	535649.73	2238773.61
11	535668.27	2238759.16
1	535678.19	2238762.21
59:18:0450101:23, площадь 489 кв.м		
1	535628.42	2238776.15
2	535653.67	2238755.91
3	535660.19	2238751.28
4	535663.13	2238749.64
5	535664.18	2238749.77
6	535667.23	2238754.41
7	535668.27	2238759.16
8	535649.73	2238773.61
9	535636.16	2238784.42
1	535628.42	2238776.15
59:18:0450101:380, площадь 659 кв.м		
1	535528.02	2238629.89
2	535509.54	2238634.64
3	535485.13	2238641.15
4	535481.45	2238627.31
5	535526.44	2238615.41



№п/п	X	Y
6	535526.87	2238615.29
7	535528.73	2238629.71
1	535528.02	2238629.89
59:18:0450101:379, площадь 454 кв.м		
1	535532.31	2238647.87
2	535532.96	2238647.81
3	535534.86	2238654.98
4	535534.54	2238655.22
5	535530.74	2238656.49
6	535526.48	2238658.30
7	535508.08	2238670.01
8	535502.54	2238671.58
9	535496.70	2238655.35
10	535514.04	2238651.56
1	535532.31	2238647.87
59:18:0450101:31, площадь 713 кв.м		
1	535673.47	2238978.72
2	535673.73	2238978.59
3	535689.57	2238970.57
4	535691.05	2238973.34
5	535697.10	2238985.61
6	535697.52	2238985.00
7	535698.57	2238987.03
8	535708.37	2239005.90
9	535708.90	2239006.68
10	535694.34	2239014.40
11	535693.85	2239014.08
1	535673.47	2238978.72
59:18:0450101:27, площадь 1110 кв.м		
1	535647.66	2238889.97
2	535625.15	2238902.89
3	535599.77	2238874.25
4	535625.38	2238856.59
1	535647.66	2238889.97
59:18:0450101:24, площадь 164 кв.м		
1	535637.73	2238915.83
2	535644.74	2238910.18
3	535650.17	2238919.21
4	535654.50	2238925.60
5	535649.01	2238929.57
6	535647.01	2238931.49

№п/п	X	Y
1	535637.73	2238915.83
59:18:0450101:169, площадь 1046 кв.м		
1	535738.10	2238618.68
2	535753.04	2238649.95
3	535730.33	2238663.57
4	535726.54	2238665.97
5	535725.08	2238663.70
6	535724.58	2238662.48
7	535713.29	2238633.01
1	535738.10	2238618.68
59:18:0450101:105, площадь 600 кв.м		
1	535862.39	2238692.71
2	535840.40	2238709.91
3	535826.44	2238692.38
4	535846.23	2238676.58
1	535862.39	2238692.71
59:18:0450101:80, площадь 601 кв.м		
1	535829.55	2238718.40
2	535825.29	2238721.64
3	535820.02	2238714.29
4	535811.15	2238701.92
5	535806.52	2238693.91
6	535820.14	2238684.39
7	535826.44	2238692.38
8	535840.40	2238709.91
1	535829.55	2238718.40
59:18:0450101:79, площадь 615 кв.м		
1	535924.05	2238695.16
2	535924.87	2238694.04
3	535927.51	2238699.41
4	535934.53	2238709.54
5	535925.87	2238723.10
6	535903.83	2238711.13
7	535911.00	2238694.90
8	535915.36	2238685.74
9	535922.90	2238690.07
10	535922.99	2238690.25
11	535921.33	2238693.54
1	535924.05	2238695.16
59:18:0450101:53, площадь 764 кв.м		
1	535543.28	2238424.03



№п/п	X	Y
2	535575.52	2238433.95
3	535574.98	2238436.95
4	535571.74	2238453.99
5	535540.37	2238450.64
1	535543.28	2238424.03
59:18:0450101:21, площадь 402 кв.м		
1	535754.14	2239059.46
2	535761.98	2239078.95
3	535788.11	2239066.73
4	535789.37	2239069.39
5	535765.94	2239079.96
6	535768.26	2239084.43
7	535764.10	2239084.48
8	535754.74	2239089.07
9	535754.15	2239088.04
10	535743.09	2239064.40
1	535754.14	2239059.46
59:18:0450101:203, площадь 1288 кв.м		
1	535754.14	2239059.46
2	535743.09	2239064.40
3	535737.15	2239067.14
4	535729.29	2239056.21
5	535734.30	2239053.20
6	535743.06	2239047.92
7	535753.95	2239039.98
8	535761.51	2239036.95
9	535767.61	2239032.98
10	535768.66	2239035.10
11	535776.03	2239048.25
12	535777.74	2239047.58
13	535788.11	2239066.73
14	535761.98	2239078.95
1	535754.14	2239059.46
59:18:0450101:202, площадь 1370 кв.м		
1	535806.56	2238724.92
2	535815.26	2238742.10
3	535819.49	2238748.52
4	535812.92	2238752.87
5	535812.69	2238752.69
6	535781.53	2238770.40
7	535780.28	2238771.17

№п/п	X	Y
8	535777.72	2238769.90
9	535775.69	2238767.59
10	535774.64	2238766.38
11	535772.47	2238764.08
12	535770.50	2238761.83
13	535765.99	2238756.75
14	535759.85	2238749.99
1	535806.56	2238724.92
59:18:0450101:180, площадь 1076 кв.м		
1	535738.10	2238618.68
2	535713.29	2238633.01
3	535708.09	2238619.79
4	535746.02	2238595.60
5	535756.62	2238604.15
6	535762.31	2238608.53
7	535779.61	2238630.40
8	535770.89	2238638.08
9	535761.08	2238624.82
10	535751.42	2238609.51
1	535738.10	2238618.68
59:18:0450101:163, площадь 595 кв.м		
1	535731.49	2238586.97
2	535735.88	2238591.20
3	535738.23	2238588.81
4	535746.02	2238595.60
5	535708.09	2238619.79
6	535702.25	2238606.58
1	535731.49	2238586.97
59:18:0450101:16, площадь 1426 кв.м		
1	535829.55	2238718.40
2	535840.40	2238709.91
3	535862.39	2238692.71
4	535864.12	2238691.97
5	535866.58	2238701.38
6	535869.77	2238739.01
7	535851.08	2238749.15
8	535825.29	2238721.64
1	535829.55	2238718.40
59:18:0450101:159, площадь 1000 кв.м		
1	535803.48	2239099.96



№п/п	X	Y
2	535808.67	2239107.27
3	535809.55	2239106.67
4	535810.56	2239108.16
5	535811.05	2239108.55
6	535813.58	2239113.38
7	535778.21	2239134.53
8	535782.45	2239141.64
9	535783.05	2239142.65
10	535771.84	2239148.32
11	535759.04	2239126.59
12	535792.51	2239106.32
1	535803.48	2239099.96
59:18:0450101:454, площадь 938 КВ.М		
1	535743.71	2238662.42
2	535765.69	2238701.62
3	535759.08	2238705.86
4	535756.60	2238708.62
5	535755.18	2238710.72
6	535753.20	2238713.09
7	535751.17	2238715.38
8	535737.61	2238692.79
9	535725.64	2238672.94
1	535743.71	2238662.42
59:18:0450101:166, площадь 1056 КВ.М		
1	535476.44	2238754.16
2	535460.57	2238748.90
3	535441.76	2238720.45
4	535464.09	2238709.38
5	535488.41	2238747.36
6	535487.20	2238748.20
1	535476.44	2238754.16
59:18:0450101:484, площадь 600 КВ.М		
1	535656.09	2239376.86
2	535657.13	2239379.39
3	535658.93	2239384.20
4	535660.25	2239387.62
5	535654.62	2239389.93
6	535639.55	2239395.69
7	535625.53	2239399.74
8	535616.96	2239402.22

№п/п	X	Y
9	535617.59	2239398.89
10	535615.74	2239386.19
11	535621.68	2239385.33
12	535627.01	2239384.02
13	535642.68	2239380.16
14	535648.52	2239378.69
15	535652.61	2239377.69
16	535655.50	2239377.04
1	535656.09	2239376.86
59:18:0450101:619, площадь 795 КВ.М		
1	535765.69	2238701.62
2	535743.71	2238662.42
3	535758.76	2238653.69
4	535760.03	2238652.70
5	535779.69	2238692.23
6	535779.43	2238692.52
7	535777.18	2238693.99
8	535768.03	2238700.12
1	535765.69	2238701.62
59:18:0450101:176, площадь 749 КВ.М		
1	535789.68	2238968.93
2	535779.46	2238951.51
3	535808.17	2238935.81
4	535811.70	2238933.50
5	535812.06	2238933.30
6	535812.28	2238933.51
7	535820.10	2238945.27
8	535822.59	2238949.08
9	535818.64	2238951.81
10	535812.42	2238955.93
1	535789.68	2238968.93
59:18:0510102:23, площадь 503 кв.м		
1	535634.89	2239333.48
2	535635.07	2239333.91
3	535643.17	2239354.17
4	535643.72	2239355.53
5	535637.36	2239358.26
6	535617.05	2239362.79
7	535620.04	2239339.49
1	535634.89	2239333.48



ГРАФИЧЕСКАЯ ЧАСТЬ

Ин. № подл.	Подп. и дата	Взаи. инв. №

Ин. № подл.	Подп. и дата	Взаи. инв. №	№ документа	Дата	Исполнитель

13-2023-ПМТ

Лист
129



Внесение изменений в документацию по планировке территории «Проект межевания территории населенного пункта – деревня Городище, Добрянский городской округ, Пермский край, в границах кадастрового квартала 59:18:0450101», утвержденный постановлением администрации Добрянского городского округа от 20.09.2023 г. № 2984»

**Том 2
Материалы по обоснованию**

Пермь, 2023

13-2023-ПМТ.МО

Согласовано	
Разработка	

Инв. №	Подп. И дата	Взам. иев. №	

Изм.	Кол.уч	Лист	№ док.	Подпись	Дата	Стадия	Лист	Листов
						ПМТ	131	134
						Филиал ППК Роскадастр по Пермскому краю		

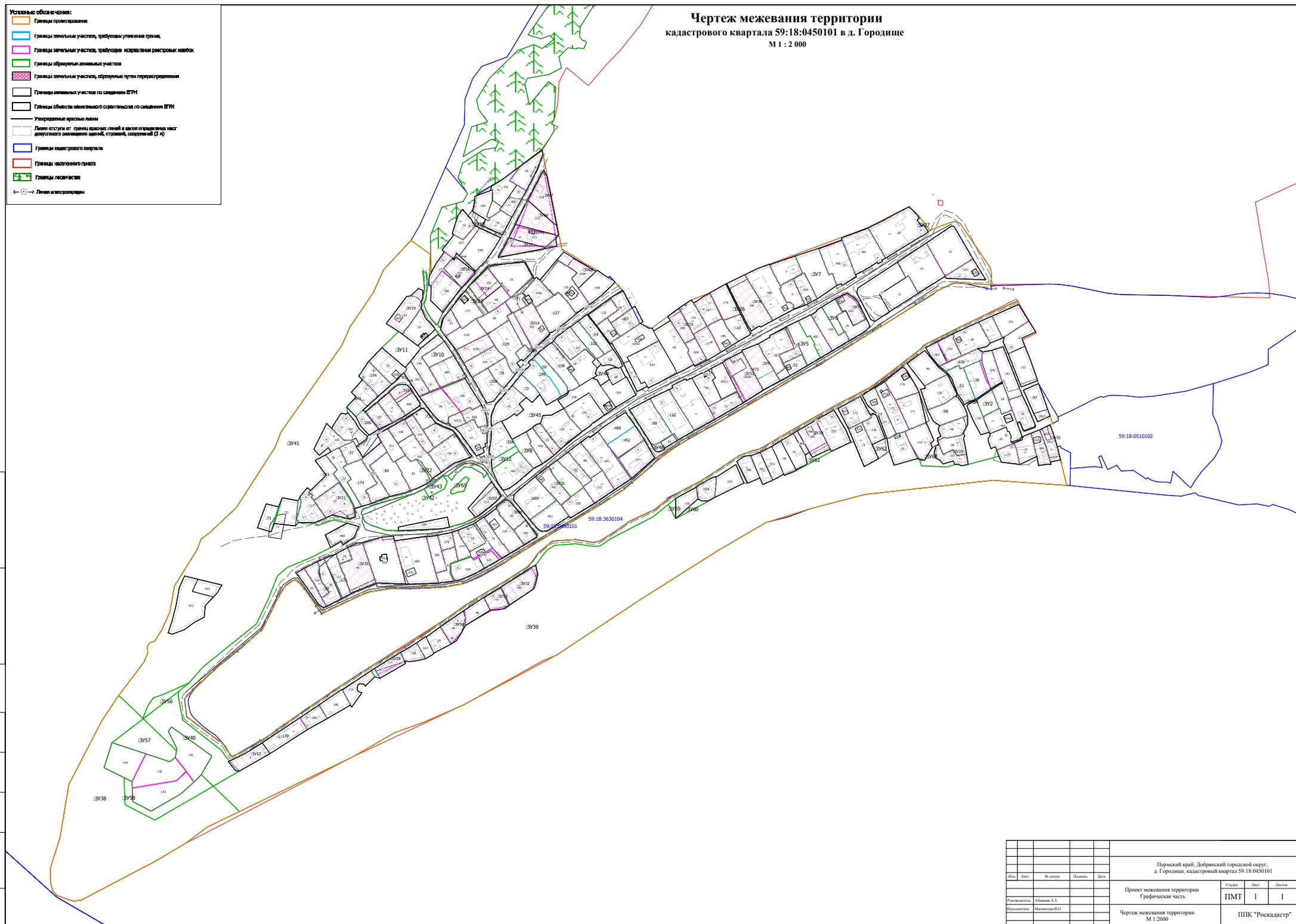


Внесение изменений в документацию по планировке территории «Проект межевания территории населенного пункта – деревня Городище, Добрянский городской округ, Пермский край, в границах кадастрового квартала 59:18:0450101», утвержденный постановлением администрации Добрянского городского округа от 20.09.2023 г. № 2984»

20.09.2023 г. № 2984»

- Условные обозначения:**
- Границы промзоны
 - Границы земельных участков, требующих уточнения границ
 - Границы земельных участков, требующих исправления расстояний между
 - Границы образуемых земельных участков
 - Границы земельных участков, образованных путем перераспределения
 - Границы земельных участков по сведениям БТИ
 - Границы объектов недвижимого имущества по Свидетельству БТИ
 - Уточненные красные линии
 - Линии отступов от границ красных линий и иных ограничений использования земельных участков, расположенных в границах
 - Границы кадастрового квартала
 - Границы населенного пункта
 - Границы лесного фонда
 - Линии аллювиальных

Чертеж межевания территории
 кадастрового квартала 59:18:0450101 в д. Городище
 М 1 : 2 000



					Пермский край, Добрянский городской округ, д. Городище, кадастровый квартал 59:18:0450101		
Имя	Лист	№ листа	Инициал	Дата	Проект межевания территории Графическая часть		
Руководитель	Абашин А.Э.				Состав	Лист	Листов
Исполнитель	Мезанская В.О.				ПМТ	1	1
					Чертеж межевания территории М 1:2000		
					ППК "Роскадастр"		

2.1.1. Границы особо охраняемых природных территорий

Особо охраняемые природные территории в пределах границ проектирования кадастрового квартала 59:18:0450101 отсутствуют.

2.1.2. Границы территорий объектов культурного наследия

В пределах территории кадастрового квартала 59:18:0450101 расположен объект культурного наследия, включенный в единый государственный реестр: Территория объекта культурного наследия (памятник археологии) «Галкинское I, городище».

2.1.3. Границы лесничеств, участковых лесничеств, лесных кварталов, лесотаксационных выделов или частей лесотаксационных выделов

На чертежах материалов по обоснованию проекта межевания территории отображены границы лесничества, поскольку территория межевания кадастрового квартала 59:18:0450101 граничит с лесным массивом в северо-восточной части, без пересечений и наложений.



- УСЛОВНЫЕ ОБОЗНАЧЕНИЯ:**
- Границы земельных участков по сведениям ЕГРН
 - Границы объектов капитального строительства по сведениям ЕГРН
 - Границы кадастровых выделов
 - Границы населенного пункта

**Чертеж фактического землепользования
территории кадастрового квартала 59:18:0450101 в д. Городище**
М 1 : 2 000



59:18:0510102

Имя, фамилия	Имя, фамилия
Имя, № д.б.	Имя, № д.б.
Имя, № д.б.	Имя, № д.б.
Имя, № д.б.	Имя, № д.б.

Пермский край, Добрянский городской округ, д. Городище, кадастровый квартал 59:18:0450101			
Проект межевания территории Графическая часть			
Имя	Лист	Масштаб	Дата
Руководитель	Абашин А.З.		
Исполнитель	Мезанская В.О.		
Состав		Лист	Листов
ПМТ		1	1
Чертеж фактического землепользования М 1:2000		ППК "Роскадастр"	

УСЛОВНЫЕ ОБОЗНАЧЕНИЯ:

- Границы земельных участков по состоянию ЕПРН
- Границы объектов капитального строительства по сведениям ЕГРН
- Границы объектов водоемов
- Границы населенной местности

Границы зон с особыми условиями использования территории:

- Охранная зона ИА-0/4 в/д.ИЗ от 10-4-ар.19-5-1, от 10-5-ар.18-7 от ТП-30131
- Охранная зона КИТТ 150,4/6 от 10005, находящей в составе муниципального образования "Польва"
- Охранная зона ИК-6 в/д. ф. Городец
- Охранная зона ИЛ-0/4/6 от ТП-05 выдер № 1
- Охранная зона ПЛ 0,4/6 от ТП-05
- Часть прибрежной защитной полосы Канского водохранилища
- Часть прибрежной зоны Канского водохранилища

Границы объектов недвижимости:

- Губительный объект в границах размещения ИТ
- Губительный объект для размещения ИТ

Границы объектов культурного наследия:

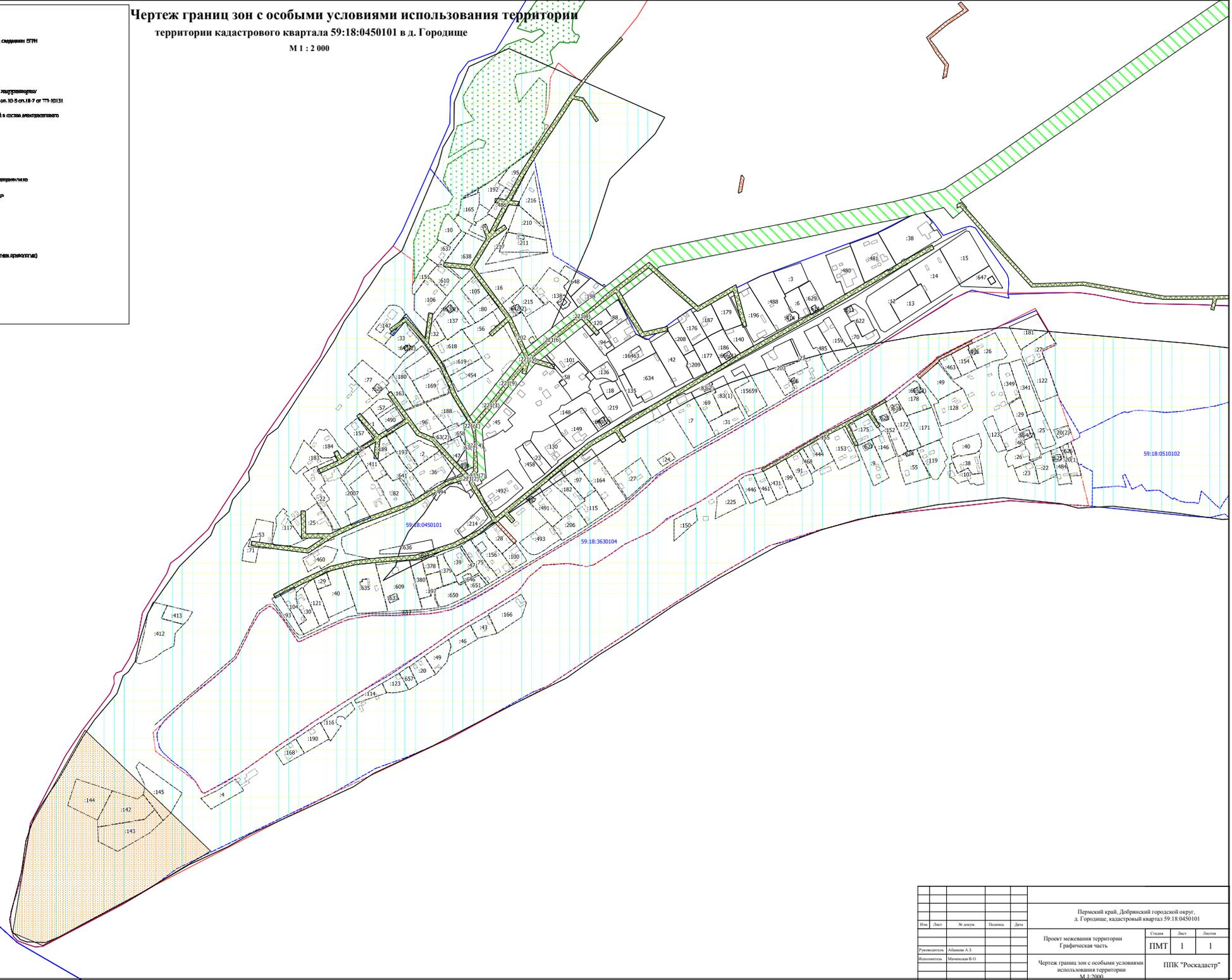
- Парковая зона культурного наследия (границы, археологический комплекс) «Городище», г. Городец

Границы зон с особыми условиями использования территории:

- Зона с особыми условиями использования территории

Чертеж границ зон с особыми условиями использования территории территории кадастрового квартала 59:18:0450101 в д. Городец

М 1 : 2 000



Имя, фамилия
Имя, № д.б.
Имя, № д.б.
Имя, № д.б.
Имя, № д.б.

Пермский край, Добрянский городской округ, д. Городец, кадастровый квартал 59:18:0450101					
Имя	Лист	№ листа	Итого	Дата	
Проект межевания территории Графическая часть					Состояние
Чертеж границ зон с особыми условиями использования территории М 1 : 2 000					Лист
Руководитель	Афанасьев А.З.				ПМТ 1 1
Исполнитель	Мезенский В.О.				ППК "Роскадастр"